



---

**INVENTARIO DE LOS  
CAMINOS PÚBLICOS DEL  
TÉRMINO DE  
TORRECAMPO (CÓRDOBA)  
PARTE II**

---



## Inventario de caminos públicos Ayuntamiento de Torrecampo (Córdoba)

Código	64d	Cod Invt munic	1300106	Fecha estudio	31/04/2020
Nombre	Camino de Pozoblanco a Conquista				
Titularidad	Municipal	Titularidad compartida	Villanueva de Córdoba		
Tramos	3	Conexiones	88d		
Loc catastro 1964	P31(I); P28(III)				
Loc catastro actual	P23 (9003), P24 (9004)				
Referencia catastral	14062A023090030000DT, 14062A024090040000DY				
Coordenadas inicio	360745.94178881426, 4252628.71494749				
Coordenadas final	362589.1906757361, 4253086.8869158495				
Longitud	2186	Anchura media (m)	4	Anchura oficial (m)	
Pendiente %	1,5	Superficie (m <sup>2</sup> )	8744	Cartografía 1:50000	859
Estado	Modificado	Tipo tránsito	4x2	Tipo firme	Tierra
Condiciones tránsito	Con elementos que impiden el paso				
Entorno	Dehesa				
Paraje	Castillo de Mogábar				
Puntos de interés					
Elementos funcionales					

Fuentes bibliográficas: Trabajos topográficos. Instituto Geográfico. 1871. 13ª Brigada. Zona 2. Cuaderno dos. Cuaderno único. Trabajos topográficos. Instituto Geográfico. 1872. 13ª Brigada. Zona 9. Cuaderno único. Zona 6. Cuaderno único. Trabajos topográficos. Instituto Geográfico y Estadístico. 1887. 34ª Brigada. Término municipal de Conquista. Catastro actualizado a 2020

Fuentes cartográficas: Instituto Geográfico y Estadístico. Trabajos topográficos. Escala 1:25000. Término Municipal de las Siete Villas de Los Pedroches. Zona Este nº 1; subzonas A y B; hojas nº 1 y 2. A. Zona Central nº 2; subzona 1ª. A. 1888. Instituto Geográfico. Trabajos topográficos. Escala 1:25000. Siete Villas de Los Pedroches. Zona 1; hojas nº 1, 2, 4, 5, 6, 7. 1872. Ortofoto de Andalucía 1956-57 (Vuelo General de España de 1956) Planos catastrales 1940-1950. 1:5.000. Ortofoto PNOA máxima actualidad

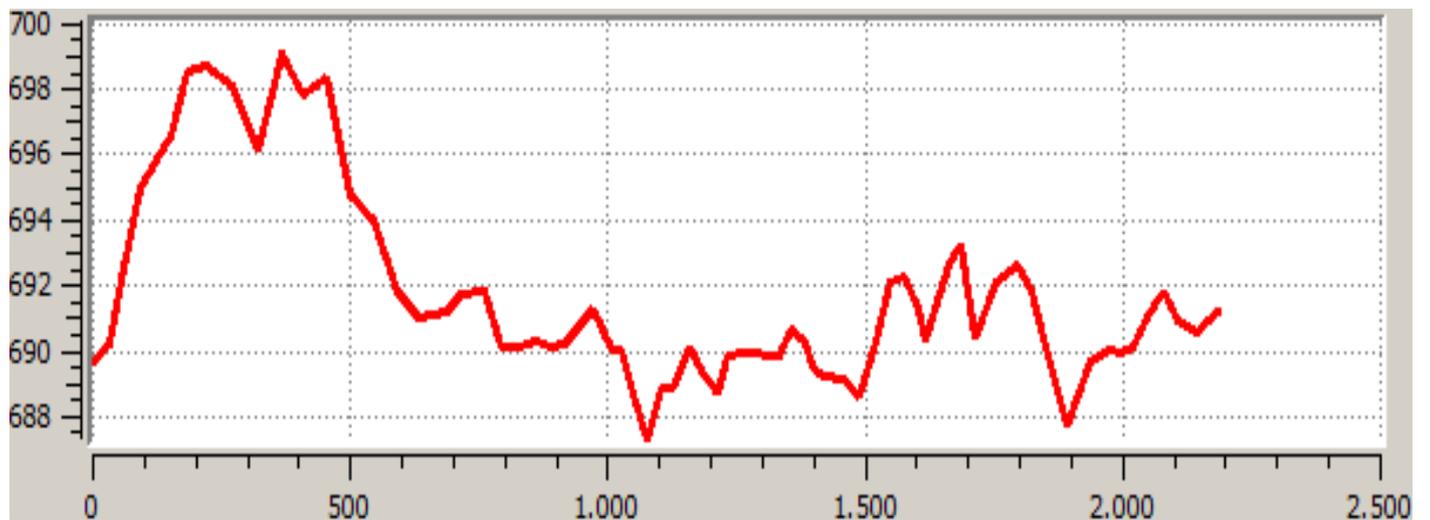
Observaciones:

Código	64d						
Tramo							
Longitud (m)	Anchura (m)	Anchura oficial (m)	Superficie (m <sup>2</sup> )	Pendiente %	Estado	Tipo tránsito	Firme
272	4		1088	3,09	Bueno	4X2	Tierra
Coordenadas inicio				Coordenadas final			
360745.94178881426, 4252628.71494749				360807.67741650774, 4252870.103688522			
Referencia catastral				Titularidad		Titularidad compartida	
14062A024090040000DY				Municipal		Villanueva de Córdoba	
Paraje		Entorno		Puntos interés			
Castillo de Mogábar		Dehesa					
Elementos funcionales				Observaciones			

Código	64d						
Tramo							
Longitud (m)	Anchura (m)	Anchura oficial (m)	Superficie (m <sup>2</sup> )	Pendiente %	Estado	Tipo tránsito	Firme
1302	4		5208	0,08	Bueno	4x2	Tierra
Coordenadas inicio				Coordenadas final			
361375.63082885626, 4252951.229301848				362589.1906757361, 4253086.8869158495			
Referencia catastral				Titularidad		Titularidad compartida	
14062A023090030000DT				Municipal		Villanueva de Córdoba	
Paraje		Entorno		Puntos interés			
Castillo de Mogábar		Dehesa					
Elementos funcionales				Observaciones			

Código	64d						
Tramo							
Longitud (m)	Anchura (m)	Anchura oficial (m)	Superficie (m <sup>2</sup> )	Pendiente %	Estado	Tipo tránsito	Firme
612	0		306	-1,2	Perdido		Tierra
Coordenadas inicio				Coordenadas final			
360807.67741650774, 4252870.103688522				361375.63082885626, 4252951.229301848			
Referencia catastral				Titularidad		Titularidad compartida	
14062A023090030000DT, 14062A024090040000DY				Municipal		Villanueva de Córdoba	
Paraje		Entorno		Puntos interés			
Castillo de Mogábar		Dehesa					
Elementos funcionales				Observaciones			

# 64d Camino de Pozoblanco a Conquista







## Inventario de caminos públicos Ayuntamiento de Torrecampo (Córdoba)

Código	65d	Cod Invt munic	1300087	Fecha estudio	31/04/2020
Nombre	Camino Real de Villanueva a La Mancha				
Titularidad	Municipal	Titularidad compartida	Conquista		
Tramos	4	Conexiones	164d, 90d, 19d, 22d, 23d		
Loc catastro 1964	P25(II); P26(I); P28(II)				
Loc catastro actual	P22 (9003), P21 (9007)				
Referencia catastral	14062A022090030000DD, 14062A021090070000DA				
Coordenadas inicio	365691.5865989407, 4251667.580672121				
Coordenadas final	368941.11074642936, 4256740.492902701				
Longitud	6374	Anchura media (m)	7	Anchura oficial (m)	
Pendiente %	2,3	Superficie (m <sup>2</sup> )	44618	Cartografía 1:50000	0
Estado	Modificado	Tipo tránsito	4x2	Tipo firme	Tierra
Condiciones tránsito	Con elementos que impiden el paso				
Entorno	Dehesa				
Paraje	Dehesa Mina				
Puntos de interés					
Elementos funcionales					

Fuentes bibliográficas: Trabajos topográficos. Instituto Geográfico. 1871. 13ª Brigada. Zona 2. Cuaderno dos. Cuaderno único. Trabajos topográficos. Instituto Geográfico. 1872. 13ª Brigada. Zona 9. Cuaderno único. Zona 6. Cuaderno único. Trabajos topográficos. Instituto Geográfico y Estadístico. 1887. 34ª Brigada. Término municipal de Conquista. Catastro actualizado a 2020

Fuentes cartográficas: Instituto Geográfico y Estadístico. Trabajos topográficos. Escala 1:25000. Término Municipal de las Siete Villas de Los Pedroches. Zona Este nº 1; subzonas A y B; hojas nº 1 y 2. A. Zona Central nº 2; subzona 1ª. A. 1888. Instituto Geográfico. Trabajos topográficos. Escala 1:25000. Siete Villas de Los Pedroches. Zona 1; hojas nº 1, 2, 4, 5, 6, 7. 1872. Ortofoto de Andalucía 1956-57 (Vuelo General de España de 1956) Planos catastrales 1940-1950. 1:5.000. Ortofoto PNOA máxima actualidad

Observaciones:

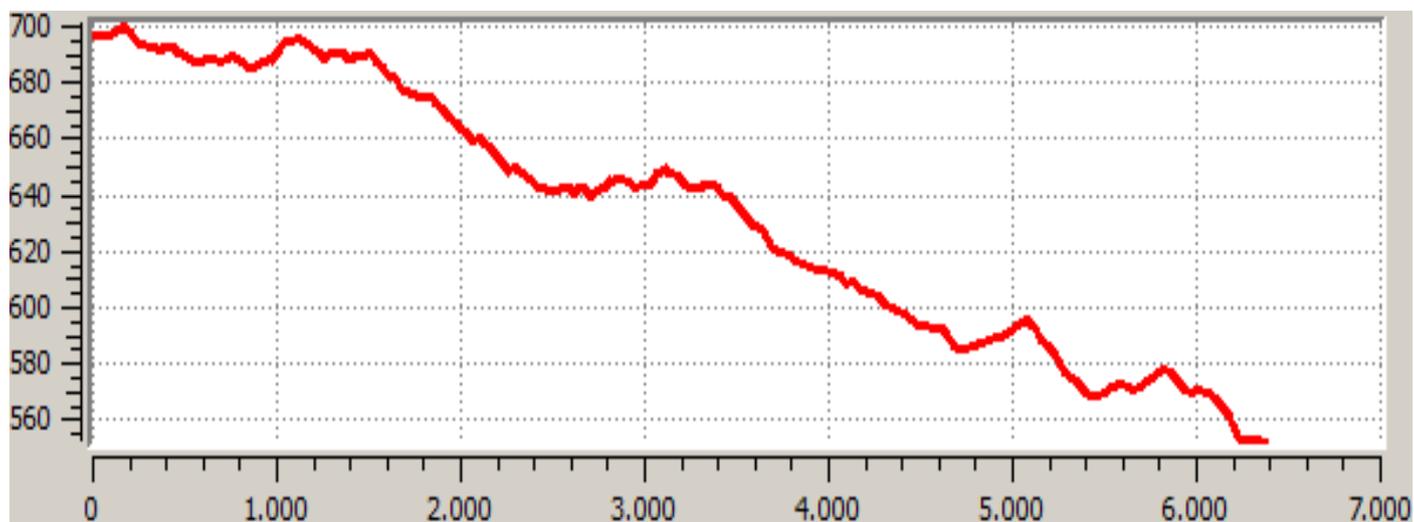
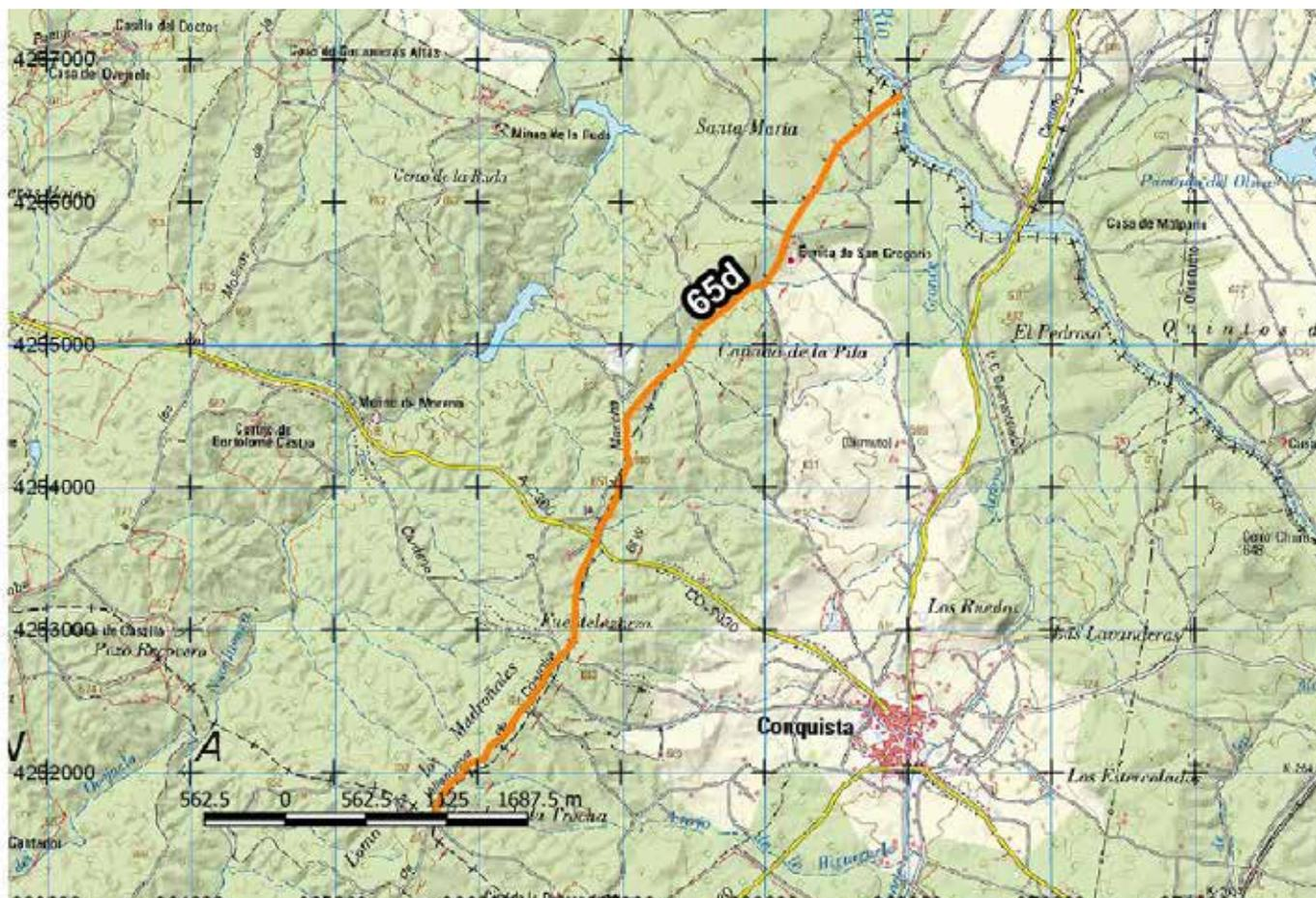
Código	65d						
Tramo							
Longitud (m)	Anchura (m)	Anchura oficial (m)	Superficie (m <sup>2</sup> )	Pendiente %	Estado	Tipo tránsito	Firme
1527	7		10689	-0,5	Bueno	4x2	Tierra
Coordenadas inicio				Coordenadas final			
365691.5865989407, 4251667.580672121				366581.0325782895, 4252819.867818579			
Referencia catastral				Titularidad		Titularidad compartida	
14062A022090030000DD				Municipal		Conquista	
Paraje		Entorno		Puntos interés			
Dehesa Mina		Dehesa					
Elementos funcionales				Observaciones			

Código	65d						
Tramo							
Longitud (m)	Anchura (m)	Anchura oficial (m)	Superficie (m <sup>2</sup> )	Pendiente %	Estado	Tipo tránsito	Firme
929	7		6503	-0,1	Bueno	4x2	Tierra
Coordenadas inicio				Coordenadas final			
366828.1687379595, 4253616.594714904				367032.06122623174, 4254473.349322595			
Referencia catastral				Titularidad		Titularidad compartida	
14062A021090070000DA				Municipal		Conquista	
Paraje		Entorno		Puntos interés			
Dehesa Mina		Dehesa					
Elementos funcionales				Observaciones			

Código	65d						
Tramo							
Longitud (m)	Anchura (m)	Anchura oficial (m)	Superficie (m <sup>2</sup> )	Pendiente %	Estado	Tipo tránsito	Firme
3050	0		1525	-3	Perdido		Tierra
Coordenadas inicio				Coordenadas final			
367032.06122623174, 4254473.349322595				368941.11074642936, 4256740.492902701			
Referencia catastral				Titularidad		Titularidad compartida	
14062A021090070000DA				Municipal		Conquista	
Paraje		Entorno		Puntos interés			
Dehesa Mina		Dehesa					
Elementos funcionales				Observaciones			

Código	65d						
Tramo							
Longitud (m)	Anchura (m)	Anchura oficial (m)	Superficie (m <sup>2</sup> )	Pendiente %	Estado	Tipo tránsito	Firme
868	0		434	-5,1	Perdido		Tierra
Coordenadas inicio				Coordenadas final			
366581.0325782895, 4252819.867818579				366828.1687379595, 4253616.594714904			
Referencia catastral				Titularidad		Titularidad compartida	
14062A022090030000DD				Municipal		Conquista	
Paraje		Entorno		Puntos interés			
Dehesa Mina		Dehesa					
Elementos funcionales				Observaciones			

# 65d Camino Real de Villanueva a La Mancha









# Inventario de caminos públicos

## Ayuntamiento de Torrecampo (Córdoba)

Código	68d	Cod Invt munic		Fecha estudio	31/04/2020
Nombre	Camino12				
Titularidad	Municipal	Titularidad compartida			
Tramos	1	Conexiones	160d		
Loc catastro 1964					
Loc catastro actual	P35 (9026)				
Referencia catastral	14062A035090260000DJ				
Coordenadas inicio	353984.6422279009, 4259990.615158031				
Coordenadas final	353944.8154299324, 4259944.71507324				
Longitud	61	Anchura media (m)	3,5	Anchura oficial (m)	
Pendiente %	2,5	Superficie (m <sup>2</sup> )	213,5	Cartografía 1:50000	859
Estado	Bueno	Tipo tránsito	4x2	Tipo firme	Adoquín
Condiciones tránsito	Sin obstáculos				
Entorno	Semiurbano				
Paraje	Fuente Nueva				
Puntos de interés					
Elementos funcionales					

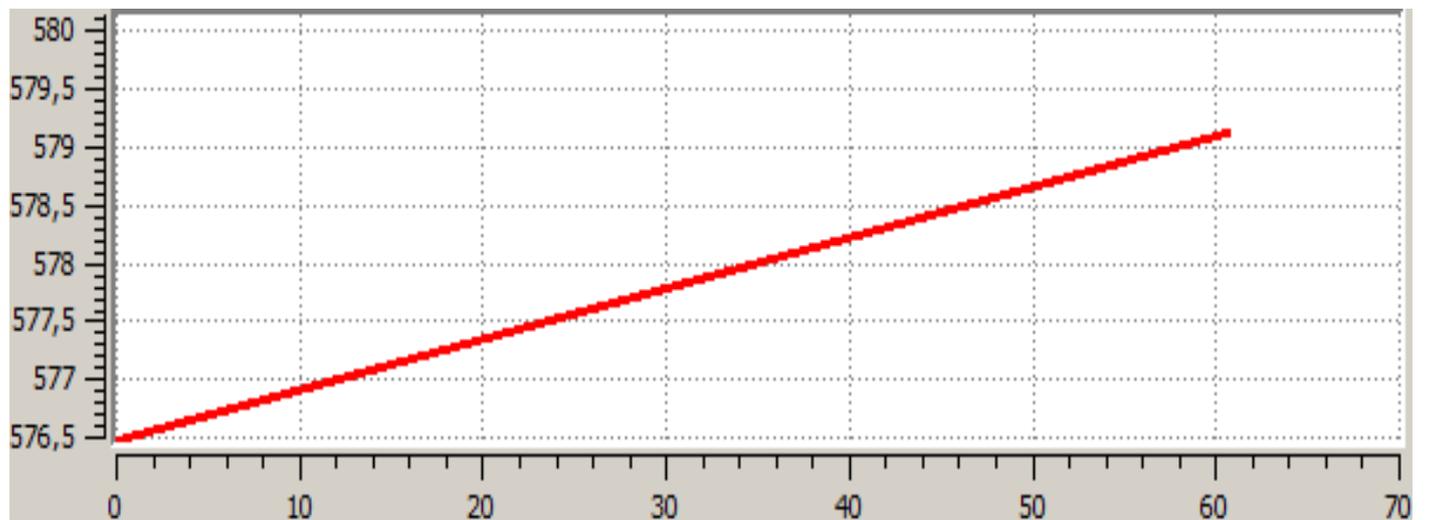
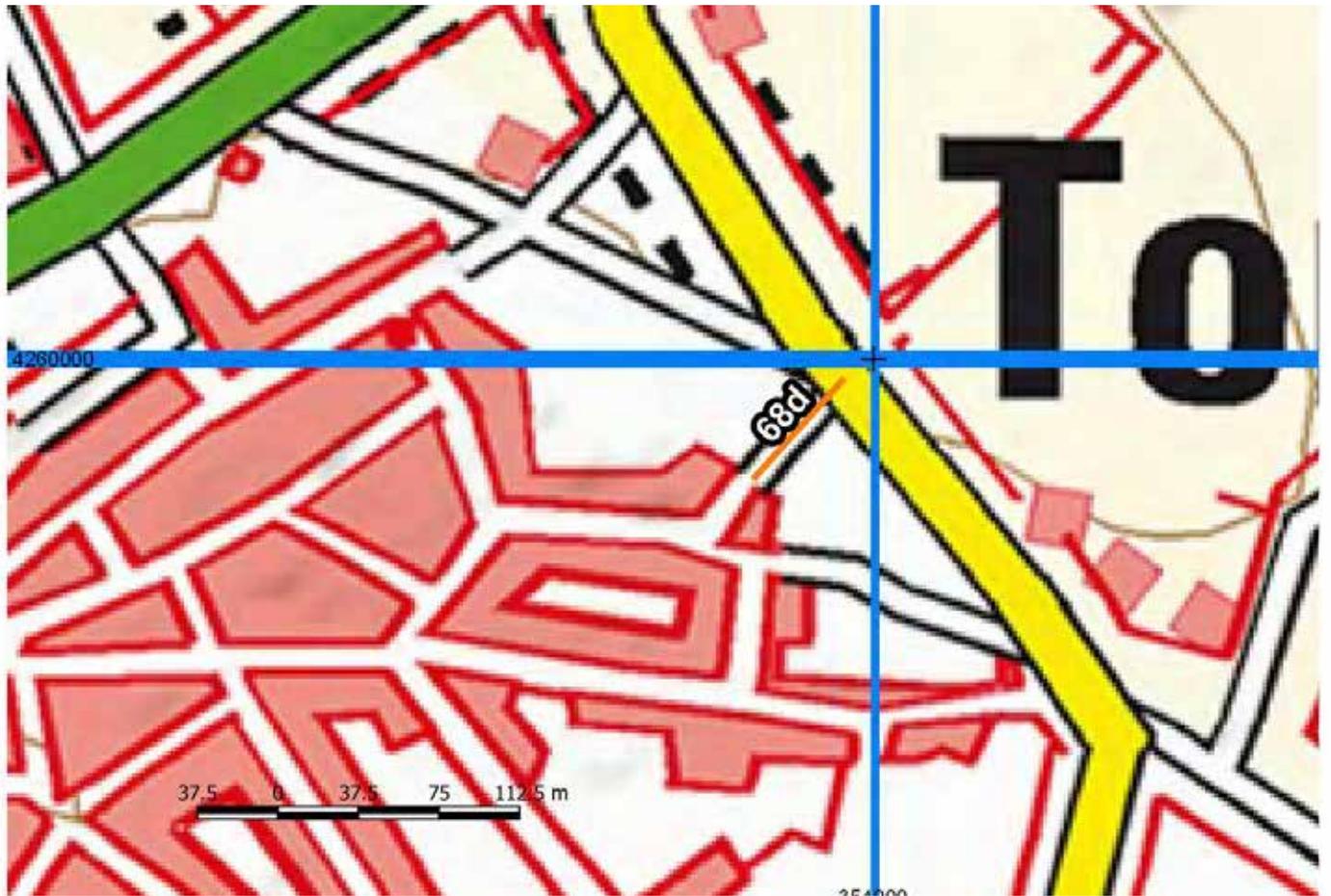
Fuentes bibliográficas: Catastro actualizado a 2020

Fuentes cartográficas: Ortofoto PNOA máxima actualidad

Observaciones: Adoquinado

Código	68d						
Tramo							
Longitud (m)	Anchura (m)	Anchura oficial (m)	Superficie (m <sup>2</sup> )	Pendiente %	Estado	Tipo tránsito	Firme
61	3,5		213,5	4,34	Bueno	4x2	Adoquín
Coordenadas inicio				Coordenadas final			
353984.6422279009, 4259990.615158031				353944.8154299324, 4259944.71507324			
Referencia catastral				Titularidad		Titularidad compartida	
14062A035090260000DJ				Municipal			
Paraje		Entorno		Puntos interés			
Fuente Nueva		Semiurbano					
Elementos funcionales				Observaciones			
				Adoquinado			

# 68d Camino12







## Inventario de caminos públicos Ayuntamiento de Torrecampo (Córdoba)

Código	71d	Cod Invt munic	1300104	Fecha estudio	31/04/2020
Nombre	Camino de los Lagares				
Titularidad	Municipal	Titularidad compartida	Pedroche		
Tramos	2	Conexiones	CO-6102, 132d, 72d		
Loc catastro 1964	P37(III)				
Loc catastro actual	P30 (9011), P29 (9005), P30 (9020)				
Referencia catastral	14062A030090110000DK, 14062A029090050000DZ, 14062A030090200000DE				
Coordenadas inicio	353971.4429356216, 4252315.133032065				
Coordenadas final	351328.8622225051, 4253365.945511962				
Longitud	3055	Anchura media (m)	3,5	Anchura oficial (m)	
Pendiente %	2,4	Superficie (m <sup>2</sup> )	10692,5	Cartografía 1:50000	859
Estado	Bueno	Tipo tránsito	4x4	Tipo firme	Tierra
Condiciones tránsito	Con elementos que dificultan el paso				
Entorno	Dehesa				
Paraje	Calera Alta				
Puntos de interés					
Elementos funcionales					

Fuentes bibliográficas: Trabajos topográficos. Instituto Geográfico. 1871. 13ª Brigada. Zona 2. Cuaderno dos. Cuaderno único. Trabajos topográficos. Instituto Geográfico. 1872. 13ª Brigada. Zona 9. Cuaderno único. Zona 6. Cuaderno único. Trabajos topográficos. Instituto Geográfico y Estadístico. 1887. 34ª Brigada. Término municipal de Conquista. Catastro actualizado a 2020

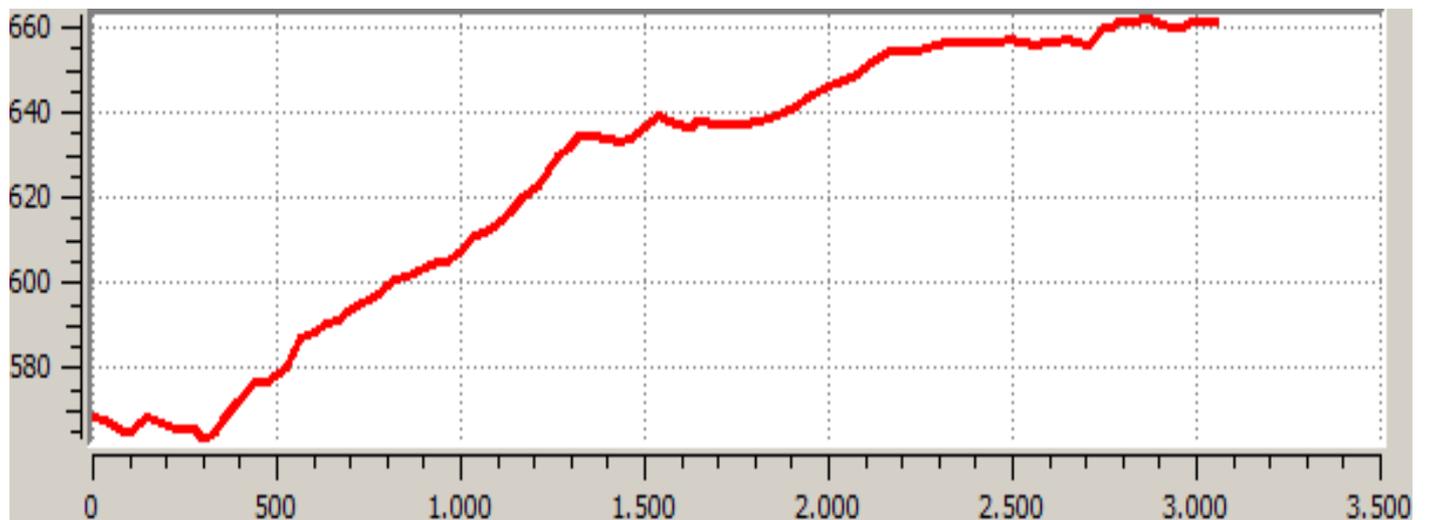
Fuentes cartográficas: Instituto Geográfico y Estadístico. Trabajos topográficos. Escala 1:25000. Término Municipal de las Siete Villas de Los Pedroches. Zona Este nº 1; subzonas A y B; hojas nº 1 y 2. A. Zona Central nº 2; subzona 1ª. A. 1888. Instituto Geográfico. Trabajos topográficos. Escala 1:25000. Siete Villas de Los Pedroches. Zona 1; hojas nº 1, 2, 4, 5, 6, 7. 1872. Ortofoto de Andalucía 1956-57 (Vuelo General de España de 1956) Planos catastrales 1940-1950. 1:5.000. Ortofoto PNOA máxima actualidad

Observaciones:

Código	71d						
Tramo							
Longitud (m)	Anchura (m)	Anchura oficial (m)	Superficie (m <sup>2</sup> )	Pendiente %	Estado	Tipo tránsito	Firme
306	3,5		1071	-1,8	Bueno	4x4	Tierra
Coordenadas inicio				Coordenadas final			
353971.4429356216, 4252315.133032065				353742.4812008844, 4252193.414114665			
Referencia catastral				Titularidad		Titularidad compartida	
14062A029090050000DZ				Municipal		Pedroche	
Paraje		Entorno		Puntos interés			
Calera Alta		Dehesa					
Elementos funcionales				Observaciones			

Código	71d						
Tramo							
Longitud (m)	Anchura (m)	Anchura oficial (m)	Superficie (m <sup>2</sup> )	Pendiente %	Estado	Tipo tránsito	Firme
2749	3,5		9621,5	3,58	Bueno	4x4	Tierra
Coordenadas inicio				Coordenadas final			
353742.4812008844, 4252193.414114665				351328.8622225051, 4253365.945511962			
Referencia catastral				Titularidad		Titularidad compartida	
14062A030090110000DK, 14062A030090200000DE				Municipal		Pedroche	
Paraje		Entorno		Puntos interés			
Calera Alta		Dehesa					
Elementos funcionales				Observaciones			

# 71d Camino de los Lagares









## Inventario de caminos públicos Ayuntamiento de Torrecampo (Córdoba)

Código	72d	Cod Invt munic		Fecha estudio	31/04/2020
Nombre	Camino de Pozo Enano				
Titularidad	Municipal	Titularidad compartida			
Tramos	1	Conexiones	71d, 95d		
Loc catastro 1964					
Loc catastro actual					
Referencia catastral					
Coordenadas inicio	351029.49574687745, 4253700.6566561125				
Coordenadas final	351327.76888654416, 4253365.730780725				
Longitud	452	Anchura media (m)	0	Anchura oficial (m)	
Pendiente %	2,8	Superficie (m <sup>2</sup> )	0	Cartografía 1:50000	859
Estado	Perdido	Tipo tránsito		Tipo firme	Tierra
Condiciones tránsito					
Entorno	Dehesa				
Paraje	Calera Alta				
Puntos de interés					
Elementos funcionales					

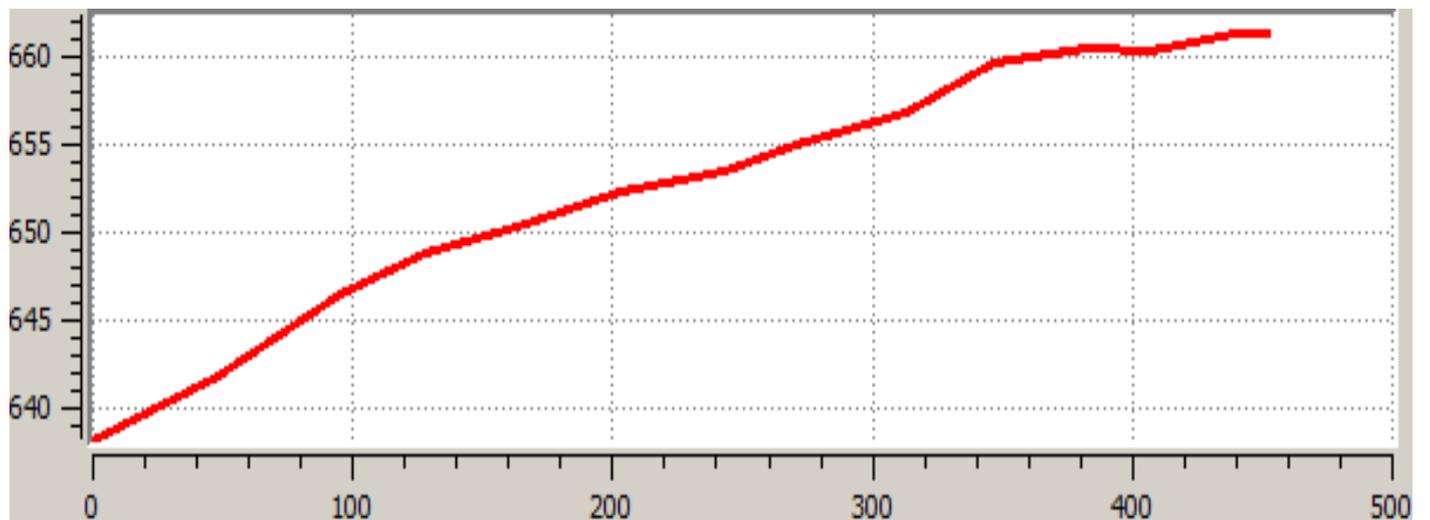
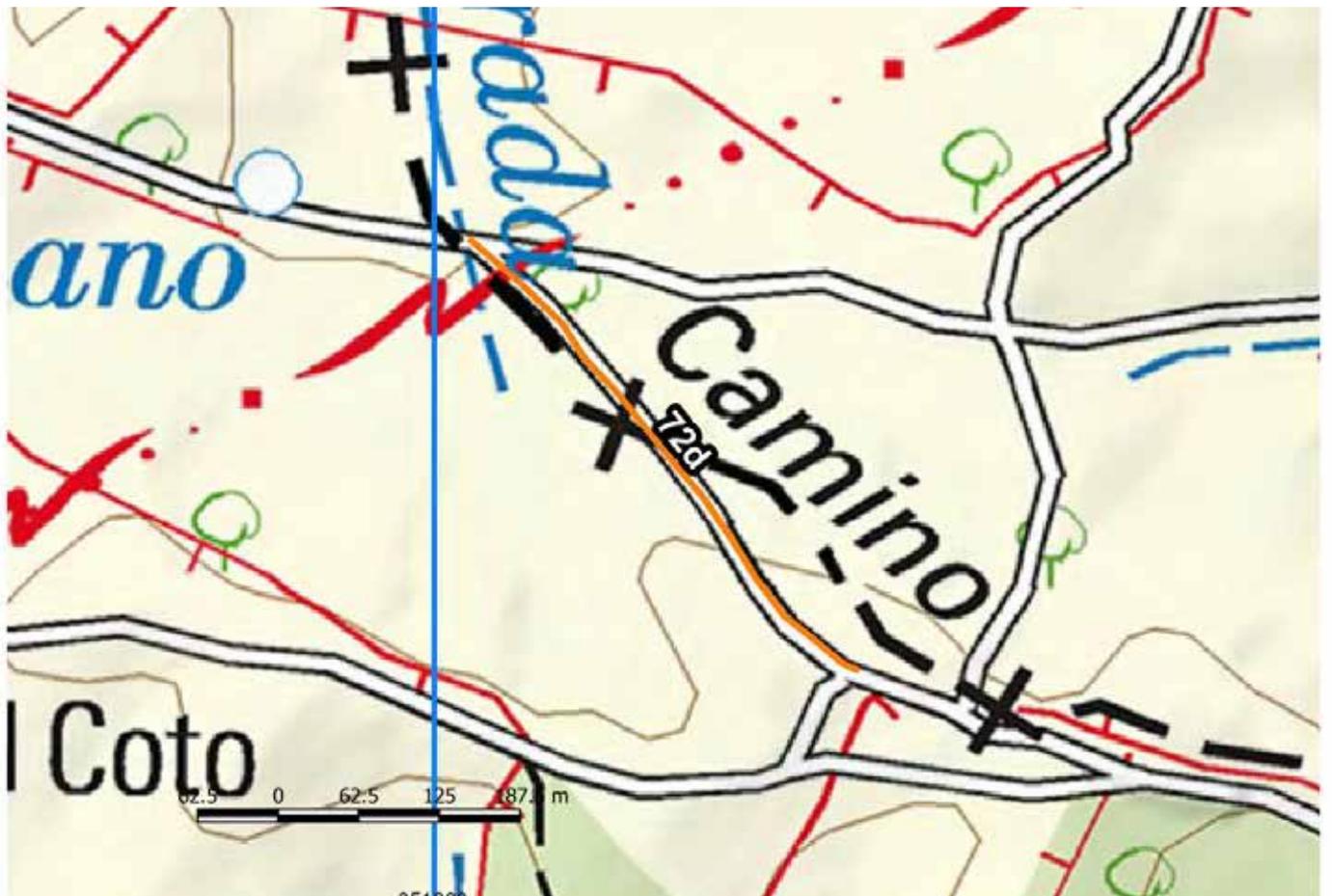
Fuentes bibliográficas: Trabajos topográficos. Instituto Geográfico. 1871. 13ª Brigada. Zona 2. Cuaderno dos. Cuaderno único. Trabajos topográficos. Instituto Geográfico. 1872. 13ª Brigada. Zona 9. Cuaderno único. Zona 6. Cuaderno único. Trabajos topográficos. Instituto Geográfico y Estadístico. 1887. 34ª Brigada. Término municipal de Conquista.

Fuentes cartográficas: Instituto Geográfico y Estadístico. Trabajos topográficos. Escala 1:25000. Término Municipal de las Siete Villas de Los Pedroches. Zona Este nº 1; subzonas A y B; hojas nº 1 y 2. A. Zona Central nº 2; subzona 1ª. A. 1888. Instituto Geográfico. Trabajos topográficos. Escala 1:25000. Siete Villas de Los Pedroches. Zona 1; hojas nº 1, 2, 4, 5, 6, 7. 1872.

Observaciones:

Código	72d						
Tramo							
Longitud (m)	Anchura (m)	Anchura oficial (m)	Superficie (m <sup>2</sup> )	Pendiente %	Estado	Tipo tránsito	Firme
452	0		226	5,13	Perdido		Tierra
Coordenadas inicio				Coordenadas final			
351029.49574687745, 4253700.6566561125				351327.76888654416, 4253365.730780725			
Referencia catastral				Titularidad		Titularidad compartida	
				Municipal			
Paraje		Entorno		Puntos interés			
Calera Alta		Dehesa					
Elementos funcionales				Observaciones			

# 72d Camino de Pozo Enano







## Inventario de caminos públicos Ayuntamiento de Torrecampo (Córdoba)

Código	73d	Cod Invt munic	1300053	Fecha estudio	31/04/2020
Nombre	Camino de las Abubillas				
Titularidad	Municipal	Titularidad compartida			
Tramos	1	Conexiones	A-3200, 122d		
Loc catastro 1964	P1(I)				
Loc catastro actual	P1 (9005)				
Referencia catastral	14062A001090050000DD				
Coordenadas inicio	345536.60168713896, 4260061.092458828				
Coordenadas final	345609.79269064066, 4261316.249661798				
Longitud	1315	Anchura media (m)	5	Anchura oficial (m)	
Pendiente %	1,7	Superficie (m <sup>2</sup> )	6575	Cartografía 1:50000	859
Estado	Bueno	Tipo tránsito	4x4	Tipo firme	Tierra
Condiciones tránsito	Con elementos que dificultan el paso				
Entorno	Dehesa				
Paraje	El Baldío				
Puntos de interés					
Elementos funcionales					

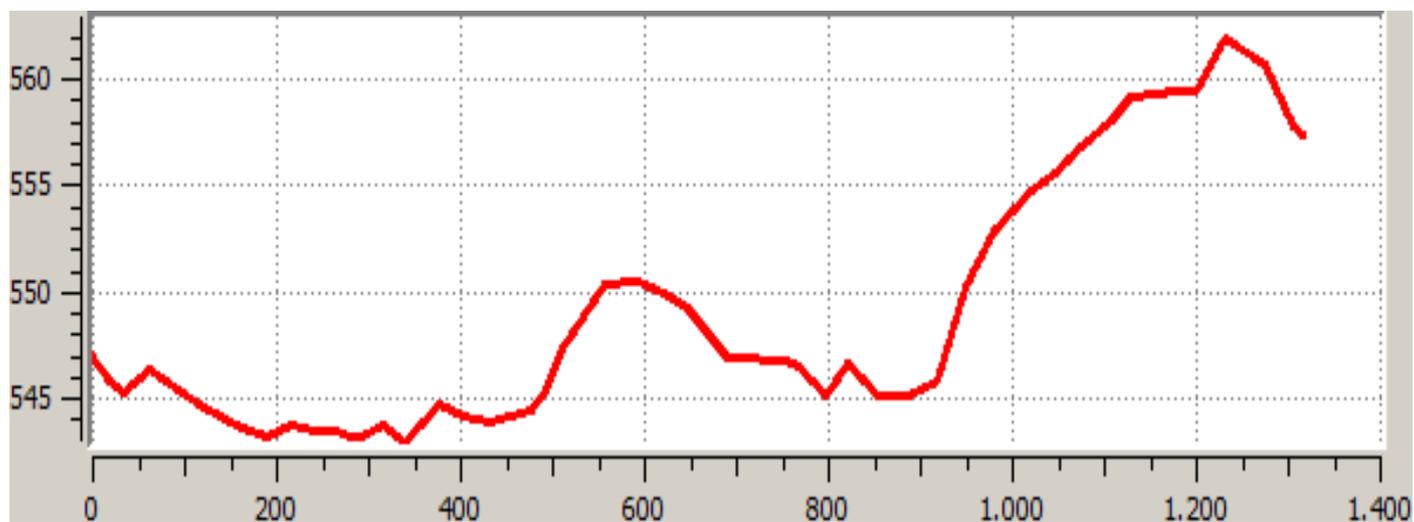
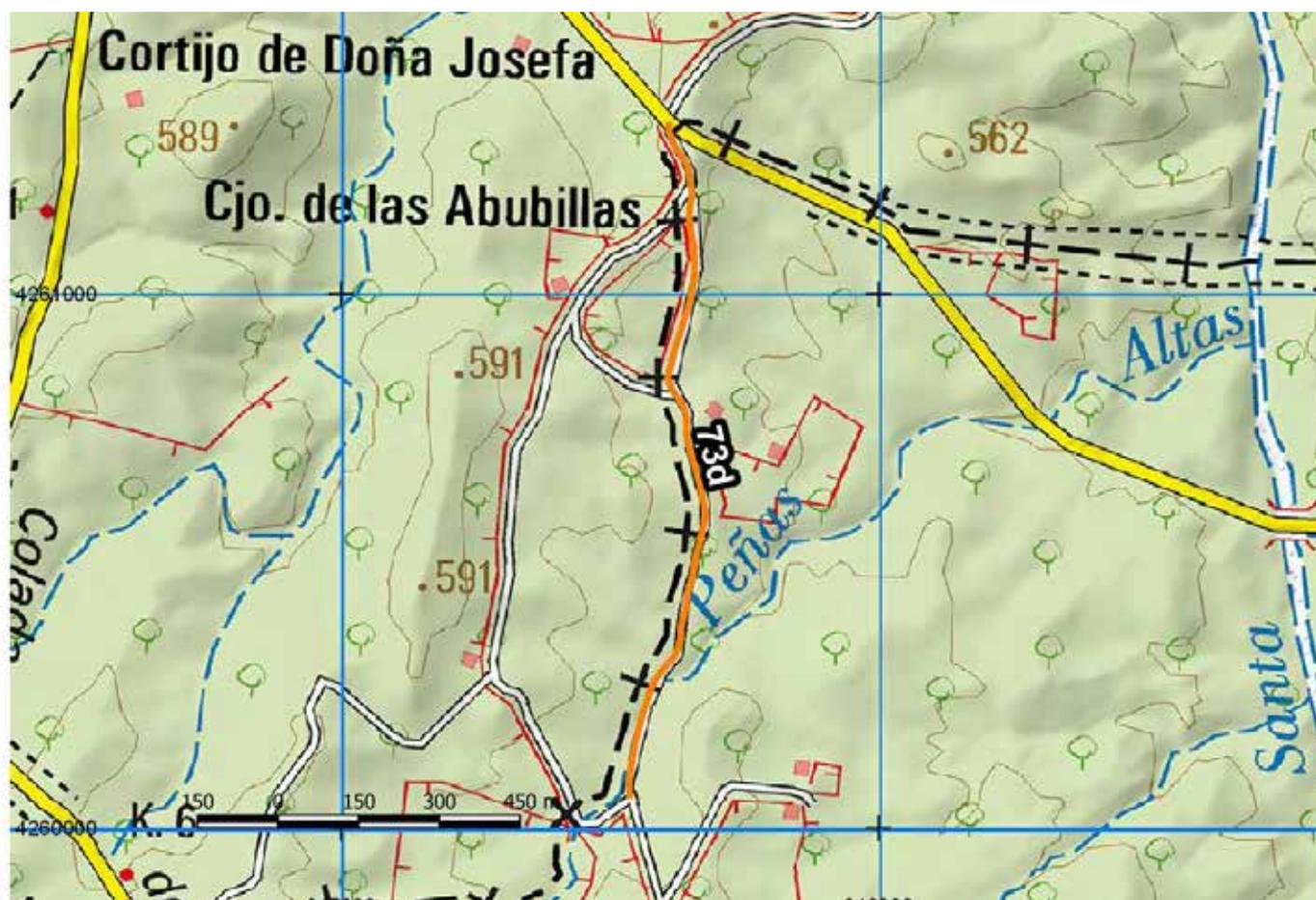
Fuentes bibliográficas: Trabajos topográficos. Instituto Geográfico. 1871. 13ª Brigada. Zona 2. Cuaderno dos. Cuaderno único. Trabajos topográficos. Instituto Geográfico. 1872. 13ª Brigada. Zona 9. Cuaderno único. Zona 6. Cuaderno único. Trabajos topográficos. Instituto Geográfico y Estadístico. 1887. 34ª Brigada. Término municipal de Conquista. Catastro actualizado a 2020

Fuentes cartográficas: Instituto Geográfico y Estadístico. Trabajos topográficos. Escala 1:25000. Término Municipal de las Siete Villas de Los Pedroches. Zona Este nº 1; subzonas A y B; hojas nº 1 y 2. A. Zona Central nº 2; subzona 1ª. A. 1888. Instituto Geográfico. Trabajos topográficos. Escala 1:25000. Siete Villas de Los Pedroches. Zona 1; hojas nº 1, 2, 4, 5, 6, 7. 1872. Ortofoto de Andalucía 1956-57 (Vuelo General de España de 1956) Planos catastrales 1940-1950. 1:5.000. Ortofoto PNOA máxima actualidad

Observaciones:

Código	73d						
Tramo							
Longitud (m)	Anchura (m)	Anchura oficial (m)	Superficie (m <sup>2</sup> )	Pendiente %	Estado	Tipo tránsito	Firme
1315	5		6575	0,79	Bueno	4x4	Tierra
Coordenadas inicio				Coordenadas final			
345536.60168713896, 4260061.092458828				345609.79269064066, 4261316.249661798			
Referencia catastral				Titularidad		Titularidad compartida	
14062A001090050000DD				Municipal			
Paraje		Entorno		Puntos interés			
El Baldío		Dehesa					
Elementos funcionales				Observaciones			

## 73d Camino de las Abubillas









# Inventario de caminos públicos

## Ayuntamiento de Torrecampo (Córdoba)

Código	75d	Cod Invt munic		Fecha estudio	31/04/2020
Nombre	Camino 15				
Titularidad	Municipal	Titularidad compartida	Pedroche		
Tramos	1	Conexiones	160d		
Loc catastro 1964					
Loc catastro actual	P35 (9027)				
Referencia catastral	14062A035090270000DE				
Coordenadas inicio	353960.9705714391, 4259907.777696535				
Coordenadas final	354086.6850444147, 4259863.395269405				
Longitud	135	Anchura media (m)	4,5	Anchura oficial (m)	
Pendiente %	1,1	Superficie (m <sup>2</sup> )	607,5	Cartografía 1:50000	859
Estado	Bueno	Tipo tránsito	4x2	Tipo firme	Adoquín
Condiciones tránsito	Sin obstáculos				
Entorno	Semiurbano				
Paraje	Fuente Nueva				
Puntos de interés					
Elementos funcionales					

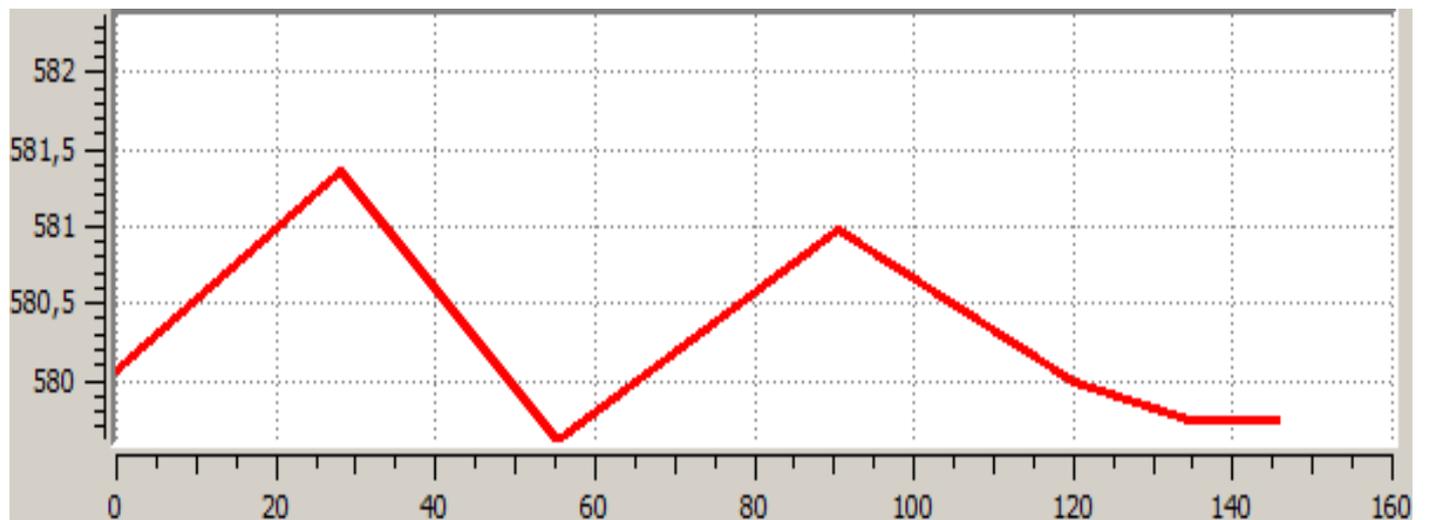
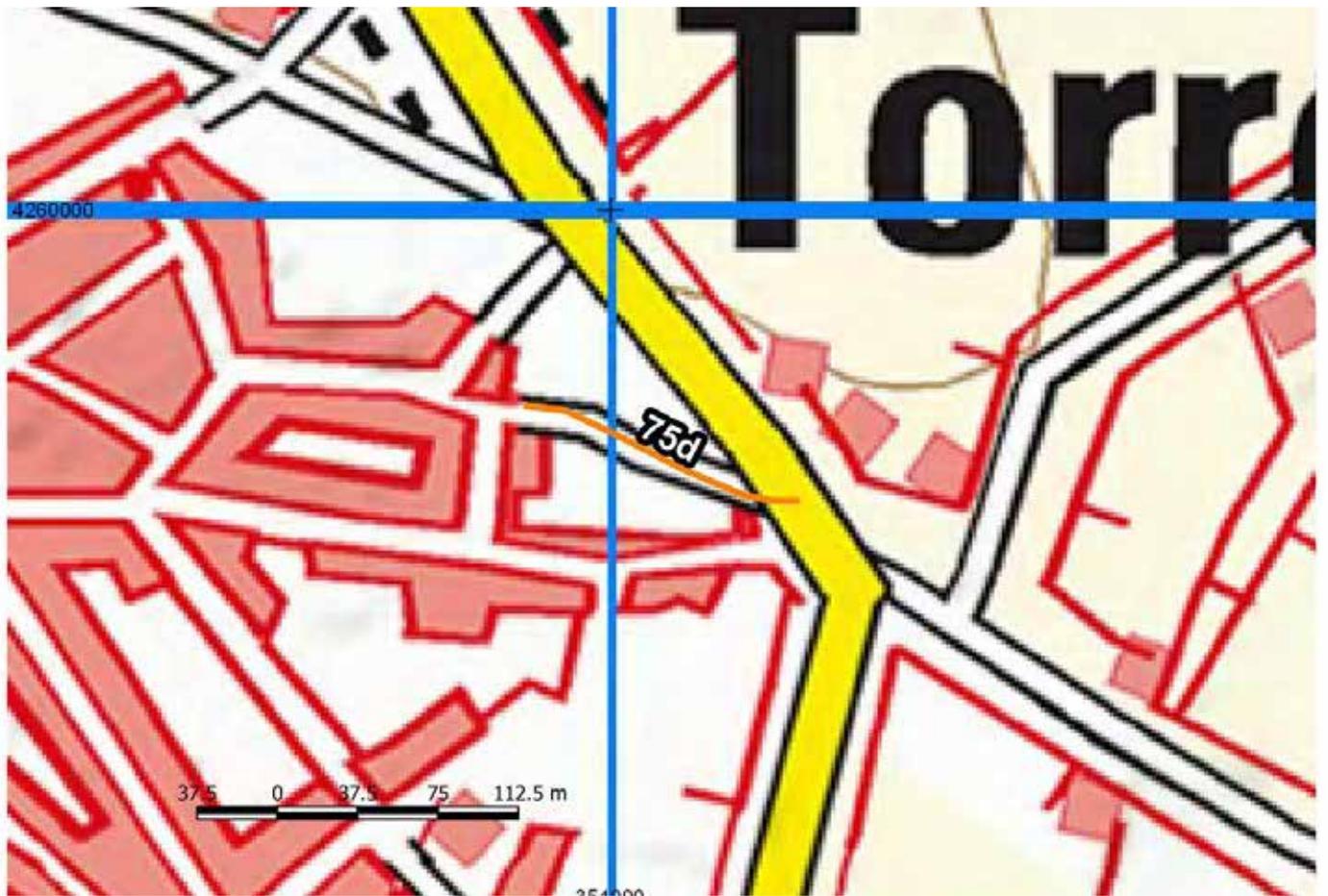
Fuentes bibliográficas: Catastro actualizado a 2020

Fuentes cartográficas: Ortofoto PNOA máxima actualidad

Observaciones: Adoquinado

Código	75d						
Tramo							
Longitud (m)	Anchura (m)	Anchura oficial (m)	Superficie (m <sup>2</sup> )	Pendiente %	Estado	Tipo tránsito	Firme
135	4,5		607,5	-0,2	Bueno	4x2	Adoquín
Coordenadas inicio				Coordenadas final			
353960.9705714391, 4259907.777696535				354086.6850444147, 4259863.395269405			
Referencia catastral				Titularidad		Titularidad compartida	
14062A035090270000DE				Municipal		Pedroche	
Paraje		Entorno		Puntos interés			
Fuente Nueva		Semiurbano					
Elementos funcionales				Observaciones			
				Adoquinado			

# 75d Camino 15







# Inventario de caminos públicos

## Ayuntamiento de Torrecampo (Córdoba)

Código	76d	Cod Invt munic		Fecha estudio	31/04/2020
Nombre	Camino de El Guijo a Pozoblanco				
Titularidad	Municipal	Titularidad compartida	El Guijo, Dos Torres		
Tramos	2	Conexiones	A-3200		
Loc catastro 1964					
Loc catastro actual	P1 (9012)				
Referencia catastral	14062A001090120000DE				
Coordenadas inicio	343180.5696049405, 4260349.1831784025				
Coordenadas final	344204.20938878256, 4261954.495389748				
Longitud	1966	Anchura media (m)	5,5	Anchura oficial (m)	
Pendiente %	1,8	Superficie (m <sup>2</sup> )	10813	Cartografía 1:50000	859
Estado	Bueno	Tipo tránsito	4x2	Tipo firme	Tierra
Condiciones tránsito	Sin obstáculos				
Entorno	Dehesa				
Paraje	El Baldío				
Puntos de interés					
Elementos funcionales					

Fuentes bibliográficas: Trabajos topográficos. Instituto Geográfico. 1871. 13ª Brigada. Zona 2. Cuaderno dos. Cuaderno único. Trabajos topográficos. Instituto Geográfico. 1872. 13ª Brigada. Zona 9. Cuaderno único. Zona 6. Cuaderno único. Trabajos topográficos. Instituto Geográfico y Estadístico. 1887. 34ª Brigada. Término municipal de Conquista. Catastro actualizado a 2020

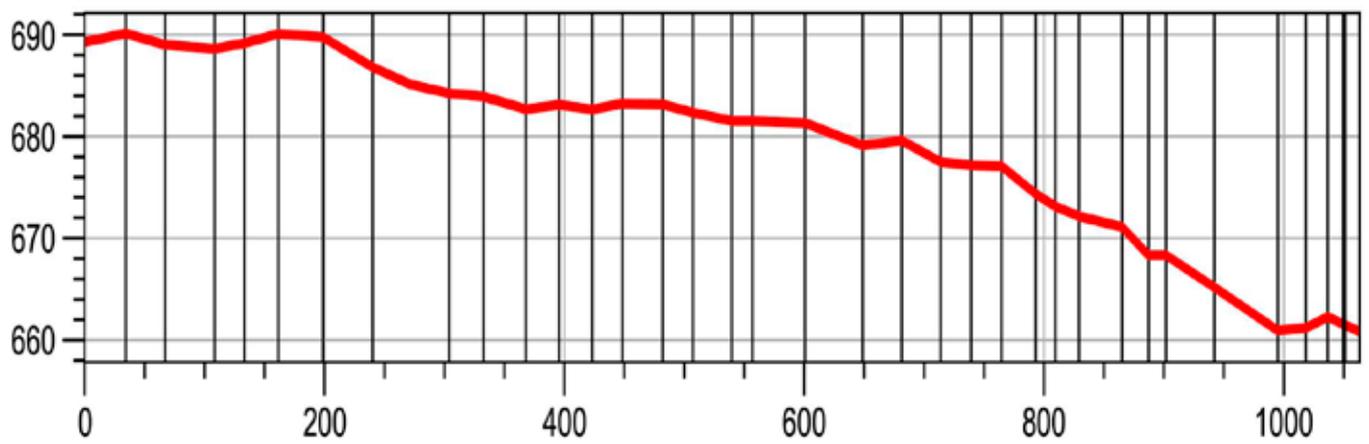
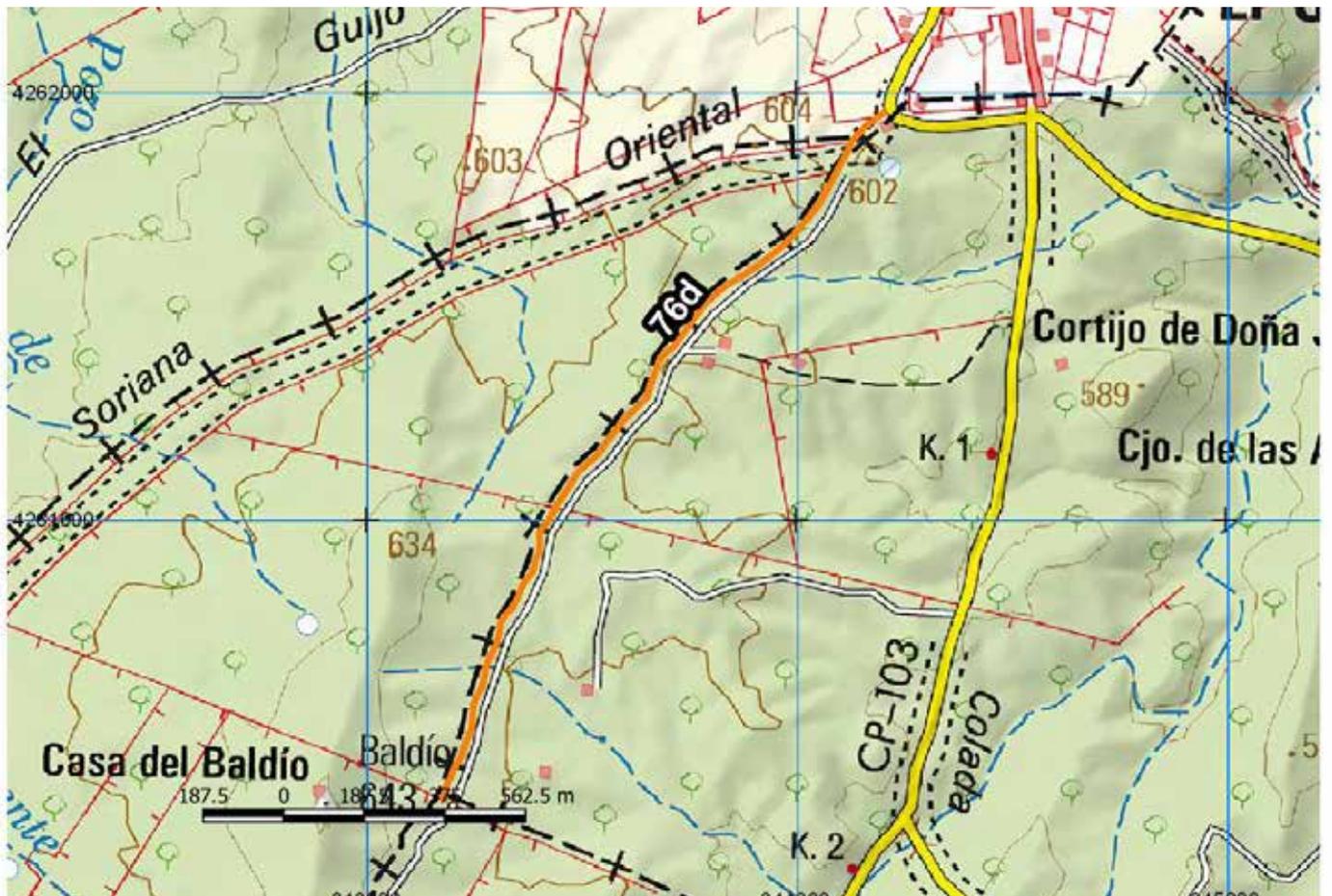
Fuentes cartográficas: Instituto Geográfico y Estadístico. Trabajos topográficos. Escala 1:25000. Término Municipal de las Siete Villas de Los Pedroches. Zona Este nº 1; subzonas A y B; hojas nº 1 y 2. A. Zona Central nº 2; subzona 1ª. A. 1888. Instituto Geográfico. Trabajos topográficos. Escala 1:25000. Siete Villas de Los Pedroches. Zona 1; hojas nº 1, 2, 4, 5, 6, 7. 1872. Ortofoto de Andalucía 1956-57 (Vuelo General de España de 1956) Planos catastrales 1940-1950. 1:5.000. Ortofoto PNOA máxima actualidad

Observaciones:

Código	76d						
Tramo							
Longitud (m)	Anchura (m)	Anchura oficial (m)	Superficie (m <sup>2</sup> )	Pendiente %	Estado	Tipo tránsito	Firme
1790	5,5		9845	-0,7	Bueno	4x2	Tierra
Coordenadas inicio				Coordenadas final			
343180.5696049405, 4260349.1831784025				344096.8965716243, 4261819.445602204			
Referencia catastral				Titularidad		Titularidad compartida	
14062A001090120000DE				Municipal		Dos Torres	
Paraje		Entorno		Puntos interés			
El Baldío		Dehesa					
Elementos funcionales				Observaciones			

Código	76d						
Tramo							
Longitud (m)	Anchura (m)	Anchura oficial (m)	Superficie (m <sup>2</sup> )	Pendiente %	Estado	Tipo tránsito	Firme
176	5,5		968	-0,7	Bueno	4x2	Tierra
Coordenadas inicio				Coordenadas final			
344096.8965716243, 4261819.445602204				344204.20938878256, 4261954.495389748			
Referencia catastral				Titularidad		Titularidad compartida	
14062A001090120000DE				Municipal		El Guijo	
Paraje		Entorno		Puntos interés			
El Baldío		Dehesa					
Elementos funcionales				Observaciones			

## 76d Camino de El Guijo a Pozoblanco









# Inventario de caminos públicos

## Ayuntamiento de Torrecampo (Córdoba)

Código	77d	Cod Invt munic		Fecha estudio	31/04/2020
Nombre	Travesía Unión				
Titularidad	Municipal	Titularidad compartida			
Tramos	1	Conexiones			
Loc catastro 1964					
Loc catastro actual	P35 (9028)				
Referencia catastral	14062A035090280000DS				
Coordenadas inicio	353932.3643303044, 4259662.234679366				
Coordenadas final	353983.7612625982, 4259482.697450121				
Longitud	194	Anchura media (m)	4,5	Anchura oficial (m)	
Pendiente %	1,8	Superficie (m <sup>2</sup> )	873	Cartografía 1:50000	859
Estado	Bueno	Tipo tránsito	4x2	Tipo firme	Tierra
Condiciones tránsito	Sin obstáculos				
Entorno	Agrario				
Paraje					
Puntos de interés					
Elementos funcionales					

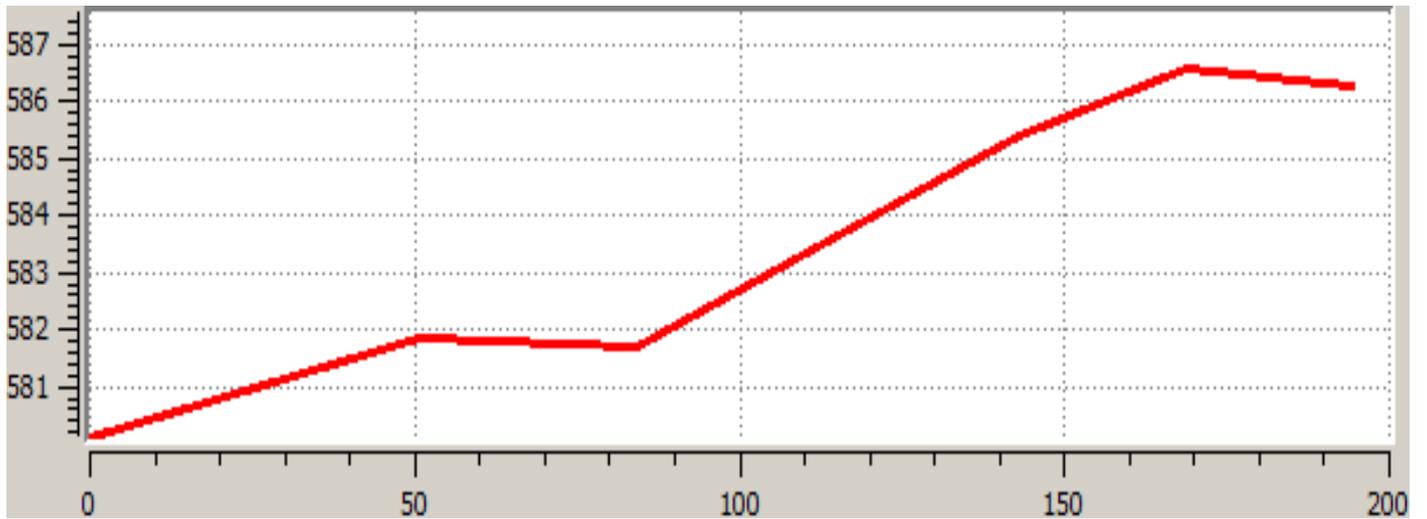
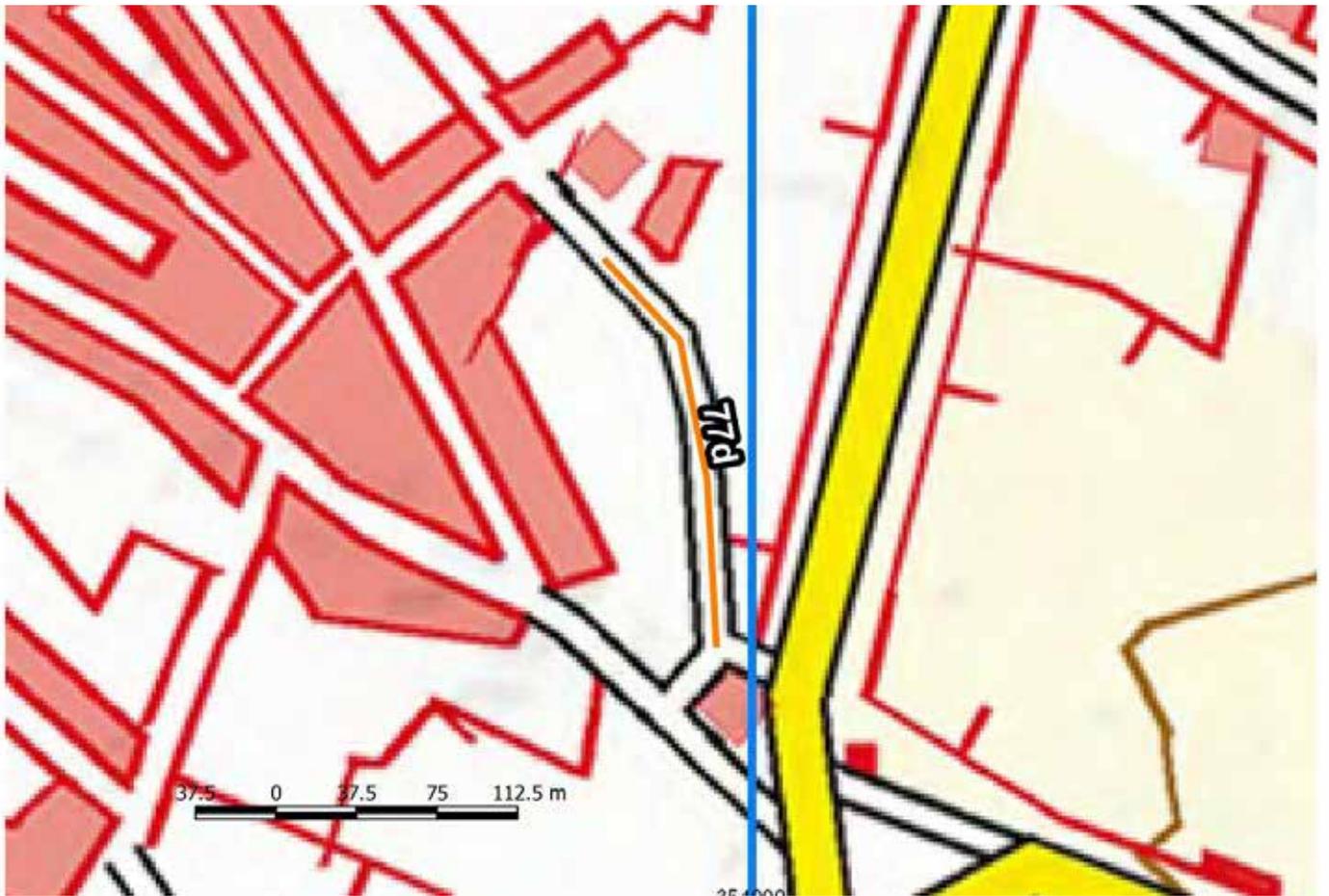
Fuentes bibliográficas: Catastro actualizado a 2020

Fuentes cartográficas: Ortofoto PNOA máxima actualidad

Observaciones:

Código	77d						
Tramo							
Longitud (m)	Anchura (m)	Anchura oficial (m)	Superficie (m <sup>2</sup> )	Pendiente %	Estado	Tipo tránsito	Firme
194	4,5		873	3,17	Bueno	4x2	Tierra
Coordenadas inicio				Coordenadas final			
353932.3643303044, 4259662.234679366				353983.7612625982, 4259482.697450121			
Referencia catastral				Titularidad		Titularidad compartida	
14062A035090280000DS				Municipal			
Paraje		Entorno		Puntos interés			
		Agrario					
Elementos funcionales				Observaciones			

# 77d Travesía Unión







# Inventario de caminos públicos

## Ayuntamiento de Torrecampo (Córdoba)

Código	79d	Cod Invt munic		Fecha estudio	31/04/2020
Nombre	Camino al Molino de Camacho				
Titularidad	Municipal	Titularidad compartida			
Tramos	1	Conexiones	14d		
Loc catastro 1964	P17(III)				
Loc catastro actual	P12 (9005)				
Referencia catastral	14062A012090050000DK				
Coordenadas inicio	358670.4037381466, 4261830.907750519				
Coordenadas final	359296.6211174901, 4262514.433681572				
Longitud	959	Anchura media (m)	0	Anchura oficial (m)	
Pendiente %	4,5	Superficie (m <sup>2</sup> )	0	Cartografía 1:50000	859
Estado	Perdido	Tipo tránsito		Tipo firme	Tierra
Condiciones tránsito					
Entorno	Dehesa				
Paraje	Campillo de los Caballeros				
Puntos de interés					
Elementos funcionales					

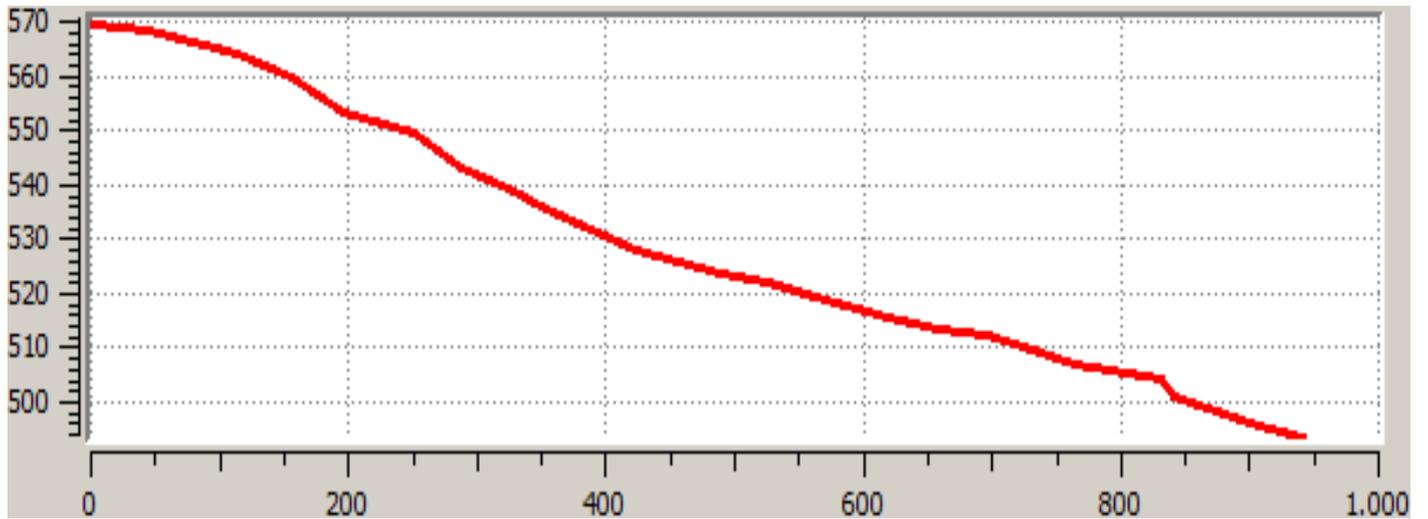
Fuentes bibliográficas: Catastro actualizado a 2020

Fuentes cartográficas: Ortofoto de Andalucía 1956-57 (Vuelo General de España de 1956) Planos catastrales 1940-1950. 1:5.000. Ortofoto PNOA máxima actualidad

Observaciones:

Código	79d						
Tramo							
Longitud (m)	Anchura (m)	Anchura oficial (m)	Superficie (m <sup>2</sup> )	Pendiente %	Estado	Tipo tránsito	Firme
959	0		479,5	-7,9	Perdido		Tierra
Coordenadas inicio				Coordenadas final			
358670.4037381466, 4261830.907750519				359296.6211174901, 4262514.433681572			
Referencia catastral				Titularidad		Titularidad compartida	
14062A012090050000DK				Municipal			
Paraje		Entorno		Puntos interés			
Campillo de los Caballeros		Dehesa					
Elementos funcionales				Observaciones			

# 79d Camino al Molino de Camacho







# Inventario de caminos públicos

## Ayuntamiento de Torrecampo (Córdoba)

Código	80d	Cod Invt munic		Fecha estudio	31/04/2020
Nombre	Camino 17				
Titularidad	Municipal	Titularidad compartida			
Tramos	1	Conexiones	A-435, 30d		
Loc catastro 1964	P40(XI)				
Loc catastro actual	P35 (9005)				
Referencia catastral	14062A035090050000DB				
Coordenadas inicio	351593.9330713702, 4259454.537407851				
Coordenadas final	352073.1539854221, 4259092.80193234				
Longitud	602	Anchura media (m)	3	Anchura oficial (m)	
Pendiente %	1,6	Superficie (m <sup>2</sup> )	1806	Cartografía 1:50000	859
Estado	Bueno	Tipo tránsito	4x2	Tipo firme	Tierra
Condiciones tránsito	Sin obstáculos				
Entorno	Dehesa				
Paraje	Dehesa Vieja				
Puntos de interés					
Elementos funcionales					

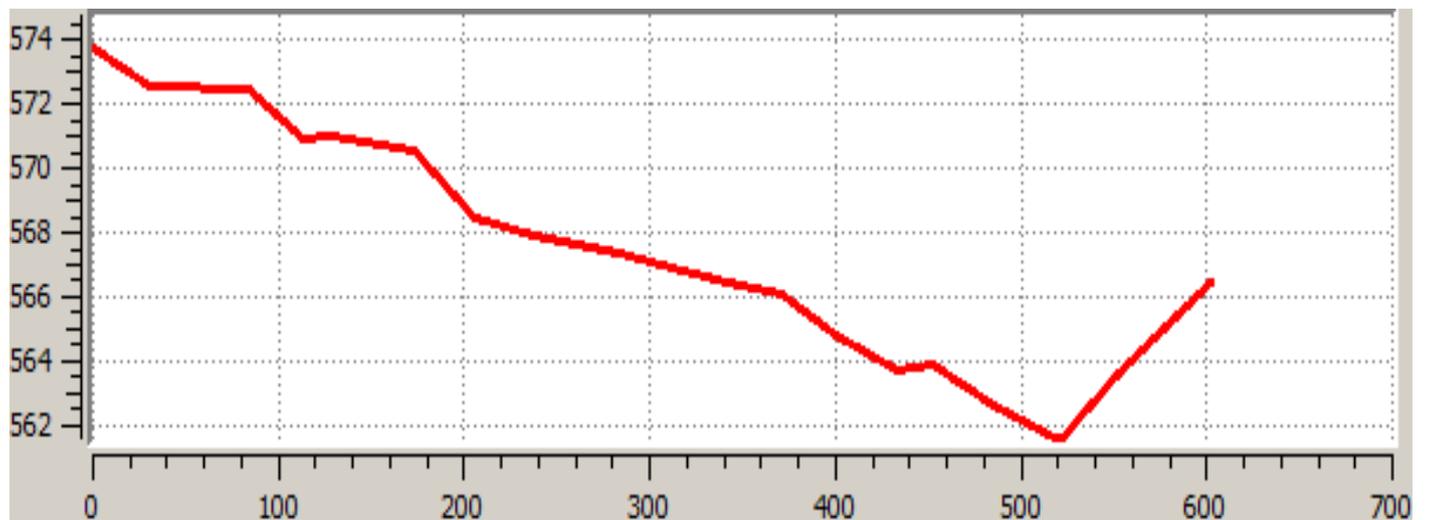
Fuentes bibliográficas: Catastro actualizado a 2020

Fuentes cartográficas: Ortofoto de Andalucía 1956-57 (Vuelo General de España de 1956) Planos catastrales 1940-1950. 1:5.000. Ortofoto PNOA máxima actualidad

Observaciones:

Código	80d						
Tramo							
Longitud (m)	Anchura (m)	Anchura oficial (m)	Superficie (m <sup>2</sup> )	Pendiente %	Estado	Tipo tránsito	Firme
602	3		1806	-1,2	Bueno	4x2	Tierra
Coordenadas inicio				Coordenadas final			
351593.9330713702, 4259454.537407851				352073.1539854221, 4259092.80193234			
Referencia catastral				Titularidad		Titularidad compartida	
14062A035090050000DB				Municipal			
Paraje		Entorno		Puntos interés			
Dehesa Vieja		Dehesa					
Elementos funcionales				Observaciones			

# 80d Camino 17







# Inventario de caminos públicos

## Ayuntamiento de Torrecampo (Córdoba)

Código	84d	Cod Invt munic		Fecha estudio	31/04/2020
Nombre	Camino 18				
Titularidad	Municipal	Titularidad compartida			
Tramos	1	Conexiones	22d, 20d, 17d		
Loc catastro 1964					
Loc catastro actual	P15 (9003)				
Referencia catastral	14062A015090030000DX				
Coordenadas inicio	365078.66604600864, 4258759.197706221				
Coordenadas final	362259.7266418803, 4260095.570199168				
Longitud	3640	Anchura media (m)	3	Anchura oficial (m)	
Pendiente %	1,2	Superficie (m <sup>2</sup> )	10920	Cartografía 1:50000	859
Estado	Bueno	Tipo tránsito	4x2	Tipo firme	Tierra
Condiciones tránsito	Con elementos que dificultan el paso				
Entorno	Dehesa				
Paraje	Carboneras Bajas				
Puntos de interés					
Elementos funcionales					

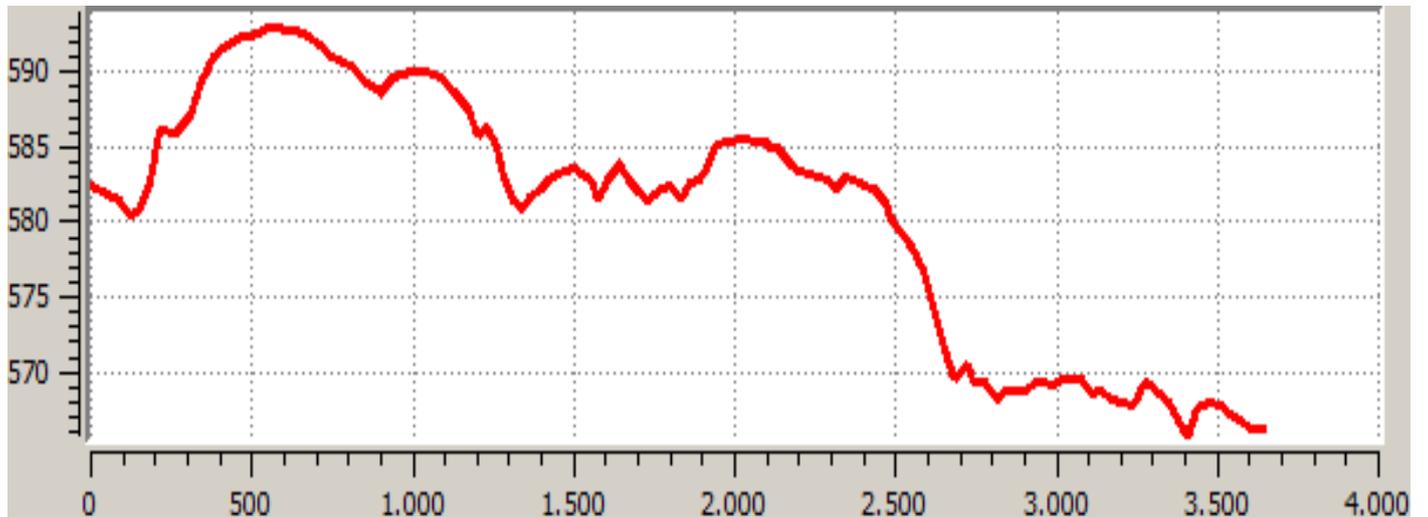
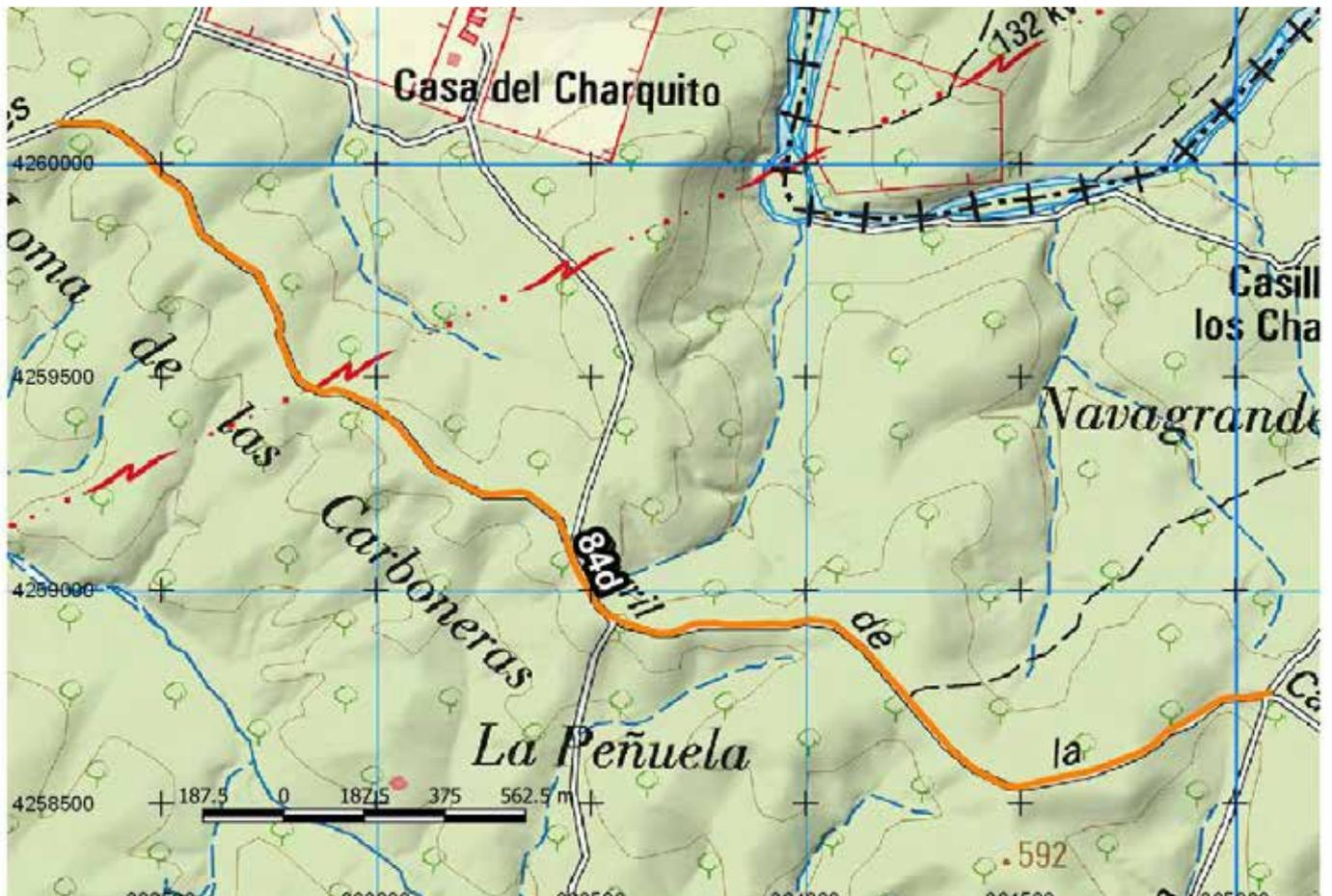
Fuentes bibliográficas: Catastro actualizado a 2020

Fuentes cartográficas: Ortofoto PNOA máxima actualidad

Observaciones:

Código	84d						
Tramo							
Longitud (m)	Anchura (m)	Anchura oficial (m)	Superficie (m <sup>2</sup> )	Pendiente %	Estado	Tipo tránsito	Firme
3640	3		10920	-0,4	Bueno	4x2	Tierra
Coordenadas inicio				Coordenadas final			
365078.66604600864, 4258759.197706221				362259.7266418803, 4260095.570199168			
Referencia catastral				Titularidad		Titularidad compartida	
14062A015090030000DX				Municipal			
Paraje		Entorno		Puntos interés			
Carboneras Bajas		Dehesa					
Elementos funcionales				Observaciones			

# 84d Camino 18









# Inventario de caminos públicos

## Ayuntamiento de Torrecampo (Córdoba)

Código	85d	Cod Invt munic		Fecha estudio	31/04/2020
Nombre	Camino de Villanueva				
Titularidad	Municipal	Titularidad compartida			
Tramos	4	Conexiones	86d, 19d, 21d, 22d		
Loc catastro 1964	P24(III); P23(V, VI)				
Loc catastro actual	P20 (9002), P20(9009), P19(9003)				
Referencia catastral	14062A020090020000DB, 14062A019090030000DF				
Coordenadas inicio	366552.6426833024, 4258848.442725962				
Coordenadas final	365009.7076352613, 4256916.196029493				
Longitud	3086	Anchura media (m)	6	Anchura oficial (m)	
Pendiente %	2,6	Superficie (m <sup>2</sup> )	18516	Cartografía 1:50000	859
Estado	Modificado	Tipo tránsito	4x2	Tipo firme	Tierra
Condiciones tránsito	Con elementos que dificultan el paso				
Entorno	Dehesa				
Paraje	Carboneras				
Puntos de interés					
Elementos funcionales					

Fuentes bibliográficas: Catastro actualizado a 2020

Fuentes cartográficas: Ortofoto de Andalucía 1956-57 (Vuelo General de España de 1956) Planos catastrales 1940-1950. 1:5.000. Ortofoto PNOA máxima actualidad

Observaciones:

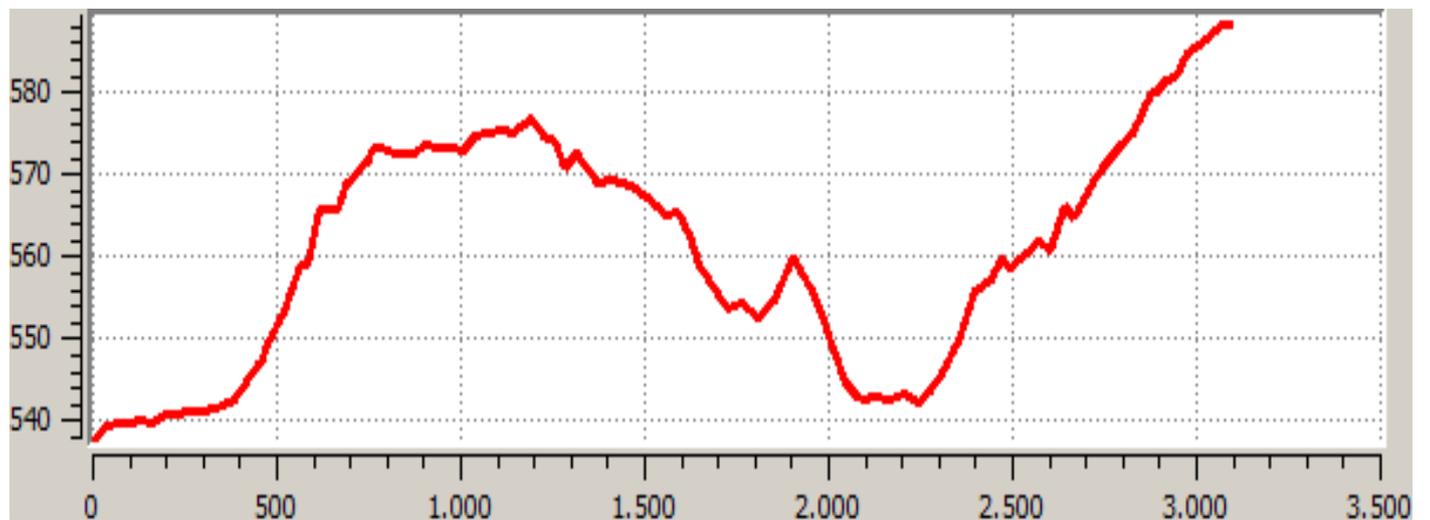
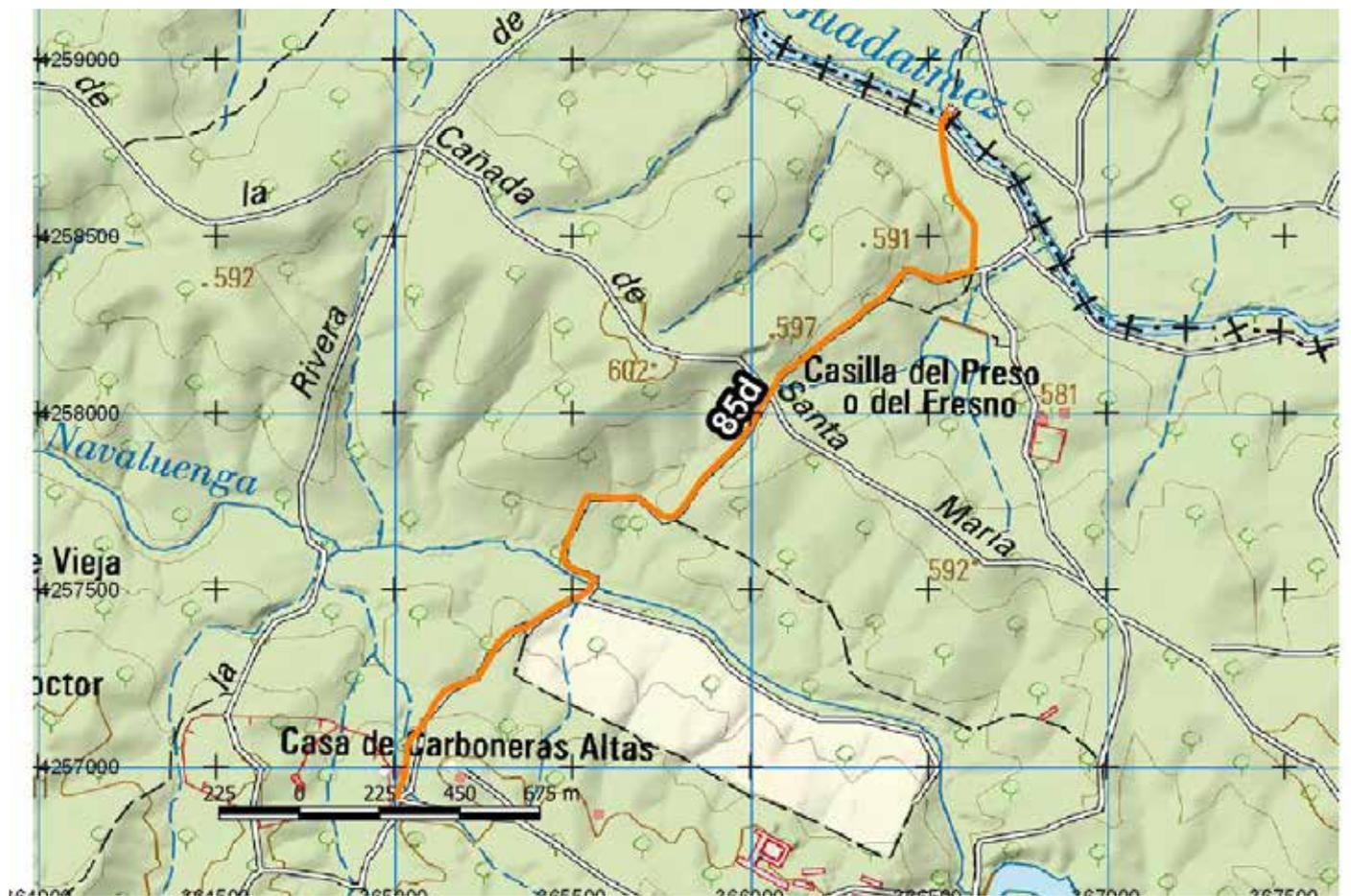
Código	85d						
Tramo							
Longitud (m)	Anchura (m)	Anchura oficial (m)	Superficie (m <sup>2</sup> )	Pendiente %	Estado	Tipo tránsito	Firme
776	0		388	4,6	Perdido		Tierra
Coordenadas inicio				Coordenadas final			
366552.6426833024, 4258848.442725962				366367.52181140095, 4258323.630910315			
Referencia catastral				Titularidad		Titularidad compartida	
14062A020090020000DB				Municipal			
Paraje		Entorno		Puntos interés			
Carboneras		Dehesa					
Elementos funcionales				Observaciones			

Código	85d						
Tramo							
Longitud (m)	Anchura (m)	Anchura oficial (m)	Superficie (m <sup>2</sup> )	Pendiente %	Estado	Tipo tránsito	Firme
1012	6		6072	-3,3	Bueno	4x2	Tierra
Coordenadas inicio				Coordenadas final			
366054.9740676269, 4258051.254663725				365563.86658504186, 4257525.067522175			
Referencia catastral				Titularidad		Titularidad compartida	
14062A020090090000DF				Municipal			
Paraje		Entorno		Puntos interés			
Carboneras		Dehesa					
Elementos funcionales				Observaciones			

Código	85d						
Tramo							
Longitud (m)	Anchura (m)	Anchura oficial (m)	Superficie (m <sup>2</sup> )	Pendiente %	Estado	Tipo tránsito	Firme
877	6		5262	5,14	Bueno	4x2	Tierra
Coordenadas inicio				Coordenadas final			
365563.86658504186, 4257525.067522175				365009.7076352613, 4256916.196029493			
Referencia catastral				Titularidad		Titularidad compartida	
14062A019090030000DD				Municipal			
Paraje		Entorno		Puntos interés			
Carboneras		Dehesa					
Elementos funcionales				Observaciones			

Código	85d						
Tramo							
Longitud (m)	Anchura (m)	Anchura oficial (m)	Superficie (m <sup>2</sup> )	Pendiente %	Estado	Tipo tránsito	Firme
421	6		2526	0,81	Bueno	4x2	Tierra
Coordenadas inicio				Coordenadas final			
366367.52181140095, 4258323.630910315				366054.9740676269, 4258051.254663725			
Referencia catastral				Titularidad		Titularidad compartida	
14062A020090020000DB				Municipal			
Paraje		Entorno		Puntos interés			
Carboneras		Dehesa					
Elementos funcionales				Observaciones			

# 85d Camino de Villanueva







# Inventario de caminos públicos

## Ayuntamiento de Torrecampo (Córdoba)

Código	86d	Cod Invt munic		Fecha estudio	31/04/2020
Nombre	Camino de las Zahurdas				
Titularidad	Municipal	Titularidad compartida			
Tramos	2	Conexiones	85d, 19d, 148d		
Loc catastro 1964	P23(IX); P25(V)				
Loc catastro actual	P19 (9006), P19 (9005)				
Referencia catastral	14062A019090060000DJ, 14062A021090050000DH				
Coordenadas inicio	365009.7076352613, 4256916.196029493				
Coordenadas final	366630.8907983884, 4256616.70660649				
Longitud	2083	Anchura media (m)	3	Anchura oficial (m)	
Pendiente %	2,8	Superficie (m <sup>2</sup> )	6249	Cartografía 1:50000	859
Estado	Modificado	Tipo tránsito	4x2	Tipo firme	Tierra
Condiciones tránsito	Con elementos que dificultan e impiden el tránsito				
Entorno	Dehesa				
Paraje	Valle Verde				
Puntos de interés					
Elementos funcionales					

Fuentes bibliográficas: Catastro actualizado a 2020

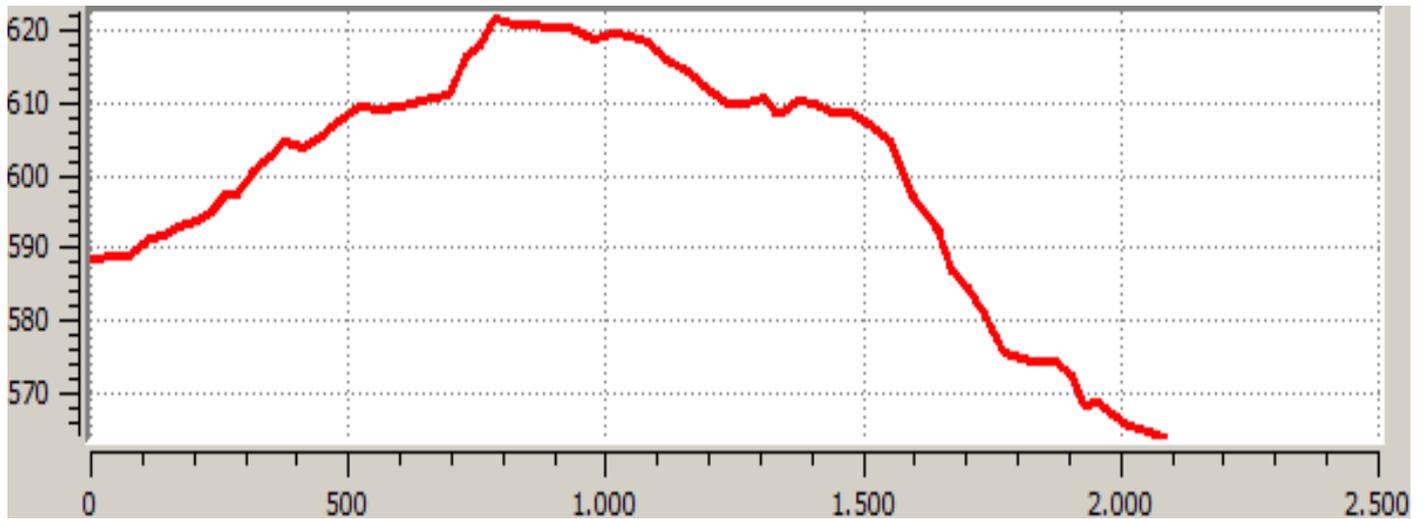
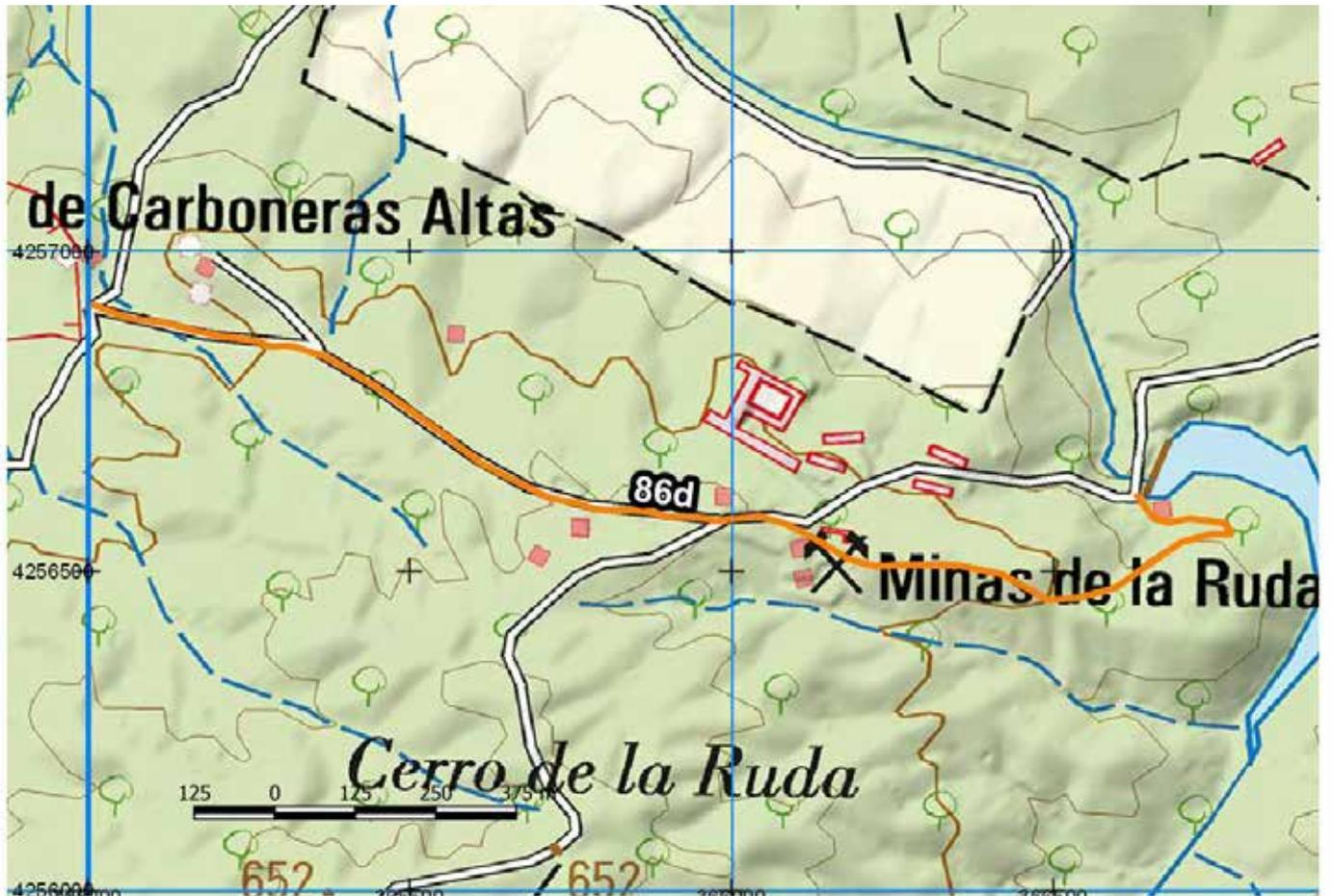
Fuentes cartográficas: Ortofoto de Andalucía 1956-57 (Vuelo General de España de 1956) Planos catastrales 1940-1950. 1:5.000. Ortofoto PNOA máxima actualidad

Observaciones:

Código	86d						
Tramo							
Longitud (m)	Anchura (m)	Anchura oficial (m)	Superficie (m <sup>2</sup> )	Pendiente %	Estado	Tipo tránsito	Firme
1151	3		3453	2,27	Bueno	4x2	Tierra
Coordenadas inicio				Coordenadas final			
365009.7076352613, 4256916.196029493				366075.92968983727, 4256576.253932435			
Referencia catastral				Titularidad		Titularidad compartida	
14062A019090060000DJ				Municipal			
Paraje		Entorno		Puntos interés			
Valle Verde		Dehesa					
Elementos funcionales				Observaciones			

Código	86d						
Tramo							
Longitud (m)	Anchura (m)	Anchura oficial (m)	Superficie (m <sup>2</sup> )	Pendiente %	Estado	Tipo tránsito	Firme
932	0		466	-5,4	Perdido		Tierra
Coordenadas inicio				Coordenadas final			
366075.92968983727, 4256576.253932435				366630.8907983884, 4256616.70660649			
Referencia catastral				Titularidad		Titularidad compartida	
14062A021090050000DH, 14062A019090060000DJ				Municipal			
Paraje		Entorno		Puntos interés			
Valle Verde		Dehesa					
Elementos funcionales				Observaciones			

# 86d Camino de las Zahurdas









# Inventario de caminos públicos

## Ayuntamiento de Torrecampo (Córdoba)

Código	87d	Cod Invt munic		Fecha estudio	31/04/2020
Nombre	Camino de la Cedra				
Titularidad	Municipal	Titularidad compartida			
Tramos	4	Conexiones	145d, 10d, 163d, 88d		
Loc catastro 1964	P32(VIII); P31(IV)				
Loc catastro actual	P23 (9005), P24 (9003), P25 (9012)				
Referencia catastral	14062A023090050000DM, 14062A024090030000DB, 14062A025090120000DB				
Coordenadas inicio	362296.78880688245, 4254555.749791484				
Coordenadas final	358826.9812527085, 4255295.213862173				
Longitud	4054	Anchura media (m)	2,5	Anchura oficial (m)	
Pendiente %	2,7	Superficie (m <sup>2</sup> )	10135	Cartografía 1:50000	859
Estado	Modificado	Tipo tránsito	4x2	Tipo firme	Tierra
Condiciones tránsito	Con elementos que impiden el paso				
Entorno	Dehesa				
Paraje	Mogábar				
Puntos de interés					
Elementos funcionales					

Fuentes bibliográficas: Catastro actualizado a 2020

Fuentes cartográficas: Ortofoto de Andalucía 1956-57 (Vuelo General de España de 1956) Planos catastrales 1940-1950. 1:5.000. Ortofoto PNOA máxima actualidad

Observaciones:

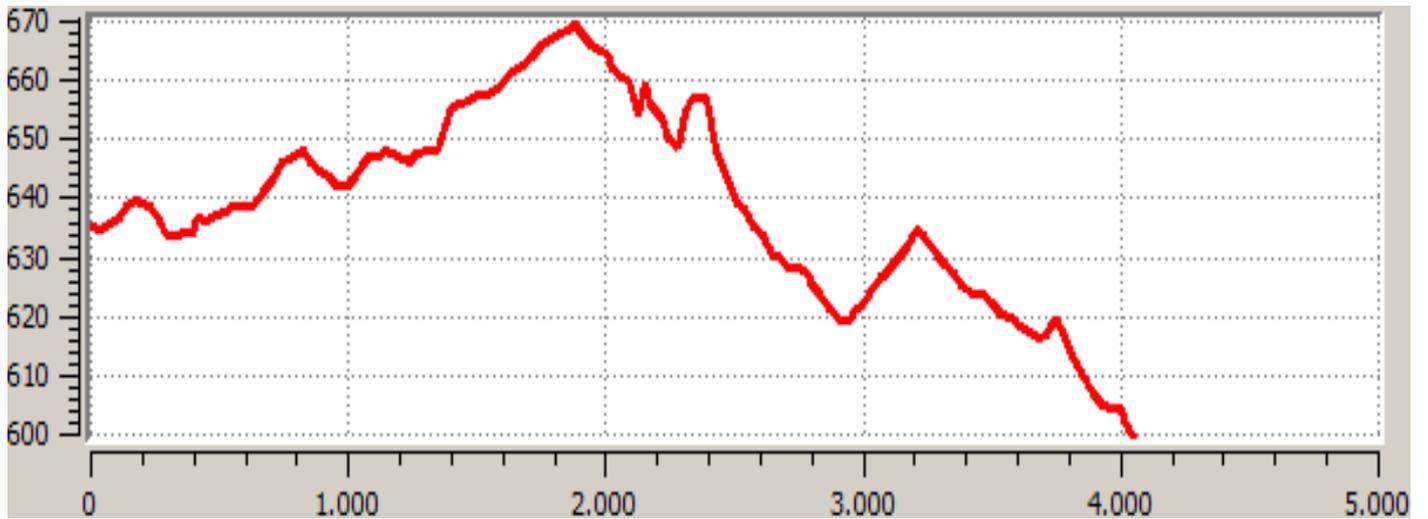
Código	87d						
Tramo							
Longitud (m)	Anchura (m)	Anchura oficial (m)	Superficie (m <sup>2</sup> )	Pendiente %	Estado	Tipo tránsito	Firme
962	0		481	0,72	Perdido		Tierra
Coordenadas inicio				Coordenadas final			
362296.78880688245, 4254555.749791484				361452.444875475, 4254178.884154227			
Referencia catastral				Titularidad		Titularidad compartida	
14062A023090050000DM				Municipal			
Paraje		Entorno		Puntos interés			
Castillo de Mogábar		Dehesa					
Elementos funcionales				Observaciones			

Código	87d						
Tramo							
Longitud (m)	Anchura (m)	Anchura oficial (m)	Superficie (m <sup>2</sup> )	Pendiente %	Estado	Tipo tránsito	Firme
315	2,5		787,5	-6,3	Bueno	4x2	Tierra
Coordenadas inicio				Coordenadas final			
359075.10975062905, 4255104.667508493				358826.9812527085, 4255295.213862173			
Referencia catastral				Titularidad		Titularidad compartida	
14062A025090120000DB				Municipal			
Paraje		Entorno		Puntos interés			
Castillo de Mogábar		Dehesa					
Elementos funcionales				Observaciones			

Código	87d						
Tramo							
Longitud (m)	Anchura (m)	Anchura oficial (m)	Superficie (m <sup>2</sup> )	Pendiente %	Estado	Tipo tránsito	Firme
755	0		377,5	-0,2	Perdido		Tierra
Coordenadas inicio				Coordenadas final			
359663.25556896895, 4254690.608351002				359075.10975062905, 4255104.667508493			
Referencia catastral				Titularidad		Titularidad compartida	
14062A025090120000DB				Municipal			
Paraje		Entorno		Puntos interés			
Castillo de Mogábar		Dehesa					
Elementos funcionales				Observaciones			

Código	87d						
Tramo							
Longitud (m)	Anchura (m)	Anchura oficial (m)	Superficie (m <sup>2</sup> )	Pendiente %	Estado	Tipo tránsito	Firme
2022	0		1011	-1	Perdido		Tierra
Coordenadas inicio				Coordenadas final			
361452.444875475, 4254178.884154227				359663.25556896895, 4254690.608351002			
Referencia catastral				Titularidad		Titularidad compartida	
14062A024090030000DB				Municipal			
Paraje		Entorno		Puntos interés			
Castillo de Mogábar		Dehesa					
Elementos funcionales				Observaciones			

# 87d Camino de la Cedra







# Inventario de caminos públicos

## Ayuntamiento de Torrecampo (Córdoba)

Código	88d	Cod Invt munic		Fecha estudio	31/04/2020
Nombre	Camino de las Carboneras				
Titularidad	Municipal	Titularidad compartida			
Tramos	3	Conexiones	87d, 64d, A-3200, 20d		
Loc catastro 1964	P29(III); P31(VIII);				
Loc catastro actual	P23 (9002), P17 (9002), P18 (9003)				
Referencia catastral	14062A023090020000DL, 14062A017090020000DB, 14062A018090030000DZ				
Coordenadas inicio	364371.8213382369, 4257012.981540333				
Coordenadas final	361832.3867807918, 4253074.094994823				
Longitud	5107	Anchura media (m)	5,5	Anchura oficial (m)	
Pendiente %	2,4	Superficie (m <sup>2</sup> )	28088,5	Cartografía 1:50000	859
Estado	Modificado	Tipo tránsito	4x2	Tipo firme	Tierra
Condiciones tránsito	Con elementos que impiden el paso				
Entorno	Dehesa				
Paraje	La Cedra				
Puntos de interés					
Elementos funcionales					

Fuentes bibliográficas: Catastro actualizado a 2020

Fuentes cartográficas: Ortofoto de Andalucía 1956-57 (Vuelo General de España de 1956) Planos catastrales 1940-1950. 1:5.000. Ortofoto PNOA máxima actualidad

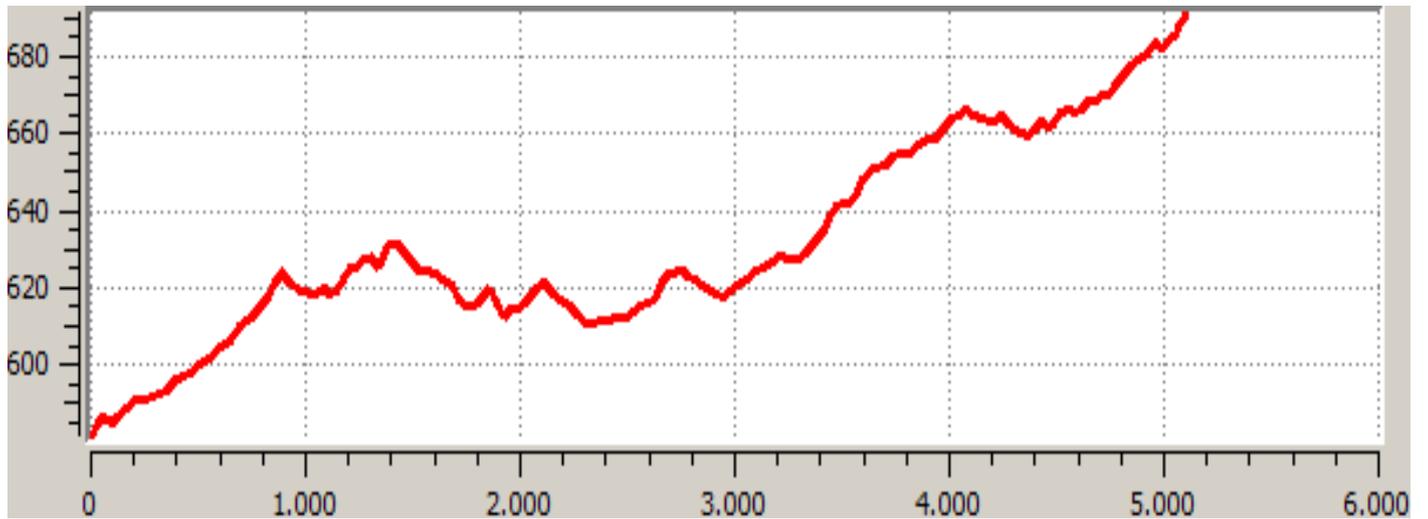
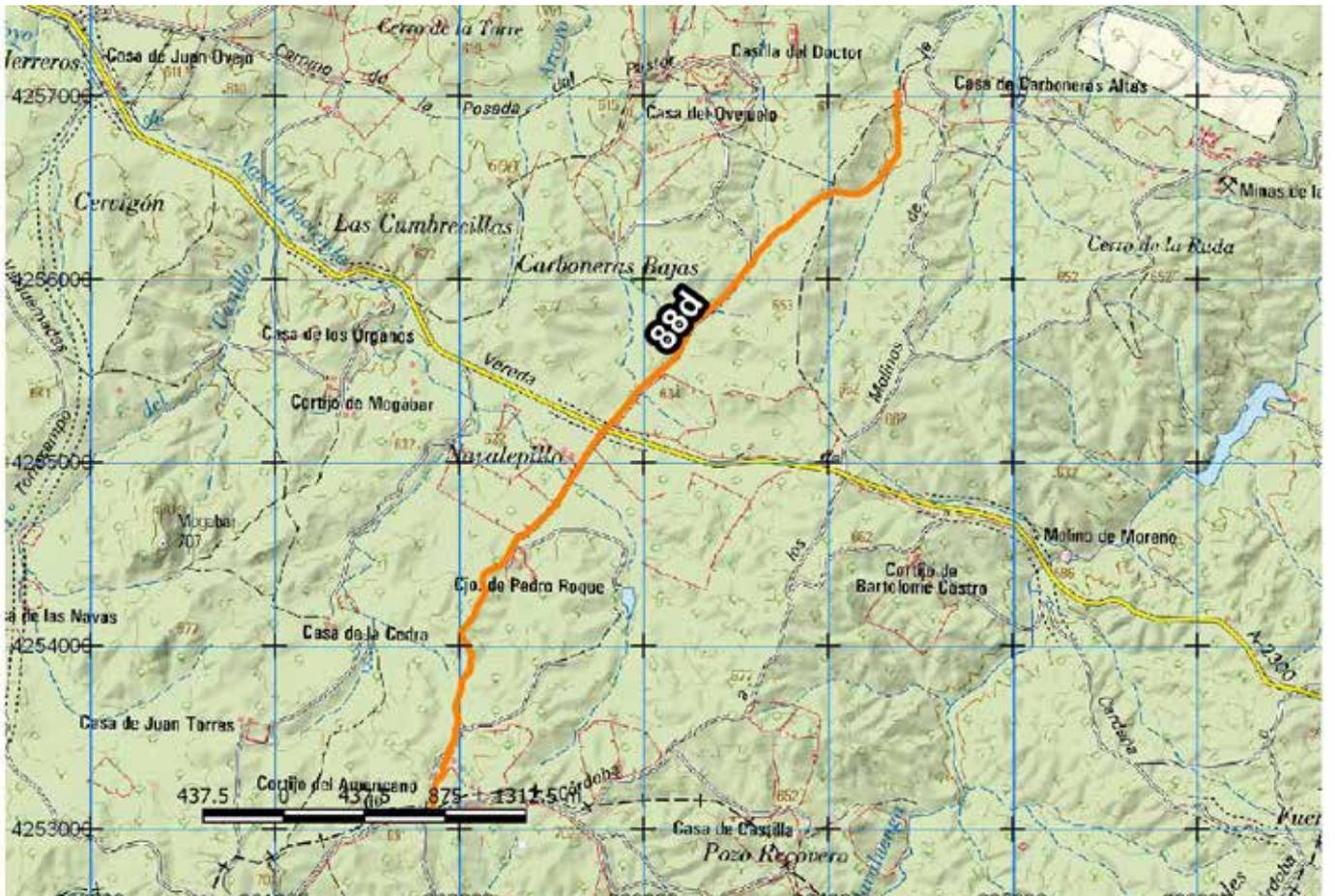
Observaciones:

Código	88d						
Tramo							
Longitud (m)	Anchura (m)	Anchura oficial (m)	Superficie (m <sup>2</sup> )	Pendiente %	Estado	Tipo tránsito	Firme
2350	0		1175	1,26	Perdido		Tierra
Coordenadas inicio				Coordenadas final			
364371.8213382369, 4257012.981540333				362955.02881109586, 4255373.733469733			
Referencia catastral				Titularidad		Titularidad compartida	
14062A018090030000DZ				Municipal			
Paraje		Entorno		Puntos interés			
La Cedra		Dehesa					
Elementos funcionales				Observaciones			

Código	88d						
Tramo							
Longitud (m)	Anchura (m)	Anchura oficial (m)	Superficie (m <sup>2</sup> )	Pendiente %	Estado	Tipo tránsito	Firme
256	5,5		1408	2,25	Bueno	4x2	Tierra
Coordenadas inicio				Coordenadas final			
362955.02881109586, 4255373.733469733				362790.55000796827, 4255178.431365497			
Referencia catastral				Titularidad		Titularidad compartida	
14062A017090020000DB				Municipal			
Paraje		Entorno		Puntos interés			
La Cedra		Dehesa					
Elementos funcionales				Observaciones			

Código	88d						
Tramo							
Longitud (m)	Anchura (m)	Anchura oficial (m)	Superficie (m <sup>2</sup> )	Pendiente %	Estado	Tipo tránsito	Firme
2502	5,5		13761	2,96	Bueno	4x2	Tierra
Coordenadas inicio				Coordenadas final			
362790.55000796827, 4255178.431365497				361832.3867807918, 4253074.094994823			
Referencia catastral				Titularidad		Titularidad compartida	
14062A023090020000DL				Municipal			
Paraje		Entorno		Puntos interés			
La Cedra		Dehesa					
Elementos funcionales				Observaciones			

# 88d Camino de las Carboneras









# Inventario de caminos públicos

## Ayuntamiento de Torrecampo (Córdoba)

Código	90d	Cod Invt munic		Fecha estudio	31/04/2020
Nombre	Camino 19				
Titularidad	Municipal	Titularidad compartida			
Tramos	3	Conexiones	21d, 22d, 19d, 65d		
Loc catastro 1964	P39(II); P54(IV); P52(II)				
Loc catastro actual	P21 (9009), P21 (9006), P21 (9003)				
Referencia catastral	14062A021090090000DY, 14062A021090060000DW, 14062A021090030000DZ				
Coordenadas inicio	367032.0544465776, 4254473.3378316555				
Coordenadas final	367099.90146978945, 4257399.264063586				
Longitud	3509	Anchura media (m)	3	Anchura oficial (m)	
Pendiente %	2,1	Superficie (m <sup>2</sup> )	10527	Cartografía 1:50000	0
Estado	Modificado	Tipo tránsito	4x4	Tipo firme	Tierra
Condiciones tránsito	Con elementos que impiden el paso				
Entorno	Dehesa				
Paraje	Carboneras				
Puntos de interés					
Elementos funcionales					

Fuentes bibliográficas: Catastro actualizado a 2020

Fuentes cartográficas: Ortofoto PNOA máxima actualidad

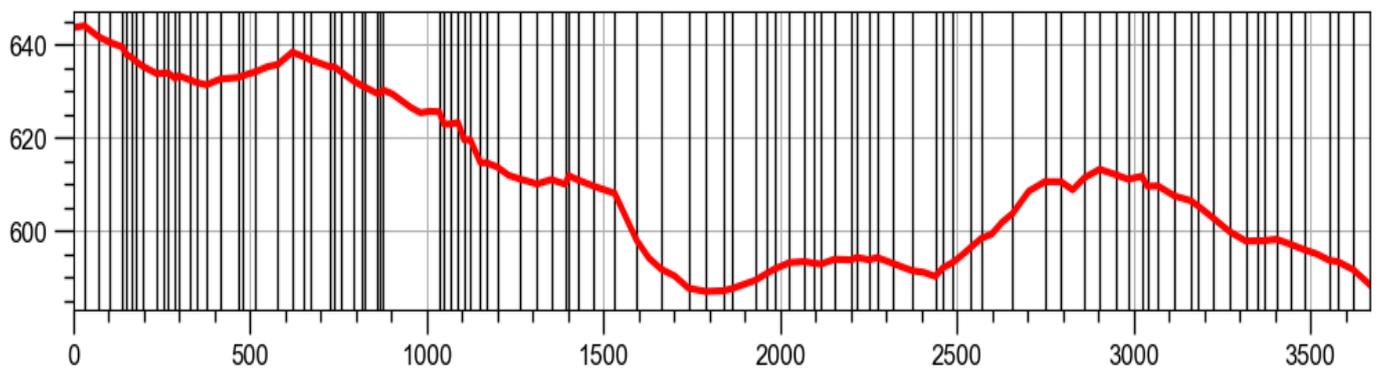
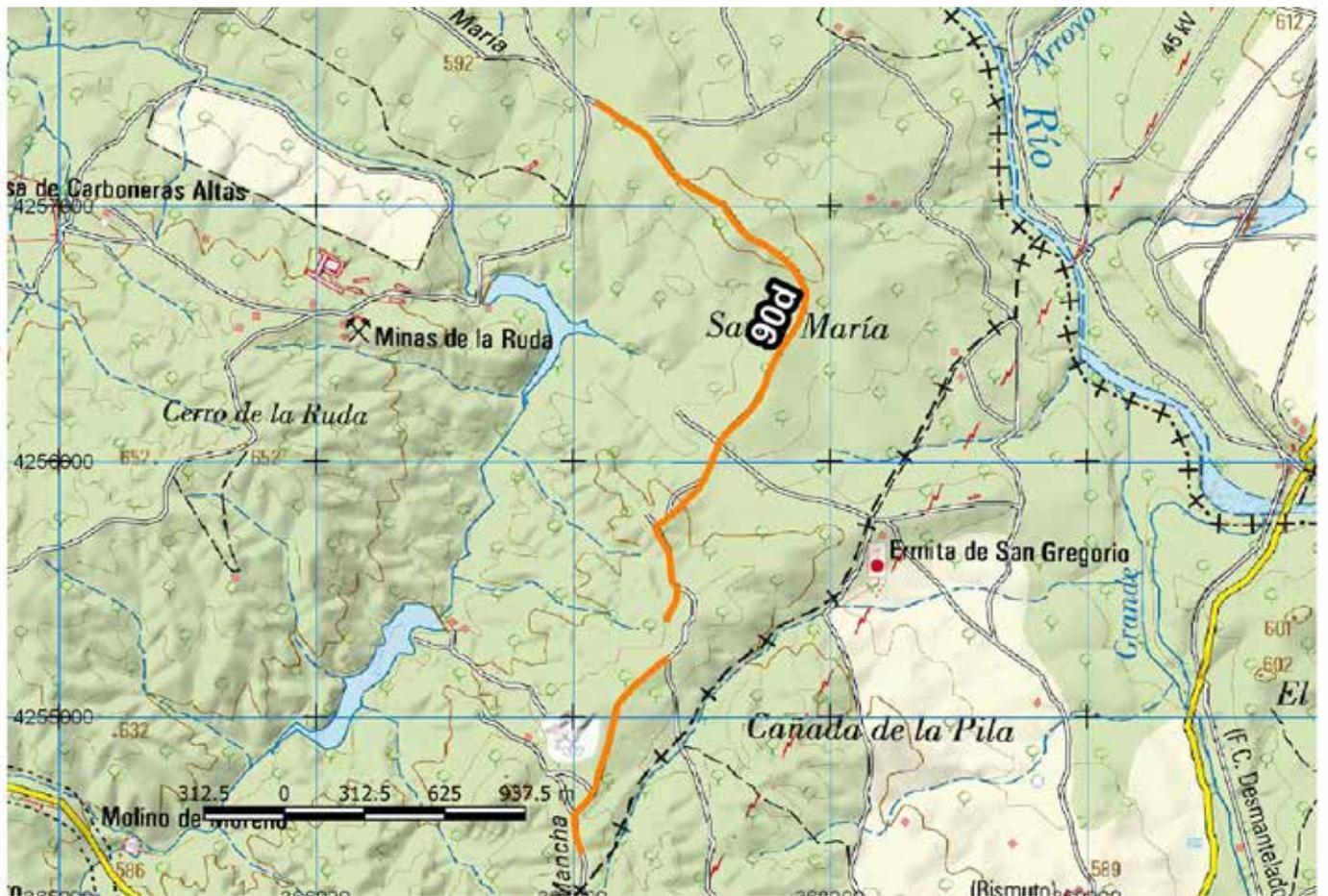
Observaciones:

Código	90d						
Tramo							
Longitud (m)	Anchura (m)	Anchura oficial (m)	Superficie (m <sup>2</sup> )	Pendiente %	Estado	Tipo tránsito	Firme
878	3		2634	-1,5	Bueno	4x4	Tierra
Coordenadas inicio				Coordenadas final			
367032.0544465776, 4254473.3378316555				367363.26783821895, 4255222.221113613			
Referencia catastral				Titularidad		Titularidad compartida	
14062A021090090000DY				Municipal			
Paraje		Entorno		Puntos interés			
Carboneras		Dehesa					
Elementos funcionales				Observaciones			

Código	90d						
Tramo							
Longitud (m)	Anchura (m)	Anchura oficial (m)	Superficie (m <sup>2</sup> )	Pendiente %	Estado	Tipo tránsito	Firme
2499	3		7497	-1	Bueno	4x4	Tierra
Coordenadas inicio				Coordenadas final			
367404.52520157374, 4255505.768073568				367099.90146978945, 4257399.264063586			
Referencia catastral				Titularidad		Titularidad compartida	
14062A021090030000DZ, 14062A021090060000DW				Municipal			
Paraje		Entorno		Puntos interés			
Carboneras		Dehesa					
Elementos funcionales				Observaciones			

Código	90d						
Tramo							
Longitud (m)	Anchura (m)	Anchura oficial (m)	Superficie (m <sup>2</sup> )	Pendiente %	Estado	Tipo tránsito	Firme
133	0		66,5	-4,3	Perdido		Tierra
Coordenadas inicio				Coordenadas final			
367368.29218731227, 4255380.341237944				367404.52520157374, 4255505.768073568			
Referencia catastral				Titularidad		Titularidad compartida	
14062A021090090000DY, 14062A021090060000DW				Municipal			
Paraje		Entorno		Puntos interés			
Carboneras		Dehesa					
Elementos funcionales				Observaciones			

# 90d Camino 19







# Inventario de caminos públicos

## Ayuntamiento de Torrecampo (Córdoba)

Código	91d	Cod Invt munic		Fecha estudio	31/04/2020
Nombre	Camino del Pozo de los Casares o de Quiebra-Higos				
Titularidad	Municipal	Titularidad compartida			
Tramos	3	Conexiones	130d, 53d, 26d, 12d		
Loc catastro 1964	P38(VI)				
Loc catastro actual	P34 (9005), P34 (9003)				
Referencia catastral	14062A034090050000DT, 14062A034090030000DP				
Coordenadas inicio	353877.52562756505, 4259089.778820959				
Coordenadas final	355717.39174687595, 4256542.4031923795				
Longitud	3254	Anchura media (m)	3,5	Anchura oficial (m)	
Pendiente %	1,5	Superficie (m <sup>2</sup> )	11389	Cartografía 1:50000	859
Estado	Modificado	Tipo tránsito	4x4	Tipo firme	Tierra
Condiciones tránsito	Con elementos que impiden el paso				
Entorno	Dehesa				
Paraje	Molinillo				
Puntos de interés					
Elementos funcionales					

Fuentes bibliográficas: Catastro actualizado a 2020

Fuentes cartográficas: Ortofoto de Andalucía 1956-57 (Vuelo General de España de 1956) Planos catastrales 1940-1950. 1:5.000. Ortofoto PNOA máxima actualidad

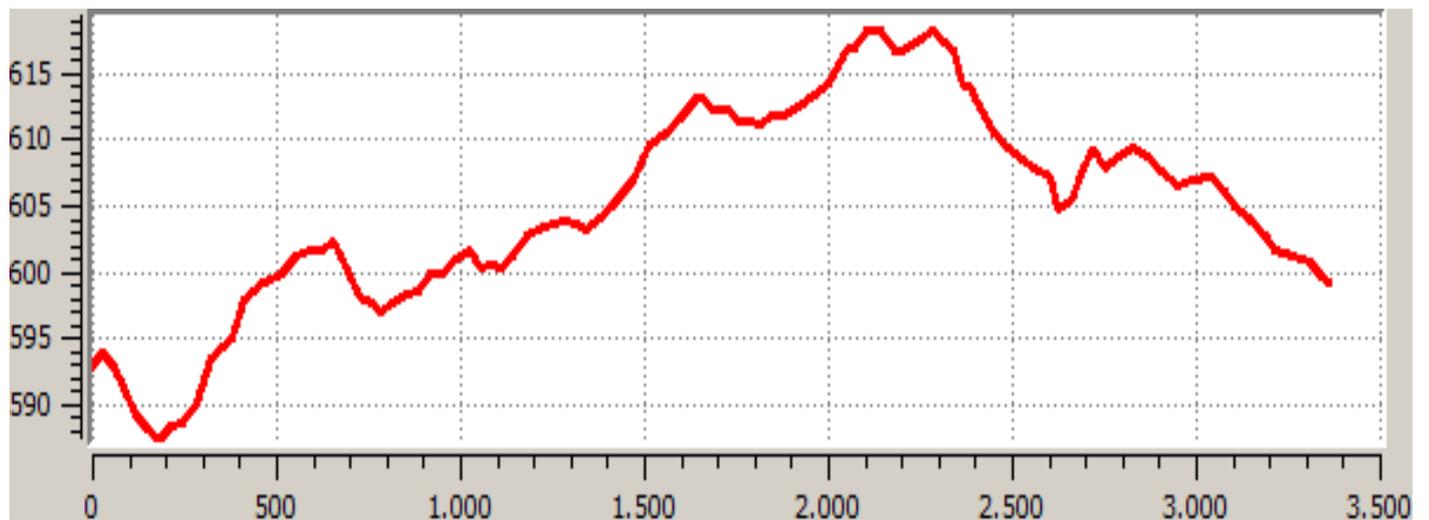
Observaciones:

Código	91d						
Tramo							
Longitud (m)	Anchura (m)	Anchura oficial (m)	Superficie (m <sup>2</sup> )	Pendiente %	Estado	Tipo tránsito	Firme
2070	3,5		7245	1,15	Bueno	4x4	Tierra
Coordenadas inicio				Coordenadas final			
353877.52562756505, 4259089.778820959				354953.93151724536, 4257440.587228416			
Referencia catastral				Titularidad		Titularidad compartida	
14062A034090030000DP				Municipal			
Paraje		Entorno		Puntos interés			
Dehesa Vieja		Dehesa					
Elementos funcionales				Observaciones			

Código	91d						
Tramo							
Longitud (m)	Anchura (m)	Anchura oficial (m)	Superficie (m <sup>2</sup> )	Pendiente %	Estado	Tipo tránsito	Firme
686	3,5		2401	-1,1	Bueno	4x4	Tierra
Coordenadas inicio				Coordenadas final			
355042.2709532803, 4257379.676806217				355370.9679844825, 4256891.681222709			
Referencia catastral				Titularidad		Titularidad compartida	
14062A034090030000DP				Municipal			
Paraje		Entorno		Puntos interés			
Gabatona		Dehesa					
Elementos funcionales				Observaciones			

Código	91d						
Tramo							
Longitud (m)	Anchura (m)	Anchura oficial (m)	Superficie (m <sup>2</sup> )	Pendiente %	Estado	Tipo tránsito	Firme
498	0		249	-1,9	Perdido		Tierra
Coordenadas inicio				Coordenadas final			
355370.9679844825, 4256891.681222709				355717.39174687595, 4256542.4031923795			
Referencia catastral				Titularidad		Titularidad compartida	
14062A034090050000DT				Municipal			
Paraje		Entorno		Puntos interés			
Molinillo		Dehesa					
Elementos funcionales				Observaciones			

# 91d Camino del Pozo de los Casares o de Quebra-Higos









# Inventario de caminos públicos

## Ayuntamiento de Torrecampo (Córdoba)

Código	95d	Cod Invt munic		Fecha estudio	31/04/2020
Nombre	Camino del Pozo Enano				
Titularidad	Municipal	Titularidad compartida			
Tramos	2	Conexiones	72d, 96d		
Loc catastro 1964					
Loc catastro actual	P30 (9012)				
Referencia catastral	14062A030090120000DR				
Coordenadas inicio	351029.49574687745, 4253700.6566561125				
Coordenadas final	352500.5314049702, 4253284.146471771				
Longitud	1595	Anchura media (m)	3	Anchura oficial (m)	
Pendiente %	1,7	Superficie (m <sup>2</sup> )	4785	Cartografía 1:50000	859
Estado	Modificado	Tipo tránsito	4x4	Tipo firme	Tierra
Condiciones tránsito	Con elementos que dificultan el paso				
Entorno	Dehesa				
Paraje	Calera Alta				
Puntos de interés					
Elementos funcionales					

Fuentes bibliográficas: Catastro actualizado a 2020

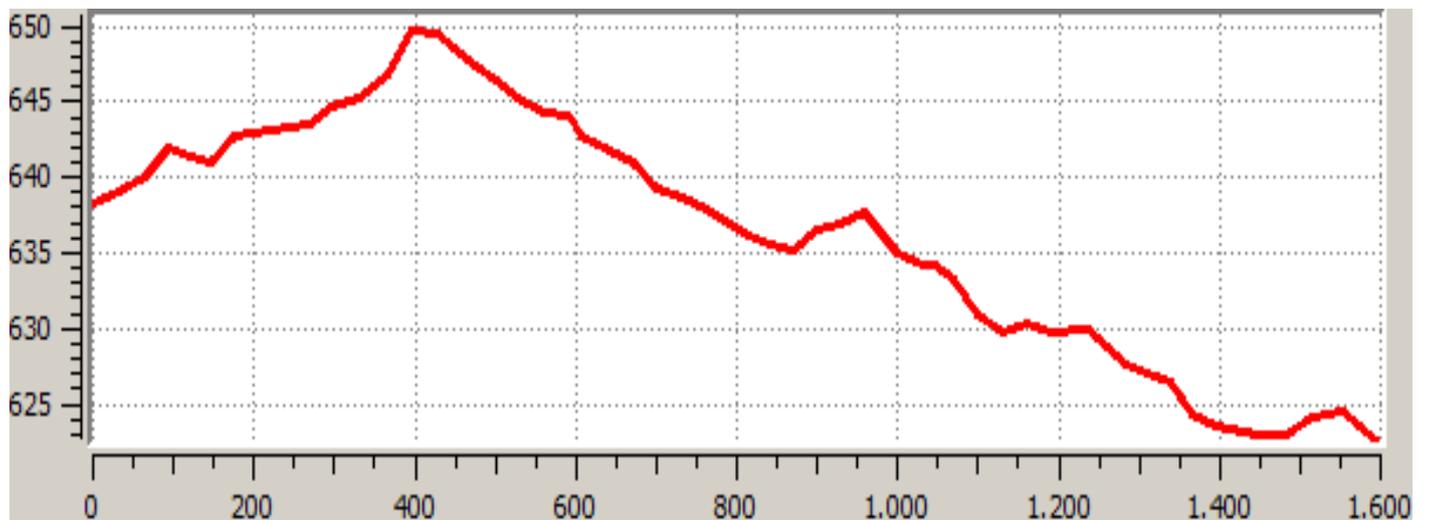
Fuentes cartográficas: Ortofoto de Andalucía 1956-57 (Vuelo General de España de 1956) Planos catastrales 1940-1950. 1:5.000. Ortofoto PNOA máxima actualidad

Observaciones:

Código	95d						
Tramo							
Longitud (m)	Anchura (m)	Anchura oficial (m)	Superficie (m <sup>2</sup> )	Pendiente %	Estado	Tipo tránsito	Firme
793	3		2379	-0,1	Bueno	4x4	Tierra
Coordenadas inicio				Coordenadas final			
351029.49574687745, 4253700.6566561125				351800.991854204, 4253659.142378856			
Referencia catastral				Titularidad		Titularidad compartida	
14062A030090120000DR				Municipal			
Paraje		Entorno		Puntos interés			
Calera Alta		Dehesa					
Elementos funcionales				Observaciones			

Código	95d						
Tramo							
Longitud (m)	Anchura (m)	Anchura oficial (m)	Superficie (m <sup>2</sup> )	Pendiente %	Estado	Tipo tránsito	Firme
801	0		400,5	-1,7	Perdido		Tierra
Coordenadas inicio				Coordenadas final			
351800.991854204, 4253659.142378856				352500.5314049702, 4253284.146471771			
Referencia catastral				Titularidad		Titularidad compartida	
14062A030090120000DR				Municipal			
Paraje		Entorno		Puntos interés			
Calera Alta		Dehesa					
Elementos funcionales				Observaciones			

# 95d Camino del Pozo Enano







# Inventario de caminos públicos

## Ayuntamiento de Torrecampo (Córdoba)

Código	96d	Cod Invt munic		Fecha estudio	31/04/2020
Nombre	Camino 21				
Titularidad	Municipal	Titularidad compartida			
Tramos	1	Conexiones	97d, 95d		
Loc catastro 1964					
Loc catastro actual	P30 (9013)				
Referencia catastral	14062A030090130000DD				
Coordenadas inicio	351799.78895290743, 4253659.3538263505				
Coordenadas final	352523.74151051044, 4253838.275181964				
Longitud	773	Anchura media (m)	2	Anchura oficial (m)	
Pendiente %	1,9	Superficie (m <sup>2</sup> )	1546	Cartografía 1:50000	859
Estado	Bueno	Tipo tránsito	4x2	Tipo firme	Tierra
Condiciones tránsito	Sin obstáculos				
Entorno	Dehesa				
Paraje	Calera Alta				
Puntos de interés					
Elementos funcionales					

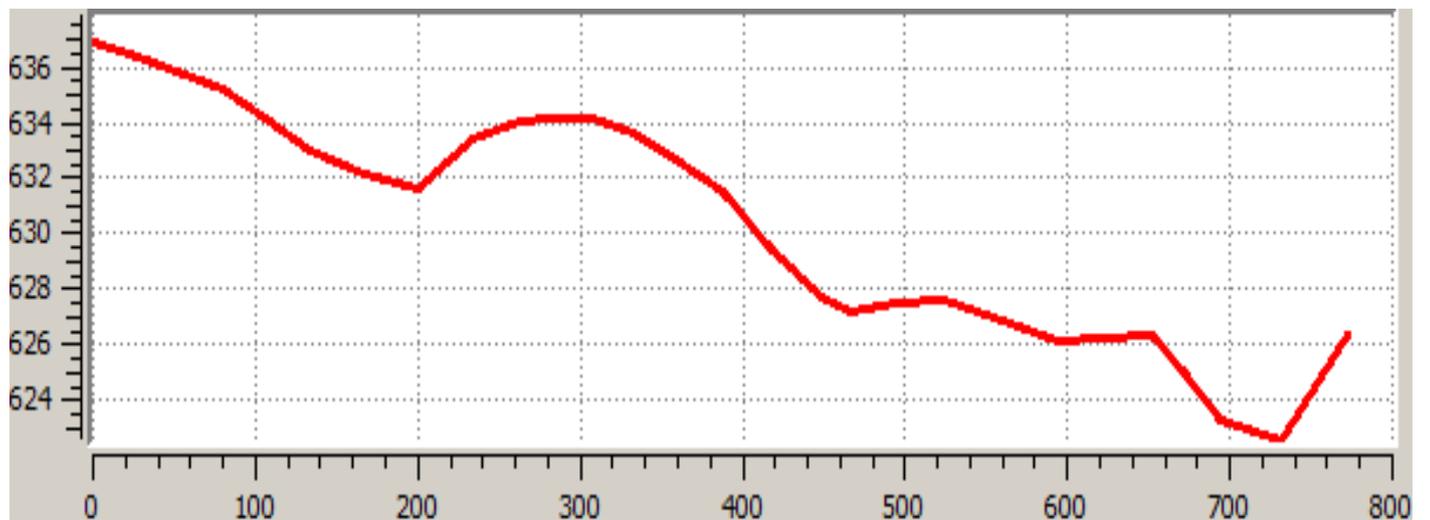
Fuentes bibliográficas: Catastro actualizado a 2020

Fuentes cartográficas: Ortofoto PNOA máxima actualidad

Observaciones:

Código	96d						
Tramo							
Longitud (m)	Anchura (m)	Anchura oficial (m)	Superficie (m <sup>2</sup> )	Pendiente %	Estado	Tipo tránsito	Firme
773	2		1546	-1,3	Bueno	4x2	Tierra
Coordenadas inicio				Coordenadas final			
351799.78895290743, 4253659.3538263505				352523.74151051044, 4253838.275181964			
Referencia catastral				Titularidad		Titularidad compartida	
14062A030090130000DD				Municipal			
Paraje		Entorno		Puntos interés			
Calera Alta		Dehesa					
Elementos funcionales				Observaciones			

# 96d Camino 21









# Inventario de caminos públicos

## Ayuntamiento de Torrecampo (Córdoba)

Código	97d	Cod Invt munic		Fecha estudio	31/04/2020
Nombre	Camino de Entrada V				
Titularidad	Municipal	Titularidad compartida			
Tramos	2	Conexiones	98d, 99d, 96d		
Loc catastro 1964					
Loc catastro actual	P30 (9009)				
Referencia catastral	14062A030090090000DR				
Coordenadas inicio	352222.7134750173, 4253818.581759082				
Coordenadas final	352151.18326833023, 4254625.722626238				
Longitud	874	Anchura media (m)	2,5	Anchura oficial (m)	
Pendiente %	2,2	Superficie (m <sup>2</sup> )	2185	Cartografía 1:50000	859
Estado	Modificado	Tipo tránsito	4x2	Tipo firme	Tierra
Condiciones tránsito	Con elementos que impiden el paso				
Entorno	Dehesa				
Paraje	Calera Alta				
Puntos de interés					
Elementos funcionales					

Fuentes bibliográficas: Catastro actualizado a 2020

Fuentes cartográficas: Ortofoto PNOA máxima actualidad

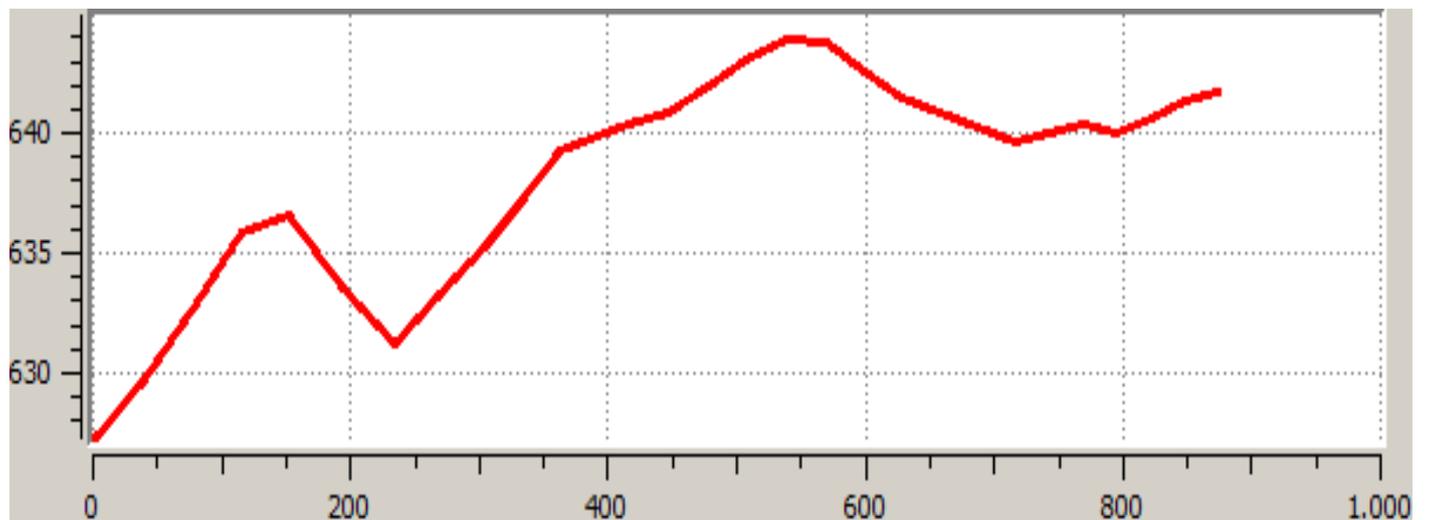
Observaciones:

Código	97d						
Tramo							
Longitud (m)	Anchura (m)	Anchura oficial (m)	Superficie (m <sup>2</sup> )	Pendiente %	Estado	Tipo tránsito	Firme
352	2,5		880	3,44	Bueno	4x2	Tierra
Coordenadas inicio				Coordenadas final			
352222.7134750173, 4253818.581759082				352296.6373451653, 4254142.26628237			
Referencia catastral				Titularidad		Titularidad compartida	
14062A030090090000DR				Municipal			
Paraje		Entorno		Puntos interés			
Calera Alta		Dehesa					
Elementos funcionales				Observaciones			

Código	97d						
Tramo							
Longitud (m)	Anchura (m)	Anchura oficial (m)	Superficie (m <sup>2</sup> )	Pendiente %	Estado	Tipo tránsito	Firme
416	0		208	0,28	Perdido		Tierra
Coordenadas inicio				Coordenadas final			
352296.6373451653, 4254142.26628237				352132.9782595164, 4254521.164015811			
Referencia catastral				Titularidad		Titularidad compartida	
14062A030090090000DR				Municipal			
Paraje		Entorno		Puntos interés			
Calera Alta		Dehesa					
Elementos funcionales				Observaciones			

Código	97d						
Tramo							
Longitud (m)	Anchura (m)	Anchura oficial (m)	Superficie (m <sup>2</sup> )	Pendiente %	Estado	Tipo tránsito	Firme
106	2,5		265	1,23	Bueno	4x2	Tierra
Coordenadas inicio				Coordenadas final			
352132.9782595164, 4254521.164015811				352151.18326833023, 4254625.722626238			
Referencia catastral				Titularidad		Titularidad compartida	
14062A030090090000DR				Municipal			
Paraje		Entorno		Puntos interés			
Calera Alta		Dehesa					
Elementos funcionales				Observaciones			

# 97d Camino de Entrada V







# Inventario de caminos públicos

## Ayuntamiento de Torrecampo (Córdoba)

Código	99d	Cod Invt munic	1300117	Fecha estudio	31/04/2020
Nombre	Vereda o Camino de la Puerta o al Puerto del Rey				
Titularidad	Municipal	Titularidad compartida			
Tramos	1	Conexiones	97d, 100d, 12d		
Loc catastro 1964	P39(IV); P37(VII)				
Loc catastro actual	P30 (9007), P35 (9015)				
Referencia catastral	14062A030090070000DO, 14062A035090150000DF				
Coordenadas inicio	353265.5103596515, 4258061.107717245				
Coordenadas final	352979.14410163264, 4256661.251092885				
Longitud	3899	Anchura media (m)	3,5	Anchura oficial (m)	
Pendiente %	1,6	Superficie (m <sup>2</sup> )	13646,5	Cartografía 1:50000	859
Estado	Bueno	Tipo tránsito	4x2	Tipo firme	Tierra
Condiciones tránsito	Sin obstáculos				
Entorno	Agrario				
Paraje	Las Misas				
Puntos de interés					
Elementos funcionales					

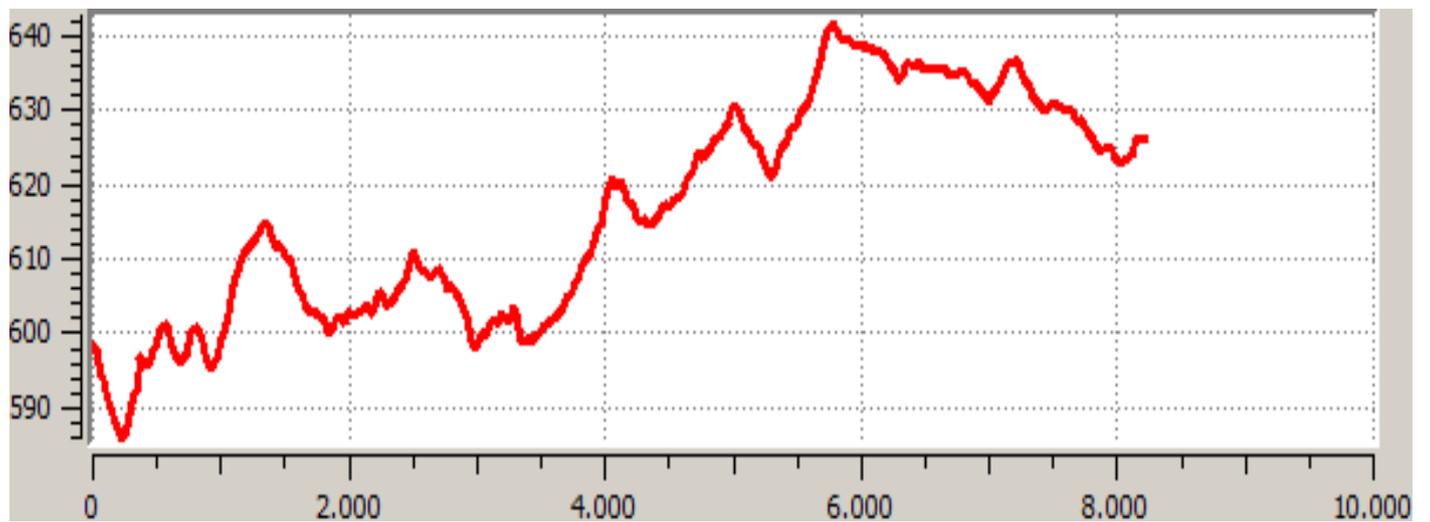
Fuentes bibliográficas: Catastro actualizado a 2020

Fuentes cartográficas: Ortofoto de Andalucía 1956-57 (Vuelo General de España de 1956) Planos catastrales 1940-1950. 1:5.000. Ortofoto PNOA máxima actualidad

Observaciones:

Código	99d						
Tramo							
Longitud (m)	Anchura (m)	Anchura oficial (m)	Superficie (m <sup>2</sup> )	Pendiente %	Estado	Tipo tránsito	Firme
3899	3,5		13646,5	0,72	Bueno	4x2	Tierra
Coordenadas inicio				Coordenadas final			
353265.5103596515, 4258061.107717245				352979.14410163264, 4256661.251092885			
Referencia catastral				Titularidad		Titularidad compartida	
14062A030090070000DO, 14062A035090150000DF				Municipal			
Paraje		Entorno		Puntos interés			
Las Misas		Agrario					
Elementos funcionales				Observaciones			

# 99d Vereda o Camino de la Puerta o al Puerto del Rey









# Inventario de caminos públicos

## Ayuntamiento de Torrecampo (Córdoba)

Código	101d	Cod Invt munic	1300118	Fecha estudio	31/04/2020
Nombre	Camino del Pozo del Cuco				
Titularidad	Municipal	Titularidad compartida			
Tramos	1	Conexiones	12d, 124d, 123d		
Loc catastro 1964	P37(VI)				
Loc catastro actual	P30 (9004)				
Referencia catastral	14062A030090040000DT				
Coordenadas inicio	352644.748300026, 4256746.441873814				
Coordenadas final	351069.7439465509, 4255199.834230347				
Longitud	2513	Anchura media (m)	4,5	Anchura oficial (m)	
Pendiente %	1,7	Superficie (m <sup>2</sup> )	11308,5	Cartografía 1:50000	859
Estado	Bueno	Tipo tránsito	4x4	Tipo firme	Tierra
Condiciones tránsito	Sin obstáculos				
Entorno	Agrario				
Paraje	Cerca Nueva				
Puntos de interés					
Elementos funcionales					

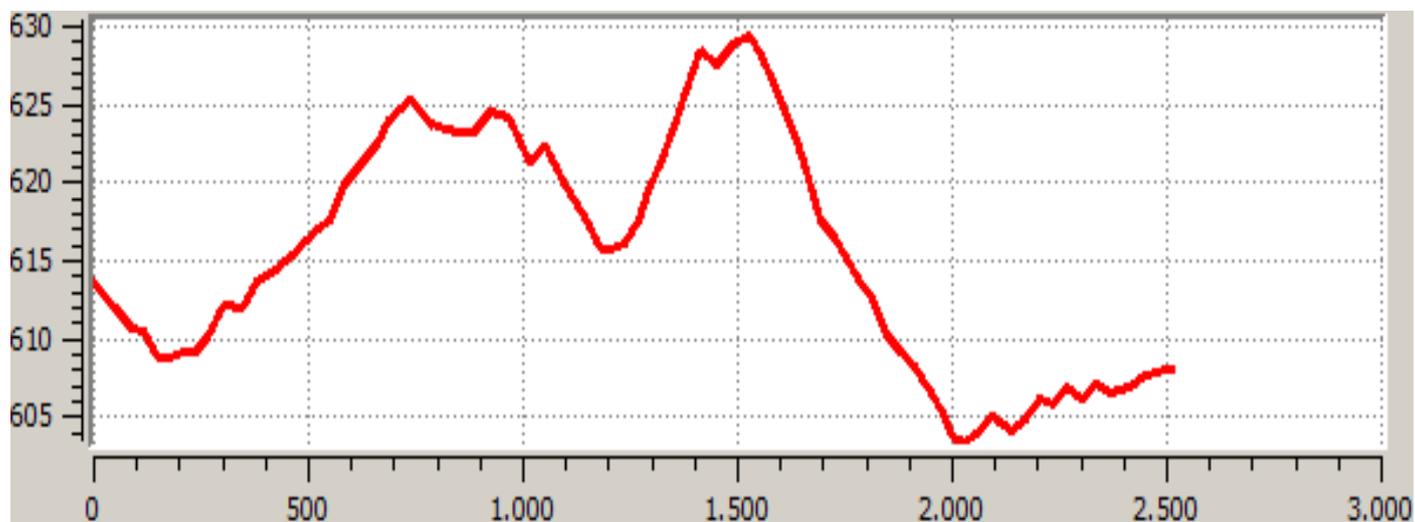
Fuentes bibliográficas: Catastro actualizado a 2020

Fuentes cartográficas: Ortofoto de Andalucía 1956-57 (Vuelo General de España de 1956) Planos catastrales 1940-1950. 1:5.000. Ortofoto PNOA máxima actualidad

Observaciones:

Código	101d						
Tramo							
Longitud (m)	Anchura (m)	Anchura oficial (m)	Superficie (m <sup>2</sup> )	Pendiente %	Estado	Tipo tránsito	Firme
2513	4,5		11308,5	-0,2	Bueno	4x4	Tierra
Coordenadas inicio				Coordenadas final			
352644.748300026, 4256746.441873814				351069.7439465509, 4255199.834230347			
Referencia catastral				Titularidad		Titularidad compartida	
14062A030090040000DT				Municipal			
Paraje		Entorno		Puntos interés			
Cerca Nueva		Agrario					
Elementos funcionales				Observaciones			

# 101d Camino del Pozo del Cuco







## Inventario de caminos públicos Ayuntamiento de Torrecampo (Córdoba)

Código	102d	Cod Invt munic	1300092	Fecha estudio	31/04/2020
Nombre	Vereda de Los Moledores				
Titularidad	Municipal	Titularidad compartida			
Tramos	5	Conexiones	42d, 38d, 127d, 37d		
Loc catastro 1964	P42(V); P43(IV); P44(V)				
Loc catastro actual	P3 (9016), P3 (9007), P3 (9006), P5 (9015), P5(9016)				
Referencia catastral	14062A003090160000DM, 14062A003090070000DG, 14062A003090060000DY, 14062A005090150000DZ, 14062A005090160000DU				
Coordenadas inicio	351685.4146032547, 4260482.594918645				
Coordenadas final	353412.0837663982, 4261183.308601295				
Longitud	1943	Anchura media (m)	3	Anchura oficial (m)	
Pendiente %	1,3	Superficie (m <sup>2</sup> )	5829	Cartografía 1:50000	859
Estado	Modificado	Tipo tránsito	4x2	Tipo firme	Tierra
Condiciones tránsito	Con elementos que impiden el paso				
Entorno	Agrario				
Paraje	Peña del Toro				
Puntos de interés					
Elementos funcionales					

Fuentes bibliográficas: Catastro actualizado a 2020

Fuentes cartográficas: Ortofoto de Andalucía 1956-57 (Vuelo General de España de 1956) Planos catastrales 1940-1950. 1:5.000. Ortofoto PNOA máxima actualidad

Observaciones:

Código	102d						
Tramo							
Longitud (m)	Anchura (m)	Anchura oficial (m)	Superficie (m <sup>2</sup> )	Pendiente %	Estado	Tipo tránsito	Firme
340	0		170	3,89	Perdido		Tierra
Coordenadas inicio				Coordenadas final			
351685.4146032547, 4260482.594918645				352008.56787620357, 4260551.138743348			
Referencia catastral				Titularidad		Titularidad compartida	
14062A003090160000DM				Municipal			
Paraje		Entorno		Puntos interés			
Peña del Toro		Agrario					
Elementos funcionales				Observaciones			

Código	102d						
Tramo							
Longitud (m)	Anchura (m)	Anchura oficial (m)	Superficie (m <sup>2</sup> )	Pendiente %	Estado	Tipo tránsito	Firme
596	3		1788	-2,1	Bueno	4x2	Tierra
Coordenadas inicio				Coordenadas final			
352552.1277294496, 4260651.7026336575				353085.02969446813, 4260887.69215428			
Referencia catastral				Titularidad		Titularidad compartida	
14062A003090070000DG				Municipal			
Paraje		Entorno		Puntos interés			
Peña del Toro		Agrario					
Elementos funcionales				Observaciones			

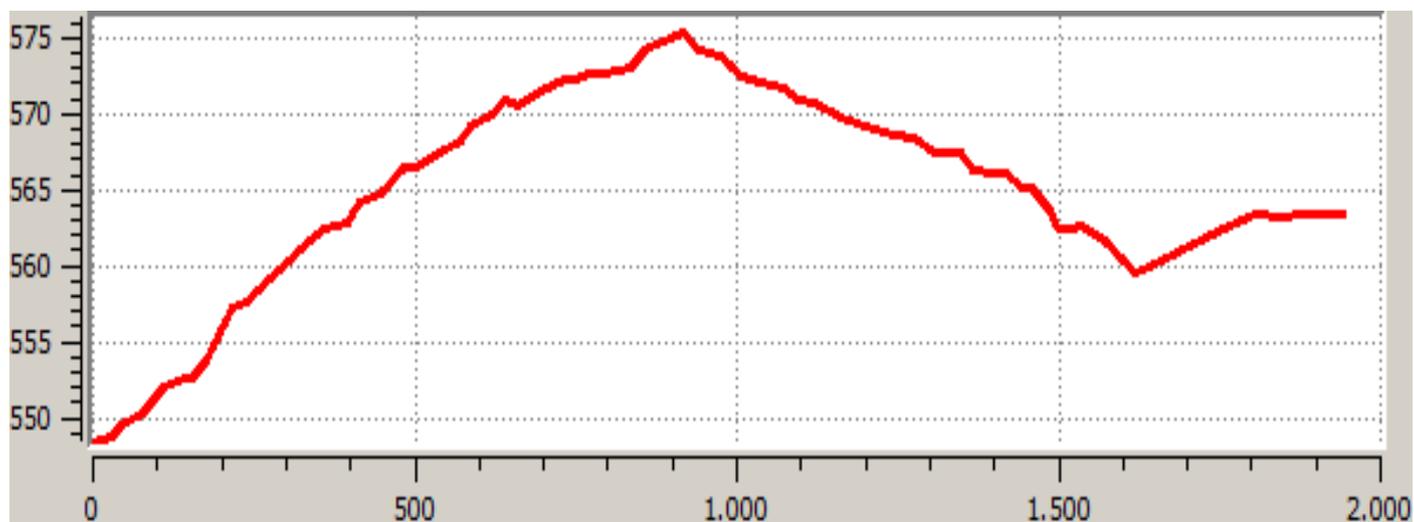
Código	102d						
Tramo							
Longitud (m)	Anchura (m)	Anchura oficial (m)	Superficie (m <sup>2</sup> )	Pendiente %	Estado	Tipo tránsito	Firme
40	0		20	0,9	Perdido		Tierra
Coordenadas inicio				Coordenadas final			
353085.02969446813, 4260887.69215428				353122.4738109821, 4260897.744141868			
Referencia catastral				Titularidad		Titularidad compartida	
14062A003090060000DY				Municipal			
Paraje		Entorno		Puntos interés			
Peña del Toro		Agrario					
Elementos funcionales				Observaciones			

Código	102d						
Tramo							
Longitud (m)	Anchura (m)	Anchura oficial (m)	Superficie (m <sup>2</sup> )	Pendiente %	Estado	Tipo tránsito	Firme
408	0		204	0,23	Perdido		Tierra
Coordenadas inicio				Coordenadas final			
353122.4738109821, 4260897.744141868				353412.0837663982, 4261183.308601295			
Referencia catastral				Titularidad		Titularidad compartida	
14062A005090150000DZ, 14062A005090160000DU				Municipal			
Paraje		Entorno		Puntos interés			
Peña del Toro		Agrario					
Elementos funcionales				Observaciones			

Código	102d						
Tramo							
Longitud (m)	Anchura (m)	Anchura oficial (m)	Superficie (m <sup>2</sup> )	Pendiente %	Estado	Tipo tránsito	Firme

559	3		1677	2,39	Bueno	4x2	Tierra
Coordenadas inicio				Coordenadas final			
352008.56787620357, 4260551.138743348				352552.1277294496, 4260651.7026336575			
Referencia catastral				Titularidad		Titularidad compartida	
14062A003090160000DM				Municipal			
Paraje		Entorno		Puntos interés			
Peña del Toro		Agrario					
Elementos funcionales				Observaciones			

# 102d Vereda de Los Moledores









# Inventario de caminos públicos

## Ayuntamiento de Torrecampo (Córdoba)

Código	107d	Cod Invt munic		Fecha estudio	31/04/2020
Nombre	Camino del Pozo de la Torre				
Titularidad	Municipal	Titularidad compartida			
Tramos	1	Conexiones	105d		
Loc catastro 1964	P47(III)				
Loc catastro actual	P9 (9011)				
Referencia catastral	14062A009090110000DX				
Coordenadas inicio	354125.339269442, 4260459.384813099				
Coordenadas final	354311.17262773484, 4261076.133042748				
Longitud	1356	Anchura media (m)	1,7	Anchura oficial (m)	
Pendiente %	2,8	Superficie (m <sup>2</sup> )	2305,2	Cartografía 1:50000	859
Estado	Bueno	Tipo tránsito	A pie	Tipo firme	Tierra
Condiciones tránsito	Difícilmente transitable				
Entorno	Agrario				
Paraje	Los Rubiales				
Puntos de interés					
Elementos funcionales					

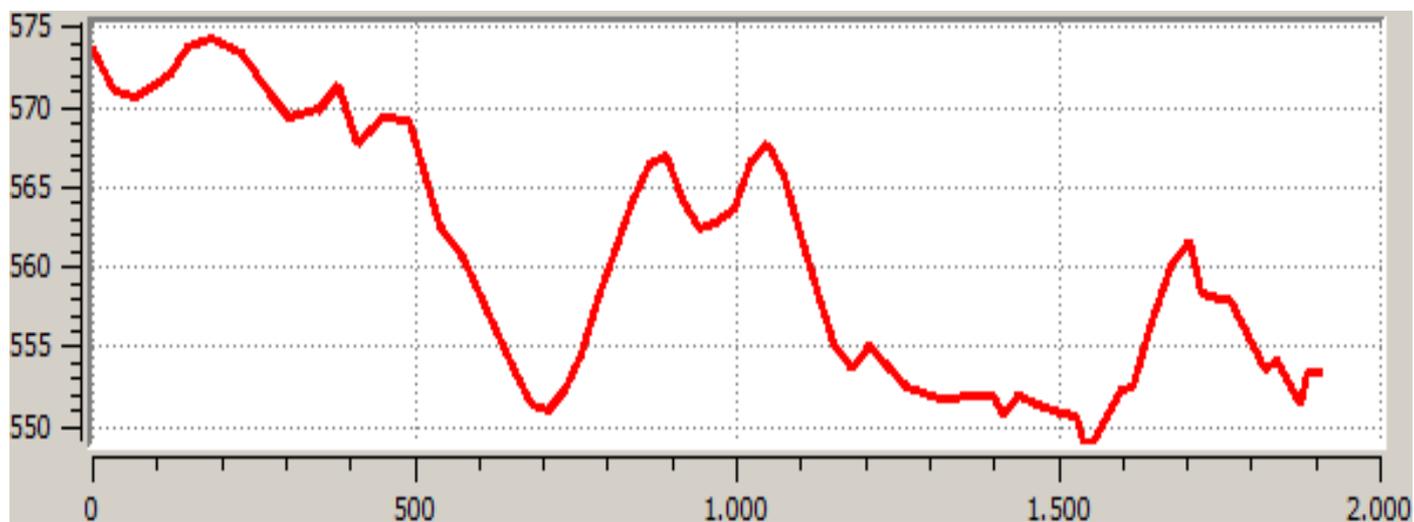
Fuentes bibliográficas: Catastro actualizado a 2020

Fuentes cartográficas: Ortofoto de Andalucía 1956-57 (Vuelo General de España de 1956) Planos catastrales 1940-1950. 1:5.000. Ortofoto PNOA máxima actualidad

Observaciones:

Código	107d						
Tramo							
Longitud (m)	Anchura (m)	Anchura oficial (m)	Superficie (m <sup>2</sup> )	Pendiente %	Estado	Tipo tránsito	Firme
1356	1,7		2305,2	-1,4	Bueno	A pie	Tierra
Coordenadas inicio				Coordenadas final			
354125.339269442, 4260459.384813099				354311.17262773484, 4261076.133042748			
Referencia catastral				Titularidad		Titularidad compartida	
14062A009090110000DX				Municipal			
Paraje		Entorno		Puntos interés			
Los Rubiales		Agrario					
Elementos funcionales				Observaciones			

# 107d Camino del Pozo de la Torre







# Inventario de caminos públicos

## Ayuntamiento de Torrecampo (Córdoba)

Código	109d	Cod Invt munic		Fecha estudio	31/04/2020
Nombre	Camino 23				
Titularidad	Municipal	Titularidad compartida			
Tramos	1	Conexiones	50d, A-435		
Loc catastro 1964					
Loc catastro actual	P11 (9013)				
Referencia catastral	14062A011090130000DW				
Coordenadas inicio	354006.77682555636, 4260367.54915741				
Coordenadas final	354417.57835081406, 4260050.103361771				
Longitud	587	Anchura media (m)	4	Anchura oficial (m)	
Pendiente %	1,4	Superficie (m <sup>2</sup> )	2348	Cartografía 1:50000	859
Estado	Bueno	Tipo tránsito	A pie	Tipo firme	Tierra
Condiciones tránsito	Con elementos que dificultan el paso				
Entorno	Agrario				
Paraje	Fuente Nueva				
Puntos de interés					
Elementos funcionales					

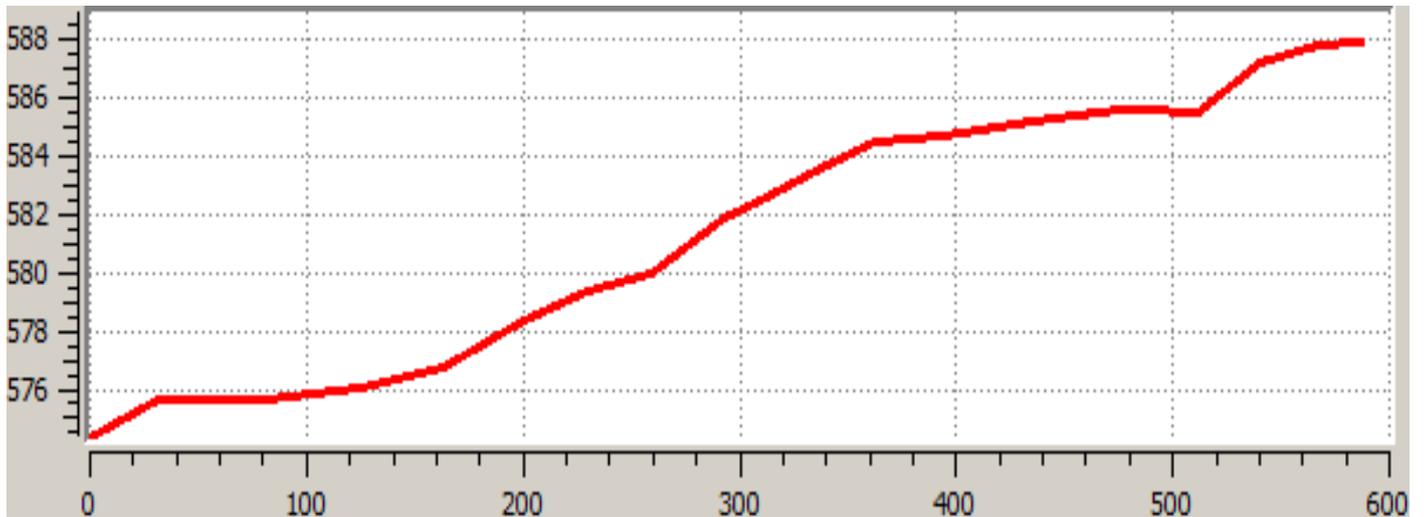
Fuentes bibliográficas: Catastro actualizado a 2020

Fuentes cartográficas: Ortofoto PNOA máxima actualidad

Observaciones:

Código	109d						
Tramo							
Longitud (m)	Anchura (m)	Anchura oficial (m)	Superficie (m <sup>2</sup> )	Pendiente %	Estado	Tipo tránsito	Firme
587	4		2348	2,32	Bueno	A pie	Tierra
Coordenadas inicio				Coordenadas final			
354006.77682555636, 4260367.54915741				354417.57835081406, 4260050.103361771			
Referencia catastral				Titularidad		Titularidad compartida	
14062A011090130000DW				Municipal			
Paraje		Entorno		Puntos interés			
Fuente Nueva		Agrario					
Elementos funcionales				Observaciones			

109d Camino 23









# Inventario de caminos públicos

## Ayuntamiento de Torrecampo (Córdoba)

Código	111d	Cod Invt munic	1300059	Fecha estudio	31/04/2020
Nombre	Camino de las Peñuelas o de la Cañadita				
Titularidad	Municipal	Titularidad compartida			
Tramos	1	Conexiones	A-435, 160d		
Loc catastro 1964					
Loc catastro actual	P35 (9023)				
Referencia catastral	14062A035090230000DD				
Coordenadas inicio	353718.2078943357, 4260130.022363047				
Coordenadas final	353972.61476545344, 4260005.43132032				
Longitud	289	Anchura media (m)	4	Anchura oficial (m)	
Pendiente %	1,2	Superficie (m <sup>2</sup> )	1156	Cartografía 1:50000	859
Estado	Bueno	Tipo tránsito	4x2	Tipo firme	Tierra
Condiciones tránsito	Sin obstáculos				
Entorno	Agrario				
Paraje	Fuente Nueva				
Puntos de interés					
Elementos funcionales					

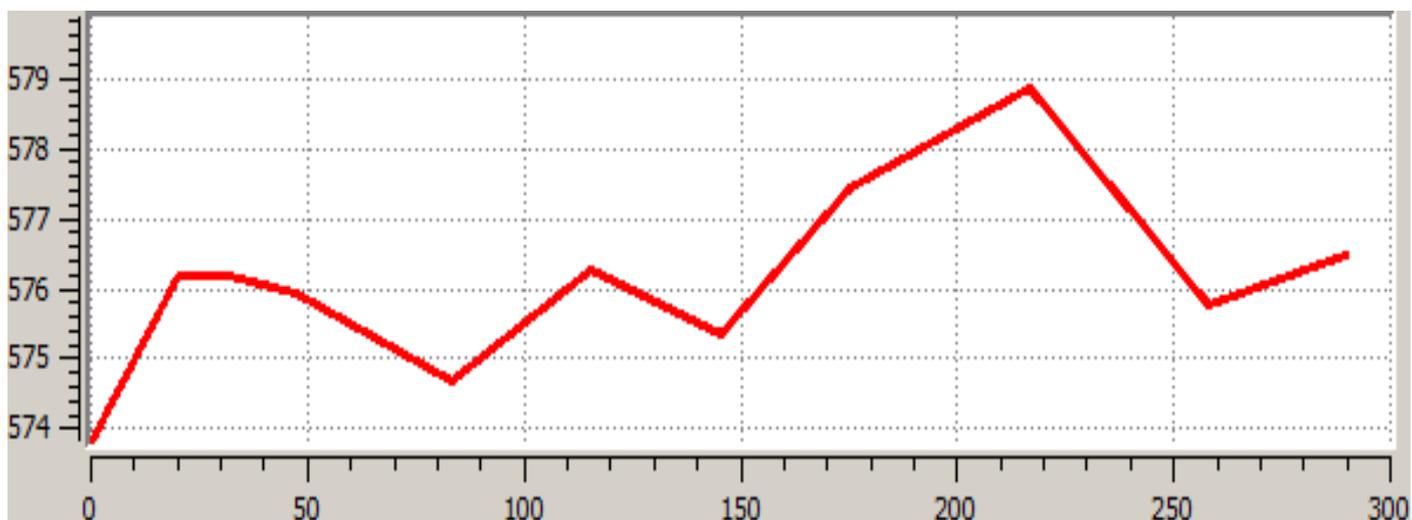
Fuentes bibliográficas: Catastro actualizado a 2020

Fuentes cartográficas: Ortofoto PNOA máxima actualidad

Observaciones:

Código	111d						
Tramo							
Longitud (m)	Anchura (m)	Anchura oficial (m)	Superficie (m <sup>2</sup> )	Pendiente %	Estado	Tipo tránsito	Firme
289	4		1156	0,92	Bueno	4x2	Tierra
Coordenadas inicio				Coordenadas final			
353718.2078943357, 4260130.022363047				353972.61476545344, 4260005.43132032			
Referencia catastral				Titularidad		Titularidad compartida	
14062A035090230000DD				Municipal			
Paraje		Entorno		Puntos interés			
Fuente Nueva		Agrario					
Elementos funcionales				Observaciones			

# 111d Camino de las Peñuelas o de la Cañadita







# Inventario de caminos públicos

## Ayuntamiento de Torrecampo (Córdoba)

Código	114d	Cod Invt munic		Fecha estudio	31/04/2020
Nombre	Camino de la Pelicarda				
Titularidad	Municipal	Titularidad compartida			
Tramos	1	Conexiones	A-3200		
Loc catastro 1964					
Loc catastro actual	P33 (9003)				
Referencia catastral	14062A033090030000DK				
Coordenadas inicio	357262.62210663746, 4258211.923164934				
Coordenadas final	357759.9815110738, 4257353.249736589				
Longitud	1063	Anchura media (m)	5	Anchura oficial (m)	
Pendiente %	3,2	Superficie (m <sup>2</sup> )	5315	Cartografía 1:50000	859
Estado	Bueno	Tipo tránsito	4x4	Tipo firme	Tierra
Condiciones tránsito	Sin obstáculos				
Entorno	Dehesa				
Paraje	La Pelicarda				
Puntos de interés					
Elementos funcionales					

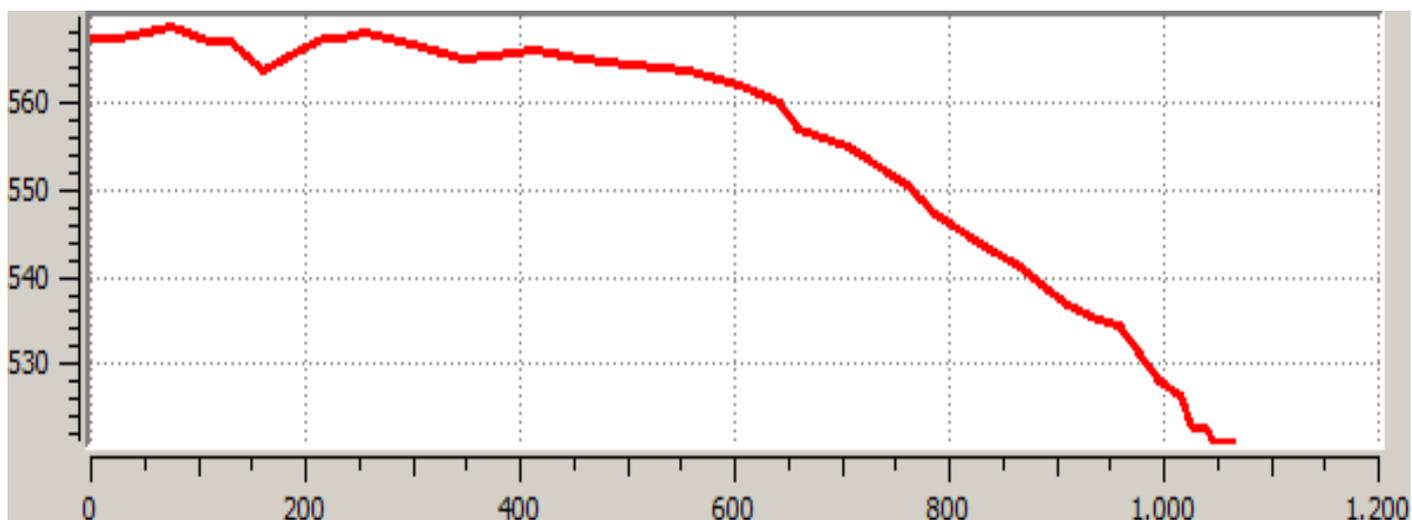
Fuentes bibliográficas: Catastro actualizado a 2020

Fuentes cartográficas: Ortofoto PNOA máxima actualidad

Observaciones:

Código	114d						
Tramo							
Longitud (m)	Anchura (m)	Anchura oficial (m)	Superficie (m <sup>2</sup> )	Pendiente %	Estado	Tipo tránsito	Firme
1063	5		5315	-4,3	Bueno	4x4	Tierra
Coordenadas inicio				Coordenadas final			
357262.62210663746, 4258211.923164934				357759.9815110738, 4257353.249736589			
Referencia catastral				Titularidad		Titularidad compartida	
14062A033090030000DK				Municipal			
Paraje		Entorno		Puntos interés			
La Pelicarda		Dehesa					
Elementos funcionales				Observaciones			

# 114d Camino de la Pelicarda









# Inventario de caminos públicos

## Ayuntamiento de Torrecampo (Córdoba)

Código	115d	Cod Invt munic		Fecha estudio	31/04/2020
Nombre	Camino 25				
Titularidad	Municipal	Titularidad compartida			
Tramos	2	Conexiones	12d, 145d, 7d		
Loc catastro 1964					
Loc catastro actual	P25 (9019)				
Referencia catastral	14062A025090190000DF				
Coordenadas inicio	357760.18246436864, 4257324.915322032				
Coordenadas final	358636.19387869985, 4254467.531142551				
Longitud	3696	Anchura media (m)	3	Anchura oficial (m)	
Pendiente %	2,5	Superficie (m <sup>2</sup> )	11088	Cartografía 1:50000	859
Estado	Modificado	Tipo tránsito		Tipo firme	Tierra
Condiciones tránsito	Con elementos que impiden el paso				
Entorno	Dehesa				
Paraje	La Pelicarda				
Puntos de interés					
Elementos funcionales					

Fuentes bibliográficas: Catastro actualizado a 2020

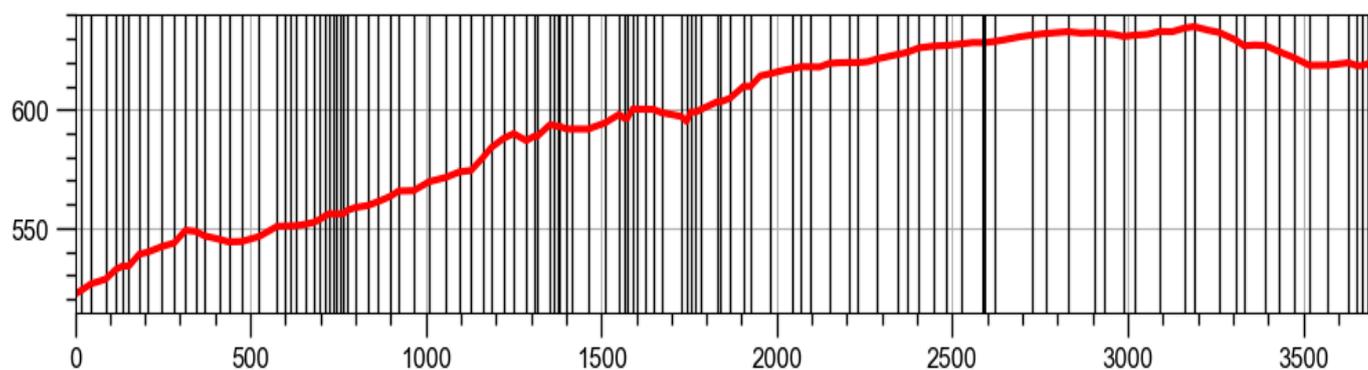
Fuentes cartográficas: Ortofoto PNOA máxima actualidad

Observaciones:

Código	115d						
Tramo							
Longitud (m)	Anchura (m)	Anchura oficial (m)	Superficie (m <sup>2</sup> )	Pendiente %	Estado	Tipo tránsito	Firme
3347	0		1673,5	3,28	Perdido		Tierra
Coordenadas inicio				Coordenadas final			
357760.18246436864, 4257324.915322032				358341.5685849386, 4254628.1058445815			
Referencia catastral				Titularidad		Titularidad compartida	
14062A025090190000DF				Municipal			
Paraje		Entorno		Puntos interés			
La Pelicarda		Dehesa					
Elementos funcionales				Observaciones			

Código	115d						
Tramo							
Longitud (m)	Anchura (m)	Anchura oficial (m)	Superficie (m <sup>2</sup> )	Pendiente %	Estado	Tipo tránsito	Firme
348	3		1044	-2	Bueno	4x2	Tierra
Coordenadas inicio				Coordenadas final			
358341.5685849386, 4254628.1058445815				358636.19387869985, 4254467.531142551			
Referencia catastral				Titularidad		Titularidad compartida	
14062A025090190000DF				Municipal			
Paraje		Entorno		Puntos interés			
La Pelicarda		Dehesa					
Elementos funcionales				Observaciones			

# 115d Camino 25







## Inventario de caminos públicos Ayuntamiento de Torrecampo (Córdoba)

Código	117d	Cod Invt munic	1300083	Fecha estudio	31/04/2020
Nombre	Camino de los Marianos o del Pozo de los Marianos				
Titularidad	Municipal	Titularidad compartida			
Tramos	2	Conexiones	12d		
Loc catastro 1964	P37(V)				
Loc catastro actual	P30 (9003)				
Referencia catastral	14062A030090030000DL				
Coordenadas inicio	351618.0450111984, 4256304.474491427				
Coordenadas final	352546.56574993697, 4256733.14531681				
Longitud	1108	Anchura media (m)	3	Anchura oficial (m)	
Pendiente %	1,8	Superficie (m <sup>2</sup> )	3324	Cartografía 1:50000	859
Estado	Modificado	Tipo tránsito	4x2	Tipo firme	Tierra
Condiciones tránsito	Con elementos que impiden el paso				
Entorno	Agrario				
Paraje	Tierra Abajo				
Puntos de interés					
Elementos funcionales					

Fuentes bibliográficas: Catastro actualizado a 2020

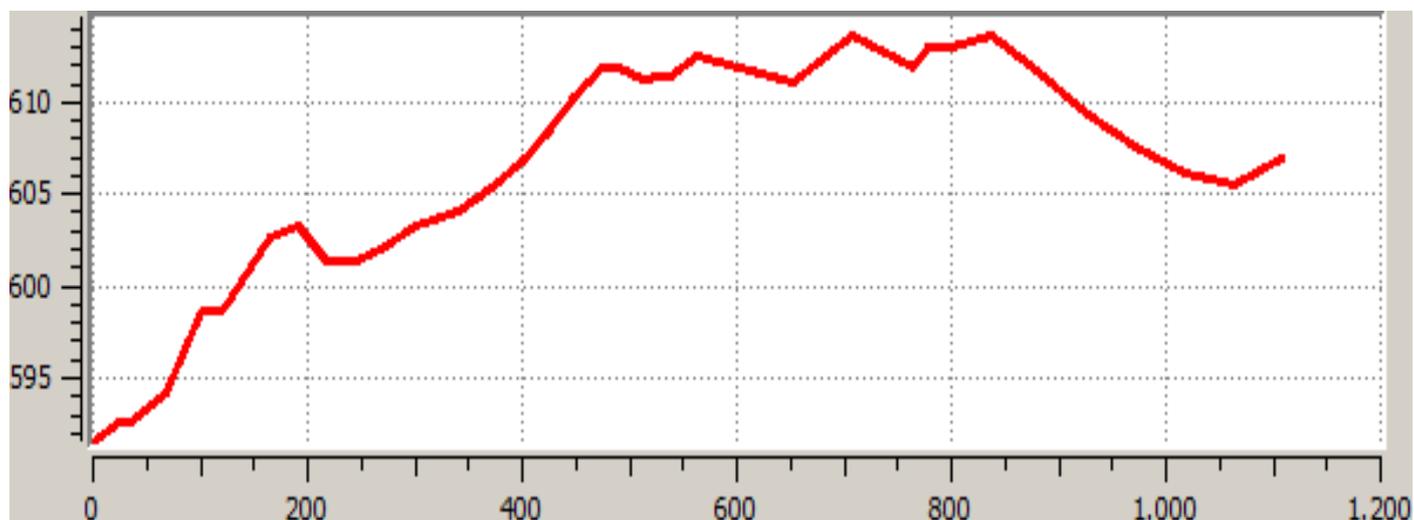
Fuentes cartográficas: Ortofoto de Andalucía 1956-57 (Vuelo General de España de 1956) Planos catastrales 1940-1950. 1:5.000. Ortofoto PNOA máxima actualidad

Observaciones:

Código	117d						
Tramo							
Longitud (m)	Anchura (m)	Anchura oficial (m)	Superficie (m <sup>2</sup> )	Pendiente %	Estado	Tipo tránsito	Firme
207	0		103,5	5,42	Perdido		Tierra
Coordenadas inicio				Coordenadas final			
351618.0450111984, 4256304.474491427				351820.5411774286, 4256311.633468748			
Referencia catastral				Titularidad		Titularidad compartida	
14062A030090030000DL				Municipal			
Paraje		Entorno		Puntos interés			
Tierra Abajo		Agrario					
Elementos funcionales				Observaciones			

Código	117d						
Tramo							
Longitud (m)	Anchura (m)	Anchura oficial (m)	Superficie (m <sup>2</sup> )	Pendiente %	Estado	Tipo tránsito	Firme
901	3		2703	0,47	Bueno	4x2	Tierra
Coordenadas inicio				Coordenadas final			
351820.5411774286, 4256311.633468748				352546.56574993697, 4256733.14531681			
Referencia catastral				Titularidad		Titularidad compartida	
14062A030090030000DL				Municipal			
Paraje		Entorno		Puntos interés			
Tierra Abajo		Agrario					
Elementos funcionales				Observaciones			

# 117d Camino de los Marianos o del Pozo de los Marianos









# Inventario de caminos públicos

## Ayuntamiento de Torrecampo (Córdoba)

Código	118d	Cod Invt munic	1300112	Fecha estudio	31/04/2020
Nombre	Camino a la Cueva de la Loba				
Titularidad	Municipal	Titularidad compartida			
Tramos	1	Conexiones	25d, 120d		
Loc catastro 1964	P52(V)				
Loc catastro actual	P34 (9006)				
Referencia catastral	14062A034090060000DF				
Coordenadas inicio	355734.89257597714, 4254797.289658974				
Coordenadas final	355567.97041267355, 4255798.624810351				
Longitud	1317	Anchura media (m)	10	Anchura oficial (m)	
Pendiente %	1,2	Superficie (m <sup>2</sup> )	13170	Cartografía 1:50000	859
Estado	Bueno	Tipo tránsito	4x2	Tipo firme	Tierra
Condiciones tránsito	Con elementos que dificultan el paso				
Entorno	Dehesa				
Paraje	La Añoruela				
Puntos de interés					
Elementos funcionales					

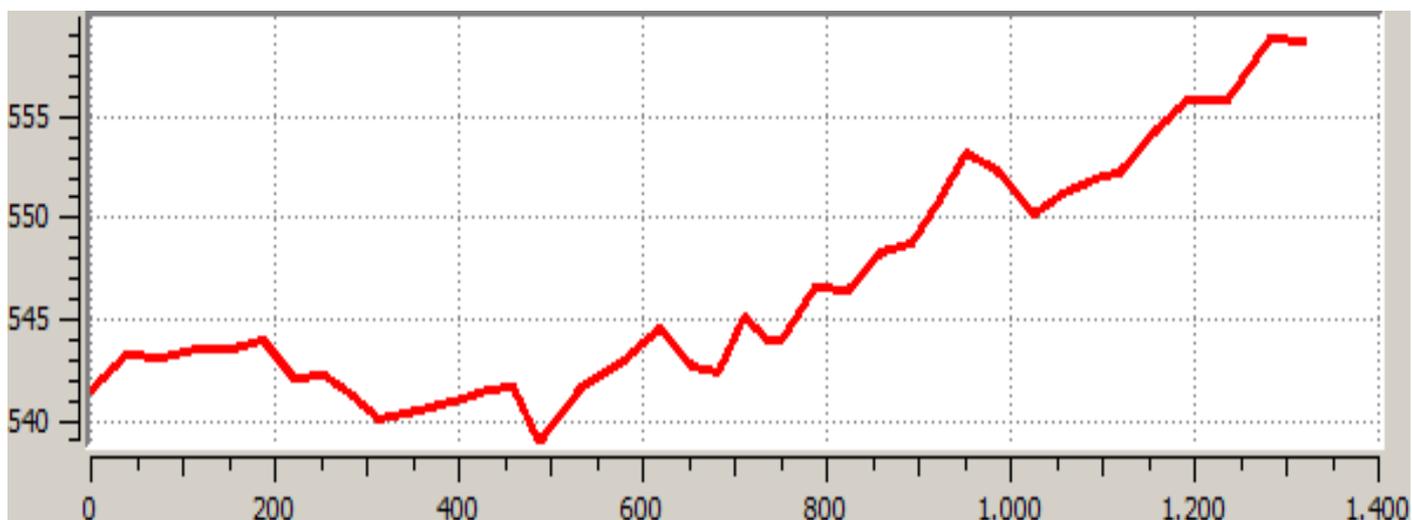
Fuentes bibliográficas: Catastro actualizado a 2020

Fuentes cartográficas: Ortofoto de Andalucía 1956-57 (Vuelo General de España de 1956) Planos catastrales 1940-1950. 1:5.000. Ortofoto PNOA máxima actualidad

Observaciones:

Código	118d						
Tramo							
Longitud (m)	Anchura (m)	Anchura oficial (m)	Superficie (m <sup>2</sup> )	Pendiente %	Estado	Tipo tránsito	Firme
1317	10		13170	1,31	Bueno	4x2	Tierra
Coordenadas inicio				Coordenadas final			
355734.89257597714, 4254797.289658974				355567.97041267355, 4255798.624810351			
Referencia catastral				Titularidad		Titularidad compartida	
14062A034090060000DF				Municipal			
Paraje		Entorno		Puntos interés			
La Añoruela		Dehesa					
Elementos funcionales				Observaciones			

# 118d Camino a la Cueva de la Loba







# Inventario de caminos públicos

## Ayuntamiento de Torrecampo (Córdoba)

Código	119d	Cod Invt munic		Fecha estudio	31/04/2020
Nombre	Camino al Arroyo Guadamora				
Titularidad	Municipal	Titularidad compartida			
Tramos	2	Conexiones	12d, 120d		
Loc catastro 1964	P52(III)				
Loc catastro actual	P32 (9003)				
Referencia catastral	14062A032090030000DE				
Coordenadas inicio	355881.102918771, 4256812.737388175				
Coordenadas final	356553.9603128008, 4255621.836149264				
Longitud	1519	Anchura media (m)	4,7	Anchura oficial (m)	
Pendiente %	3	Superficie (m <sup>2</sup> )	7139,3	Cartografía 1:50000	859
Estado	Modificado	Tipo tránsito	4x4	Tipo firme	Tierra
Condiciones tránsito	Con elementos que impiden el paso				
Entorno	Dehesa				
Paraje	Molinillo				
Puntos de interés					
Elementos funcionales					

Fuentes bibliográficas: Catastro actualizado a 2020

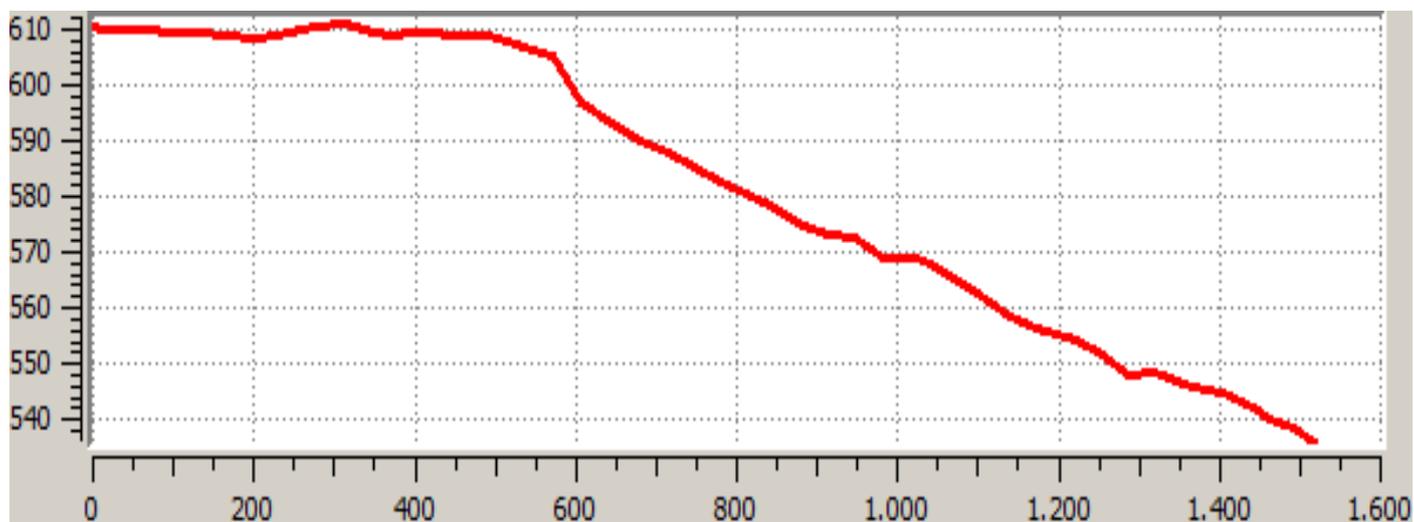
Fuentes cartográficas: Ortofoto de Andalucía 1956-57 (Vuelo General de España de 1956) Planos catastrales 1940-1950. 1:5.000. Ortofoto PNOA máxima actualidad

Observaciones:

Código	119d						
Tramo							
Longitud (m)	Anchura (m)	Anchura oficial (m)	Superficie (m <sup>2</sup> )	Pendiente %	Estado	Tipo tránsito	Firme
1018	0		509	-4	Perdido		Tierra
Coordenadas inicio				Coordenadas final			
355881.102918771, 4256812.737388175				356272.2908162579, 4255999.672604633			
Referencia catastral				Titularidad		Titularidad compartida	
14062A032090030000DE				Municipal			
Paraje		Entorno		Puntos interés			
Molinillo		Dehesa					
Elementos funcionales				Observaciones			

Código	119d						
Tramo							
Longitud (m)	Anchura (m)	Anchura oficial (m)	Superficie (m <sup>2</sup> )	Pendiente %	Estado	Tipo tránsito	Firme
501	4,7		2354,7	-6,5	Bueno	4x4	Tierra
Coordenadas inicio				Coordenadas final			
356272.2908162579, 4255999.672604633				356553.9603128008, 4255621.836149264			
Referencia catastral				Titularidad		Titularidad compartida	
14062A032090030000DE				Municipal			
Paraje		Entorno		Puntos interés			
Molinillo		Dehesa					
Elementos funcionales				Observaciones			

# 119d Camino al Arroyo Guadamora









# Inventario de caminos públicos

## Ayuntamiento de Torrecampo (Córdoba)

Código	120d	Cod Invt munic		Fecha estudio	31/04/2020
Nombre	Camino 27				
Titularidad	Municipal	Titularidad compartida			
Tramos	1	Conexiones	119d, 118d		
Loc catastro 1964					
Loc catastro actual	p32(9004)				
Referencia catastral	14062A032090040000DS				
Coordenadas inicio	355797.9219140407, 4255647.821463242				
Coordenadas final	356272.29443800653, 4255999.635179896				
Longitud	685	Anchura media (m)	3,5	Anchura oficial (m)	
Pendiente %	2,2	Superficie (m <sup>2</sup> )	2397,5	Cartografía 1:50000	859
Estado	Modificado	Tipo tránsito	4x4	Tipo firme	Tierra
Condiciones tránsito	Con elementos que impiden el paso				
Entorno	Dehesa				
Paraje	Molinillo				
Puntos de interés					
Elementos funcionales					

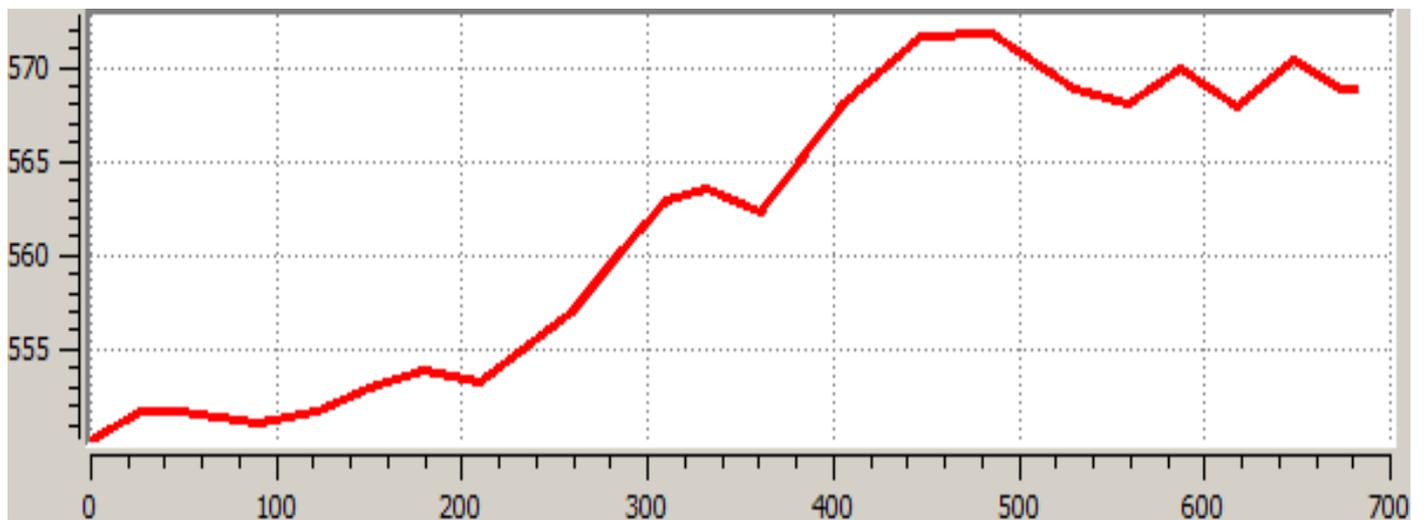
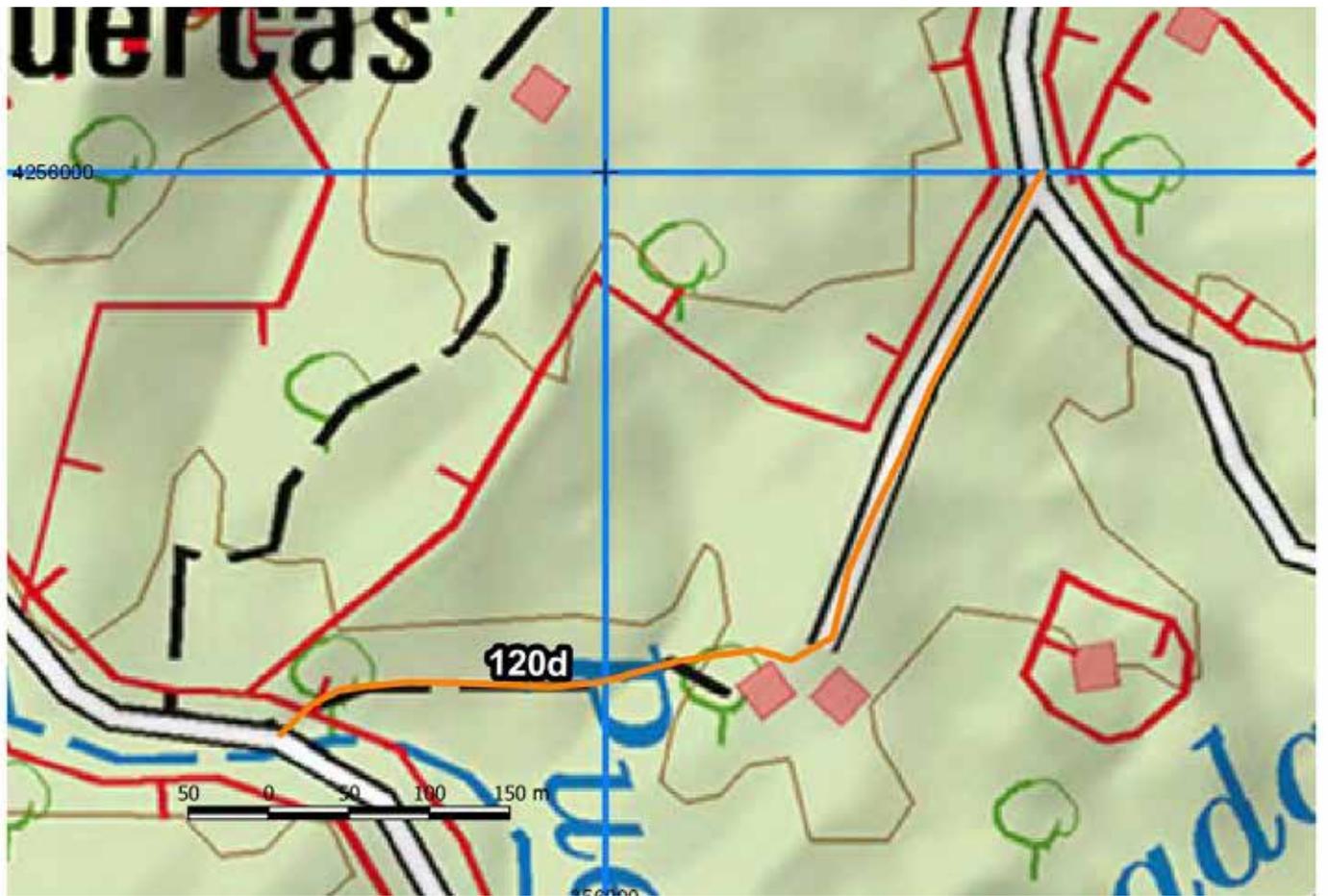
Fuentes bibliográficas: Catastro actualizado a 2020

Fuentes cartográficas: Ortofoto PNOA máxima actualidad

Observaciones:

Código	120d						
Tramo							
Longitud (m)	Anchura (m)	Anchura oficial (m)	Superficie (m <sup>2</sup> )	Pendiente %	Estado	Tipo tránsito	Firme
685	0		342,5	2,73	Perdido		Tierra
Coordenadas inicio				Coordenadas final			
355797.9219140407, 4255647.821463242				356272.29443800653, 4255999.635179896			
Referencia catastral				Titularidad		Titularidad compartida	
14062A032090040000DS				Municipal			
Paraje		Entorno		Puntos interés			
Molinillo		Dehesa					
Elementos funcionales				Observaciones			

# 120d Camino 27







# Inventario de caminos públicos

## Ayuntamiento de Torrecampo (Córdoba)

Código	121d	Cod Invt munic		Fecha estudio	31/04/2020
Nombre	Camino 28				
Titularidad	Municipal	Titularidad compartida			
Tramos	1	Conexiones	35d, 39d		
Loc catastro 1964					
Loc catastro actual	P2 (9008)				
Referencia catastral	14062A002090080000DO				
Coordenadas inicio	349770.12875126506, 4261373.320397498				
Coordenadas final	349583.43583012704, 4261842.2427176265				
Longitud	552	Anchura media (m)	5	Anchura oficial (m)	
Pendiente %	2,5	Superficie (m <sup>2</sup> )	2760	Cartografía 1:50000	859
Estado	Modificado	Tipo tránsito	4x4	Tipo firme	Asfalto
Condiciones tránsito	Con elementos que impiden el paso				
Entorno	Dehesa				
Paraje	Pozo Ancho				
Puntos de interés					
Elementos funcionales					

Fuentes bibliográficas: Catastro actualizado a 2020

Fuentes cartográficas: Ortofoto PNOA máxima actualidad

Observaciones:

Código	121d						
Tramo							
Longitud (m)	Anchura (m)	Anchura oficial (m)	Superficie (m <sup>2</sup> )	Pendiente %	Estado	Tipo tránsito	Firme
552	5		2760	-2,4	Bueno	4x4	Asfalto
Coordenadas inicio				Coordenadas final			
349770.12875126506, 4261373.320397498				349583.43583012704, 4261842.2427176265			
Referencia catastral				Titularidad		Titularidad compartida	
14062A002090080000DO				Municipal			
Paraje		Entorno		Puntos interés			
Pozo Ancho		Dehesa					
Elementos funcionales				Observaciones			

# 121d Camino 28









# Inventario de caminos públicos

## Ayuntamiento de Torrecampo (Córdoba)

Código	125d	Cod Invt munic	1300111	Fecha estudio	31/04/2020
Nombre	Camino de la Casa del Cerro de la Molina o del Cerro de la Molina				
Titularidad	Municipal	Titularidad compartida			
Tramos	2	Conexiones	162d		
Loc catastro 1964	P12(III)				
Loc catastro actual	P7 (9007)				
Referencia catastral	14062A007090070000DY				
Coordenadas inicio	355668.99712297186, 4264683.415392295				
Coordenadas final	356340.86105812003, 4266100.020540947				
Longitud	2220	Anchura media (m)	4	Anchura oficial (m)	
Pendiente %	3	Superficie (m <sup>2</sup> )	8880	Cartografía 1:50000	834
Estado	Modificado	Tipo tránsito	4x2	Tipo firme	Tierra
Condiciones tránsito	Con elementos que impiden el paso				
Entorno	Dehesa y monte				
Paraje	El Cerro				
Puntos de interés					
Elementos funcionales					

Fuentes bibliográficas: Catastro actualizado a 2020

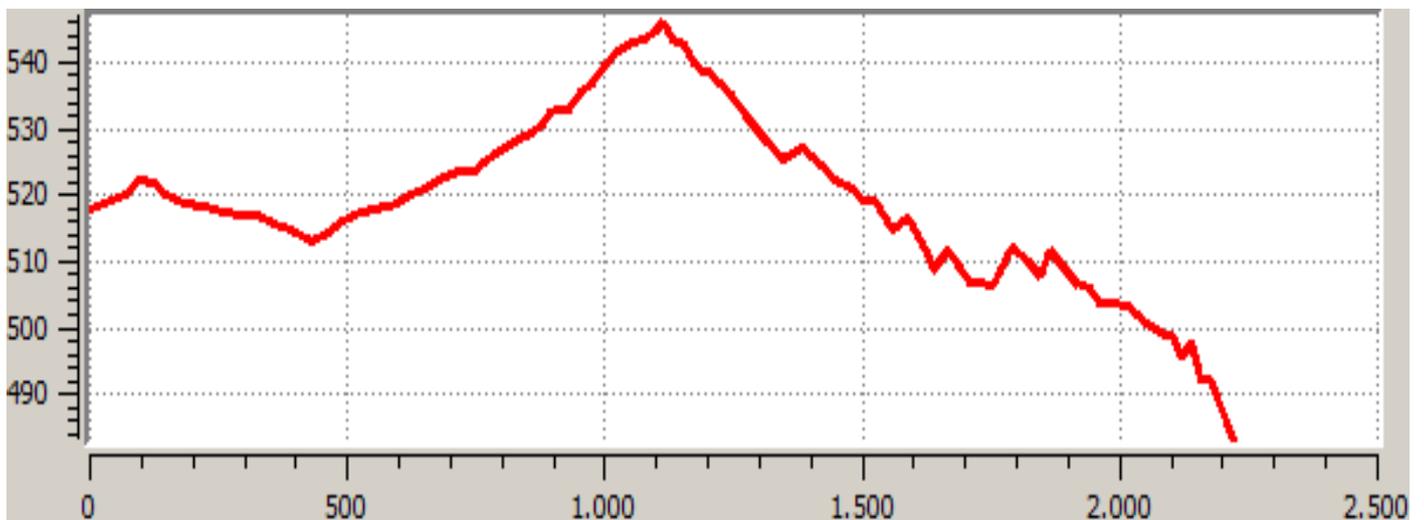
Fuentes cartográficas: Ortofoto de Andalucía 1956-57 (Vuelo General de España de 1956) Planos catastrales 1940-1950. 1:5.000. Ortofoto PNOA máxima actualidad

Observaciones:

Código	125d						
Tramo							
Longitud (m)	Anchura (m)	Anchura oficial (m)	Superficie (m <sup>2</sup> )	Pendiente %	Estado	Tipo tránsito	Firme
407	4		1628	-1,2	Bueno	4x2	Tierra
Coordenadas inicio				Coordenadas final			
355668.99712297186, 4264683.415392295				355765.18388321344, 4265075.228836494			
Referencia catastral				Titularidad		Titularidad compartida	
14062A007090070000DY				Municipal			
Paraje		Entorno		Puntos interés			
El Cerro		Dehesa y monte					
Elementos funcionales				Observaciones			

Código	125d						
Tramo							
Longitud (m)	Anchura (m)	Anchura oficial (m)	Superficie (m <sup>2</sup> )	Pendiente %	Estado	Tipo tránsito	Firme
1813	0		906,5	-1,6	Perdido		Tierra
Coordenadas inicio				Coordenadas final			
355765.18388321344, 4265075.228836494				356340.86105812003, 4266100.020540947			
Referencia catastral				Titularidad		Titularidad compartida	
14062A007090070000DY				Municipal			
Paraje		Entorno		Puntos interés			
El Cerro		Dehesa y monte					
Elementos funcionales				Observaciones			

# 125d Camino de la Casa del Cerro de la Molina o del Cerro de la Molina







# Inventario de caminos públicos

## Ayuntamiento de Torrecampo (Córdoba)

Código	126d	Cod Invt munic		Fecha estudio	31/04/2020
Nombre	Camino del Dornajo				
Titularidad	Municipal	Titularidad compartida			
Tramos	2	Conexiones	46d		
Loc catastro 1964	P11(VI)				
Loc catastro actual	P7 (9002)				
Referencia catastral	14062A007090020000DU				
Coordenadas inicio	355281.6119676935, 4265924.058471442				
Coordenadas final	355510.4745246385, 4267006.388027954				
Longitud	1199	Anchura media (m)	3,7	Anchura oficial (m)	
Pendiente %	3,2	Superficie (m <sup>2</sup> )	4436,3	Cartografía 1:50000	834
Estado	Modificado	Tipo tránsito	4x2	Tipo firme	Tierra
Condiciones tránsito	Con elementos que impiden el paso				
Entorno	Dehesa y monte				
Paraje	Dornajo				
Puntos de interés					
Elementos funcionales					

Fuentes bibliográficas: Catastro actualizado a 2020

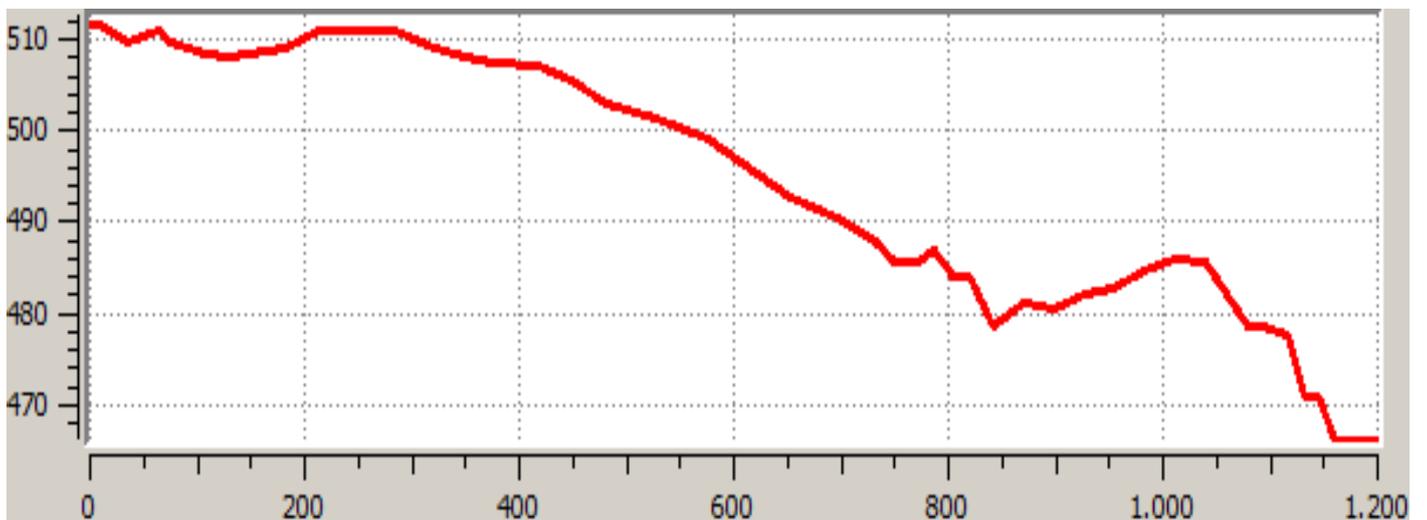
Fuentes cartográficas: Ortofoto de Andalucía 1956-57 (Vuelo General de España de 1956) Planos catastrales 1940-1950. 1:5.000. Ortofoto PNOA máxima actualidad

Observaciones:

Código	126d						
Tramo							
Longitud (m)	Anchura (m)	Anchura oficial (m)	Superficie (m <sup>2</sup> )	Pendiente %	Estado	Tipo tránsito	Firme
653	3,7		2416,1	-2,8	Bueno	4x2	Tierra
Coordenadas inicio				Coordenadas final			
355281.6119676935, 4265924.058471442				355443.8262754618, 4266499.065933691			
Referencia catastral				Titularidad		Titularidad compartida	
14062A007090020000DU				Municipal			
Paraje		Entorno		Puntos interés			
Dornajo		Dehesa y monte					
Elementos funcionales				Observaciones			

Código	126d						
Tramo							
Longitud (m)	Anchura (m)	Anchura oficial (m)	Superficie (m <sup>2</sup> )	Pendiente %	Estado	Tipo tránsito	Firme
546	0		273	-4,8	Perdido		Tierra
Coordenadas inicio				Coordenadas final			
355443.8262754618, 4266499.065933691				355510.4745246385, 4267006.388027954			
Referencia catastral				Titularidad		Titularidad compartida	
				Municipal			
Paraje		Entorno		Puntos interés			
Dornajo		Dehesa y monte					
Elementos funcionales				Observaciones			

# 126d Camino del Dornajo









# Inventario de caminos públicos

## Ayuntamiento de Torrecampo (Córdoba)

Código	127d	Cod Invt munic	1300062	Fecha estudio	31/04/2020
Nombre	Callejón de Cerro Pedro				
Titularidad	Municipal	Titularidad compartida			
Tramos	1	Conexiones	A-435, 156d, 61d, 37d, 128d, 102d, 38d		
Loc catastro 1964	P43(I)				
Loc catastro actual	P3 (9009)				
Referencia catastral	14062A003090090000DP				
Coordenadas inicio	353224.9177941208, 4259768.808815794				
Coordenadas final	353093.029634885, 4260925.747171841				
Longitud	1262	Anchura media (m)	3	Anchura oficial (m)	
Pendiente %	1,4	Superficie (m <sup>2</sup> )	3786	Cartografía 1:50000	859
Estado	Bueno	Tipo tránsito	4x2	Tipo firme	Tierra
Condiciones tránsito	Sin obstáculos				
Entorno	Agrario				
Paraje	Hoya de la Condesa				
Puntos de interés					
Elementos funcionales					

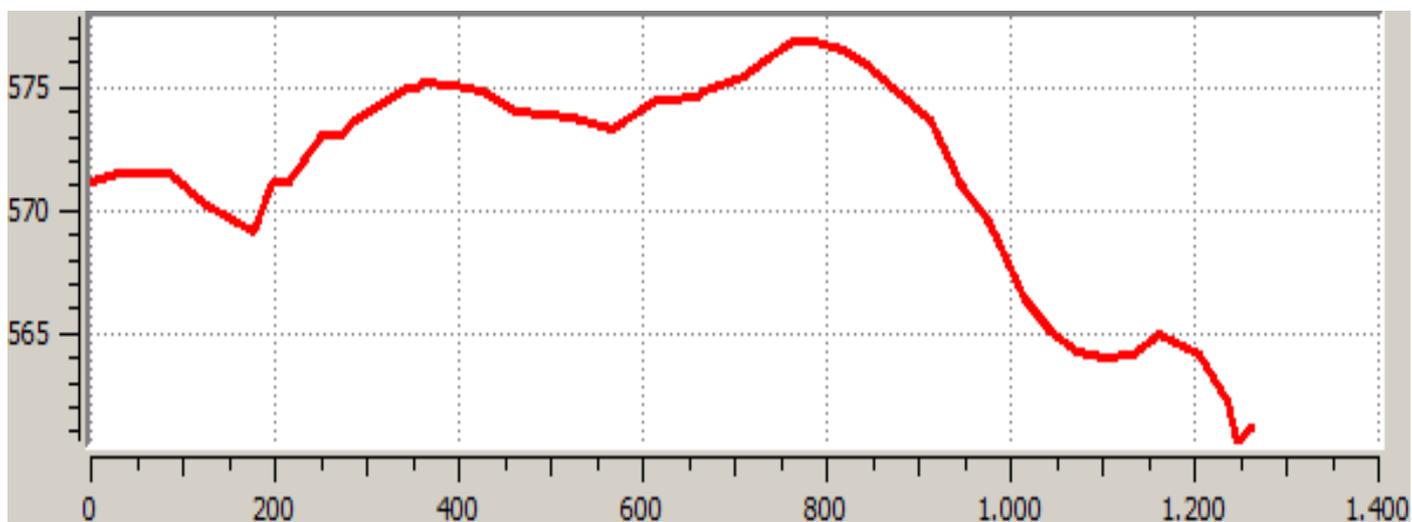
Fuentes bibliográficas: Catastro actualizado a 2020

Fuentes cartográficas: Ortofoto de Andalucía 1956-57 (Vuelo General de España de 1956) Planos catastrales 1940-1950. 1:5.000. Ortofoto PNOA máxima actualidad

Observaciones:

Código	127d						
Tramo							
Longitud (m)	Anchura (m)	Anchura oficial (m)	Superficie (m <sup>2</sup> )	Pendiente %	Estado	Tipo tránsito	Firme
1262	3		3786	-0,8	Bueno	4x2	Tierra
Coordenadas inicio				Coordenadas final			
353224.9177941208, 4259768.808815794				353093.029634885, 4260925.747171841			
Referencia catastral				Titularidad		Titularidad compartida	
14062A003090090000DP				Municipal			
Paraje		Entorno		Puntos interés			
Hoya de la Condesa		Agrario					
Elementos funcionales				Observaciones			

# 127d Callejón de Cerro Pedro







# Inventario de caminos públicos

## Ayuntamiento de Torrecampo (Córdoba)

Código	129d	Cod Invt munic	1300072	Fecha estudio	31/04/2020
Nombre	Camino de la Desesperada				
Titularidad	Municipal	Titularidad compartida			
Tramos	2	Conexiones	CO-7103		
Loc catastro 1964	P11(VIII, IX)				
Loc catastro actual	P7 (9010), P6 (9002)				
Referencia catastral	14062A007090100000DY, 14062A006090020000DG				
Coordenadas inicio	354154.6230949116, 4265497.374153948				
Coordenadas final	354827.5307416515, 4267264.26053827				
Longitud	1938	Anchura media (m)	0	Anchura oficial (m)	
Pendiente %	3,3	Superficie (m <sup>2</sup> )	0	Cartografía 1:50000	834
Estado	Perdido	Tipo tránsito		Tipo firme	Tierra
Condiciones tránsito	Con elementos que impiden el paso				
Entorno	Dehesa				
Paraje	Desesperada				
Puntos de interés					
Elementos funcionales					

Fuentes bibliográficas: Catastro actualizado a 2020

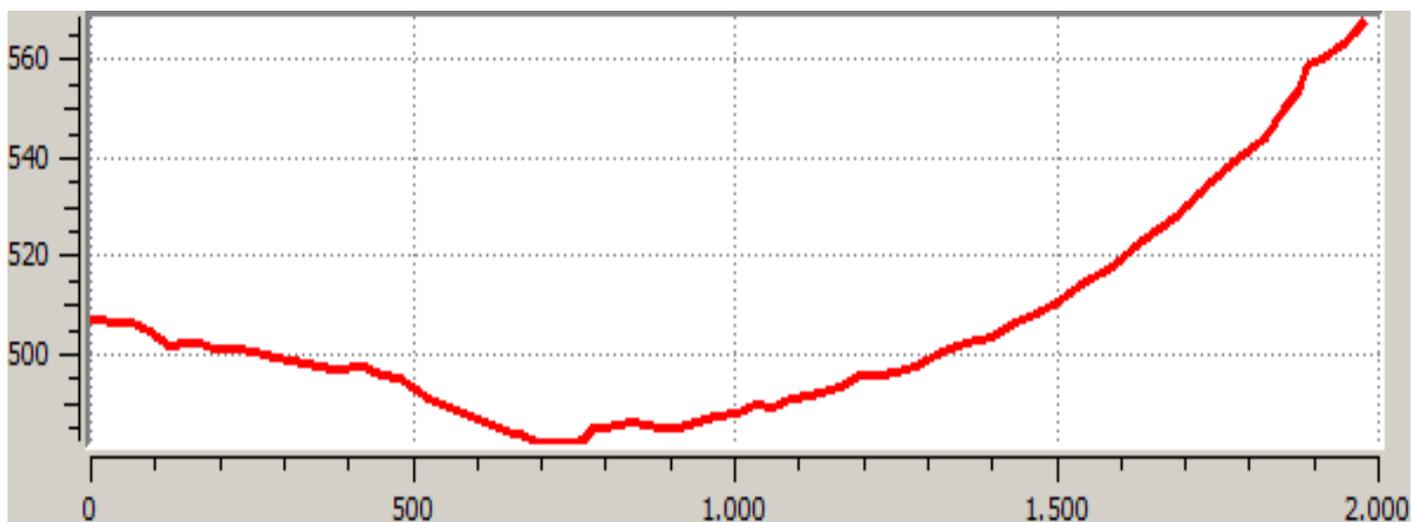
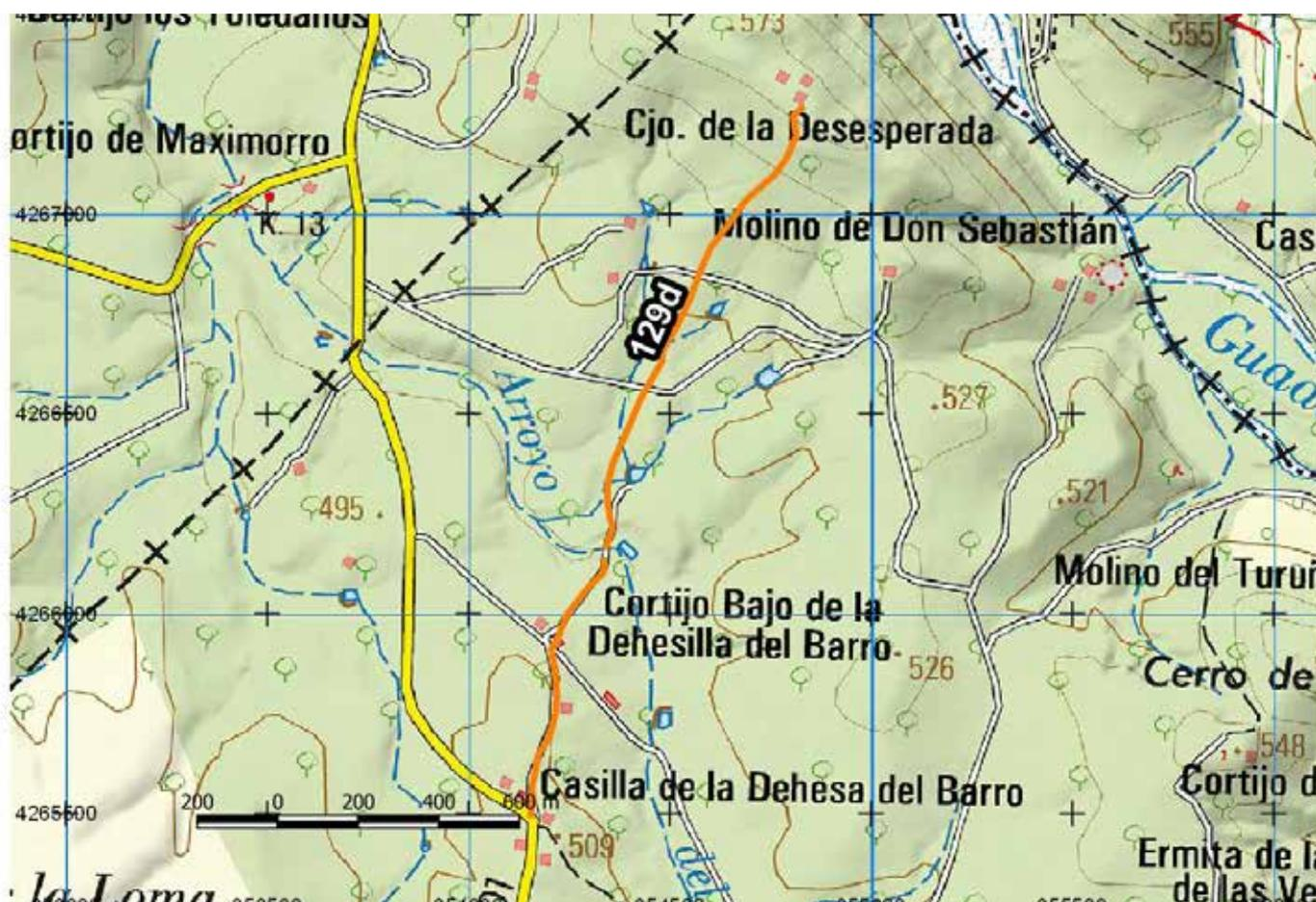
Fuentes cartográficas: Ortofoto de Andalucía 1956-57 (Vuelo General de España de 1956) Planos catastrales 1940-1950. 1:5.000. Ortofoto PNOA máxima actualidad

Observaciones:

Código	129d						
Tramo							
Longitud (m)	Anchura (m)	Anchura oficial (m)	Superficie (m <sup>2</sup> )	Pendiente %	Estado	Tipo tránsito	Firme
693	0		346,5	-3,6	Perdido		Tierra
Coordenadas inicio				Coordenadas final			
354154.6230949116, 4265497.374153948				354336.9722448032, 4266132.713800659			
Referencia catastral				Titularidad		Titularidad compartida	
14062A006090020000DG				Municipal			
Paraje		Entorno		Puntos interés			
Desesperada		Dehesa					
Elementos funcionales				Observaciones			

Código	129d						
Tramo							
Longitud (m)	Anchura (m)	Anchura oficial (m)	Superficie (m <sup>2</sup> )	Pendiente %	Estado	Tipo tránsito	Firme
1245	0		622,5	6,87	Perdido		Tierra
Coordenadas inicio				Coordenadas final			
354342.0171594787, 4266168.066009559				354827.5307416515, 4267264.26053827			
Referencia catastral				Titularidad		Titularidad compartida	
14062A007090100000DY				Municipal			
Paraje		Entorno		Puntos interés			
Desesperada		Dehesa					
Elementos funcionales				Observaciones			

# 129d Camino de la Desesperada









# Inventario de caminos públicos

## Ayuntamiento de Torrecampo (Córdoba)

Código	130d	Cod Invt munic	1200015	Fecha estudio	31/04/2020
Nombre	Vereda del Ejido				
Titularidad	Municipal	Titularidad compartida			
Tramos	3	Conexiones	A-435, 58d, CO-6102, 56d, 27d, A-3200, 91d, 54d, 5d		
Loc catastro 1964	P39(VII); P40(IV); P54(I)				
Loc catastro actual	P34 (9002), P35(9020)				
Referencia catastral	14062A034090020000DQ, 14062A03509020				
Coordenadas inicio	354364.584, 4258922.522				
Coordenadas final	353462.333, 4259352.469				
Longitud	1291	Anchura media (m)	3,2	Anchura oficial (m)	
Pendiente %	1,4	Superficie (m <sup>2</sup> )	4131,2	Cartografía 1:50000	859
Estado	Bueno	Tipo tránsito	4x2	Tipo firme	Tierra
Condiciones tránsito	Sin obstáculos				
Entorno	Semiurbano				
Paraje	Dehesa Vieja				
Puntos de interés					
Elementos funcionales	Zona recreativa				

Fuentes bibliográficas: Catastro actualizado a 2020

Fuentes cartográficas: Ortofoto de Andalucía 1956-57 (Vuelo General de España de 1956) Planos catastrales 1940-1950. 1:5.000. Ortofoto PNOA máxima actualidad

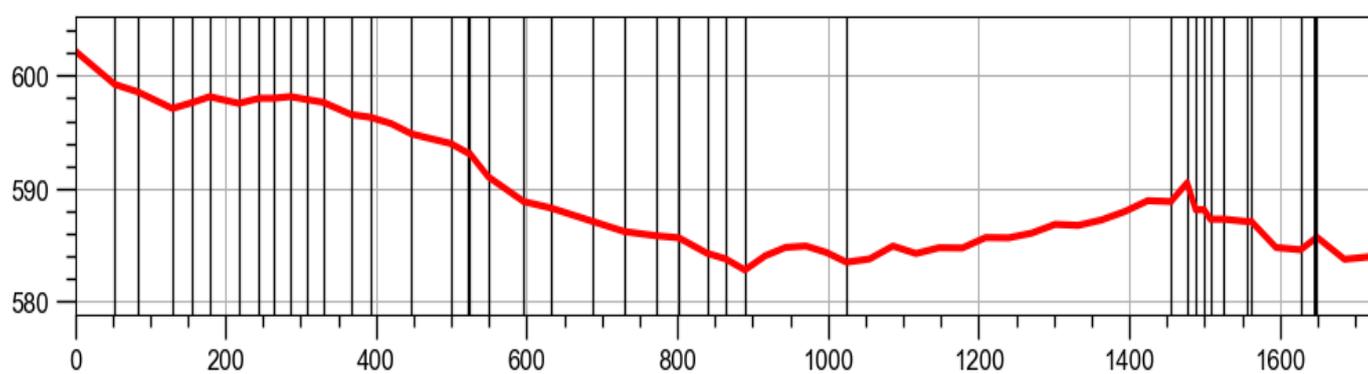
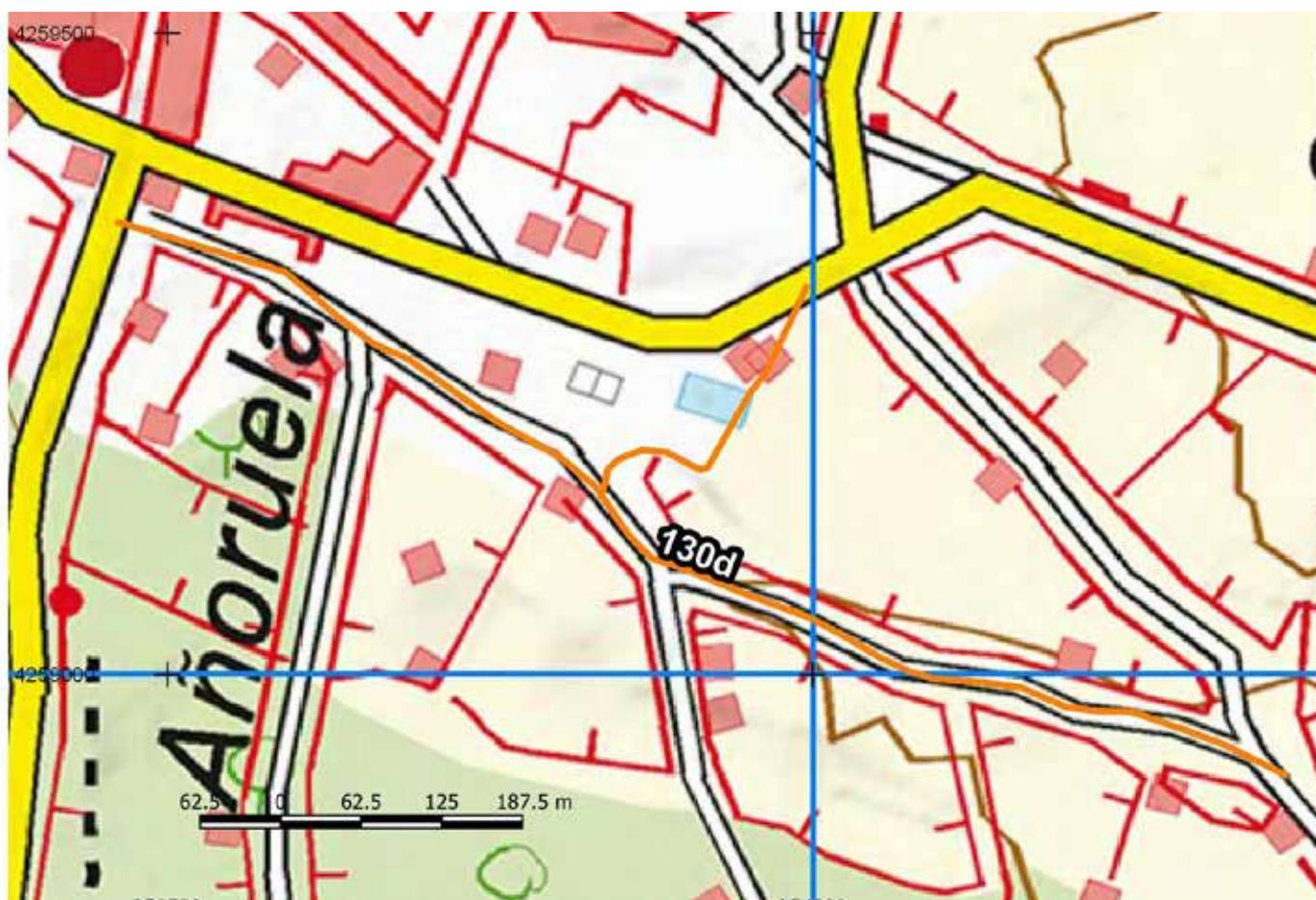
Observaciones:

Código	130d						
Tramo							
Longitud (m)	Anchura (m)	Anchura oficial (m)	Superficie (m <sup>2</sup> )	Pendiente %	Estado	Tipo tránsito	Firme
267	3,2		854,4	-1,8	Bueno	4x2	Tierra
Coordenadas inicio				Coordenadas final			
353836.6708359559, 4259139.331030374				353995.1808822898, 4259301.514253392			
Referencia catastral				Titularidad		Titularidad compartida	
14062A034090020000DQ				Municipal			
Paraje		Entorno		Puntos interés			
Dehesa Vieja		Semiurbano					
Elementos funcionales				Observaciones			

Código	130d						
Tramo							
Longitud (m)	Anchura (m)	Anchura oficial (m)	Superficie (m <sup>2</sup> )	Pendiente %	Estado	Tipo tránsito	Firme
169	3,2		540,8	0,2	Bueno	4x2	Tierra
Coordenadas inicio				Coordenadas final			
353614.88862963556, 4259293.756893271				353459.767280467, 4259350.909309047			
Referencia catastral				Titularidad		Titularidad compartida	
14062A03509020				Municipal			
Paraje		Entorno		Puntos interés			
Dehesa Vieja		Semiurbano					
Elementos funcionales				Observaciones			

Código	130d						
Tramo							
Longitud (m)	Anchura (m)	Anchura oficial (m)	Superficie (m <sup>2</sup> )	Pendiente %	Estado	Tipo tránsito	Firme
859	3,2		2748,8	-2,2	Bueno	4x2	Tierra
Coordenadas inicio				Coordenadas final			
354366.02414059755, 4258921.844657773				353614.88862963556, 4259293.756893271			
Referencia catastral				Titularidad		Titularidad compartida	
14062A034090020000DQ				Municipal			
Paraje		Entorno		Puntos interés			
Dehesa Vieja		Semiurbano					
Elementos funcionales				Observaciones			
Zona recreativa							

# 130d Vereda del Ejido







## Inventario de caminos públicos Ayuntamiento de Torrecampo (Córdoba)

Código	133d	Cod Invt munic		Fecha estudio	31/04/2020
Nombre	Camino al Arroyo de la Jurada				
Titularidad	Municipal	Titularidad compartida			
Tramos	2	Conexiones	37d		
Loc catastro 1964	P6(III)				
Loc catastro actual	P3 (9028)				
Referencia catastral	14062A003090280000DS				
Coordenadas inicio	351281.61426214565, 4262602.15217283				
Coordenadas final	350254.05553279014, 4262253.68370046				
Longitud	1153	Anchura media (m)	3	Anchura oficial (m)	
Pendiente %	3,3	Superficie (m <sup>2</sup> )	3459	Cartografía 1:50000	859
Estado	Modificado	Tipo tránsito	4x2	Tipo firme	Tierra
Condiciones tránsito	Con elementos que impiden el paso				
Entorno	Dehesa				
Paraje	Royuelas				
Puntos de interés					
Elementos funcionales					

Fuentes bibliográficas: Catastro actualizado a 2020

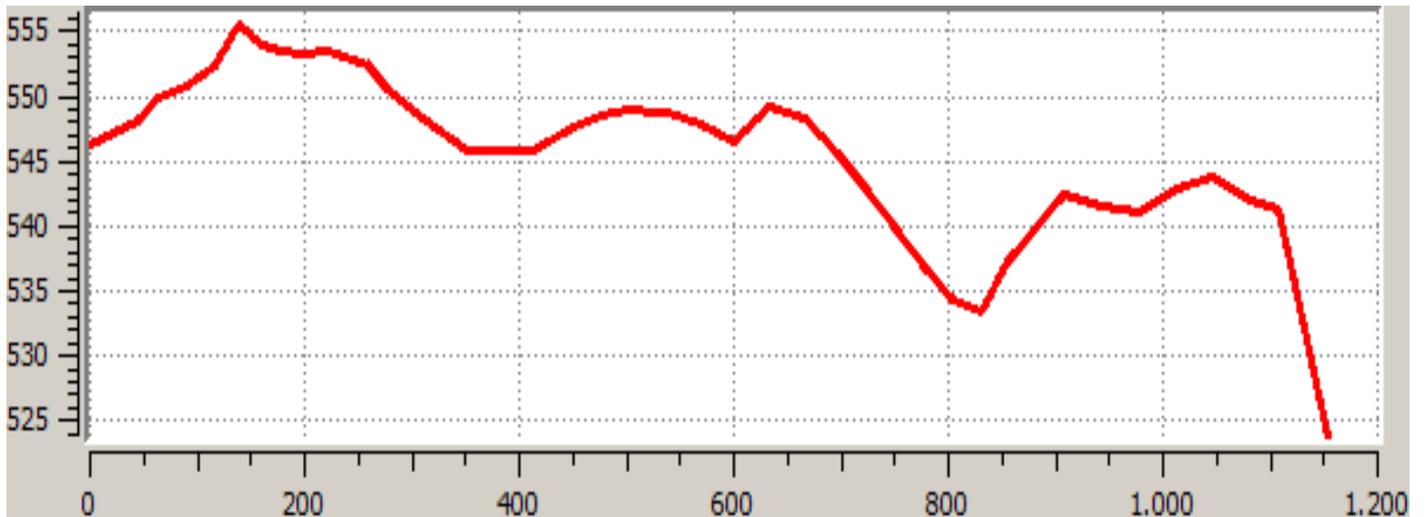
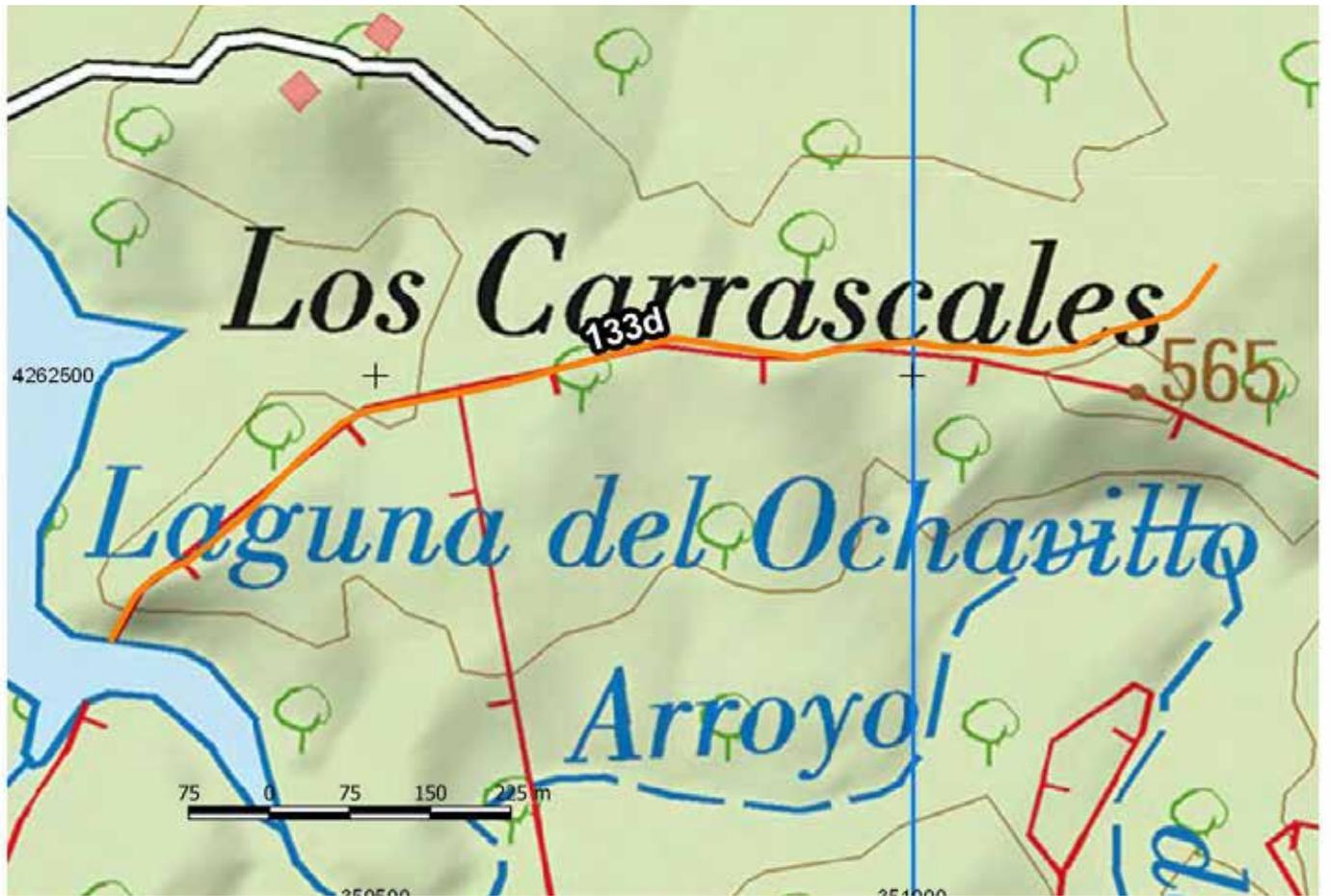
Fuentes cartográficas: Ortofoto de Andalucía 1956-57 (Vuelo General de España de 1956) Planos catastrales 1940-1950. 1:5.000. Ortofoto PNOA máxima actualidad

Observaciones:

Código	133d						
Tramo							
Longitud (m)	Anchura (m)	Anchura oficial (m)	Superficie (m <sup>2</sup> )	Pendiente %	Estado	Tipo tránsito	Firme
260	3		780	2,32	Bueno	4x2	Tierra
Coordenadas inicio				Coordenadas final			
351281.61426214565, 4262602.15217283				351048.91606172005, 4262527.388586062			
Referencia catastral				Titularidad		Titularidad compartida	
14062A003090280000DS				Municipal			
Paraje		Entorno		Puntos interés			
Royuelas		Dehesa					
Elementos funcionales				Observaciones			

Código	133d						
Tramo							
Longitud (m)	Anchura (m)	Anchura oficial (m)	Superficie (m <sup>2</sup> )	Pendiente %	Estado	Tipo tránsito	Firme
893	0		446,5	-3,2	Perdido		Tierra
Coordenadas inicio				Coordenadas final			
351048.91606172005, 4262527.388586062				350254.05553279014, 4262253.68370046			
Referencia catastral				Titularidad		Titularidad compartida	
14062A003090280000DS				Municipal			
Paraje		Entorno		Puntos interés			
Royuelas		Dehesa					
Elementos funcionales				Observaciones			

# 133d Camino al Arroyo de la Jurada









# Inventario de caminos públicos

## Ayuntamiento de Torrecampo (Córdoba)

Código	142d	Cod Invt munic		Fecha estudio	31/04/2020
Nombre	Camino Pedrocheño				
Titularidad	Municipal	Titularidad compartida			
Tramos	1	Conexiones	A-435, 45d		
Loc catastro 1964	P47(VI)				
Loc catastro actual	P8 (9006)				
Referencia catastral	14062A008090060000DS				
Coordenadas inicio	355679.93968422565, 4262322.090736039				
Coordenadas final	355597.9198275266, 4264057.508603252				
Longitud	1857	Anchura media (m)	4	Anchura oficial (m)	
Pendiente %	1,5	Superficie (m <sup>2</sup> )	7428	Cartografía 1:50000	0
Estado	Bueno	Tipo tránsito	4x2	Tipo firme	Tierra
Condiciones tránsito	Sin obstáculos				
Entorno	Dehesa				
Paraje	Tierra Abajo				
Puntos de interés					
Elementos funcionales					

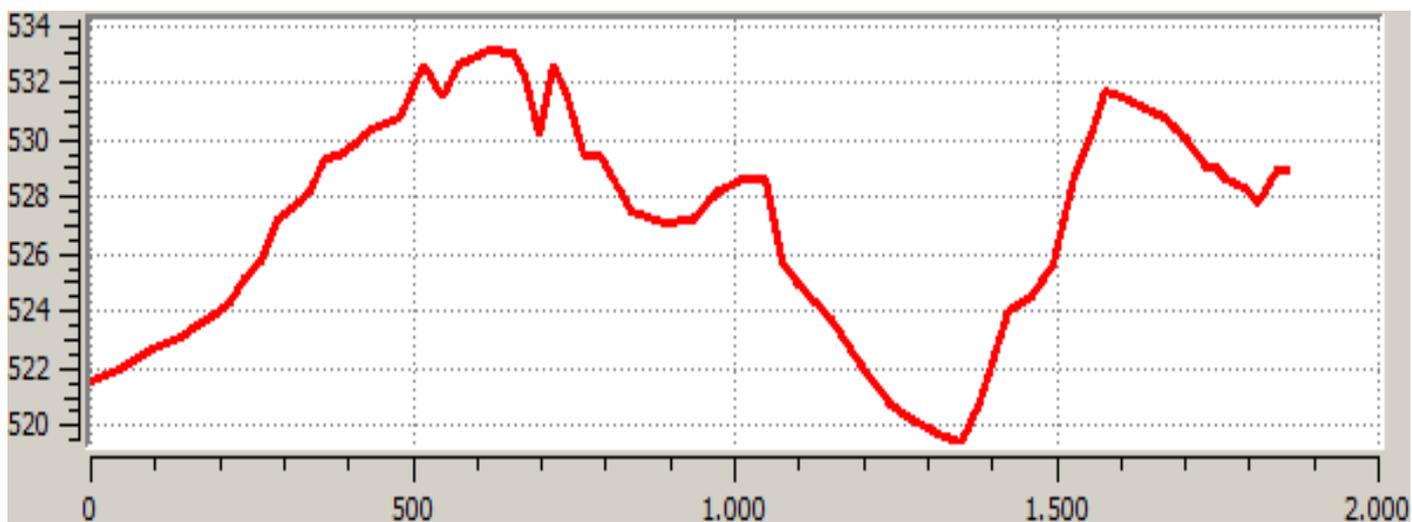
Fuentes bibliográficas: Catastro actualizado a 2020

Fuentes cartográficas: Ortofoto de Andalucía 1956-57 (Vuelo General de España de 1956) Planos catastrales 1940-1950. 1:5.000. Ortofoto PNOA máxima actualidad

Observaciones:

Código	142d						
Tramo							
Longitud (m)	Anchura (m)	Anchura oficial (m)	Superficie (m <sup>2</sup> )	Pendiente %	Estado	Tipo tránsito	Firme
1857	4		7428	0,39	Bueno	4x2	Tierra
Coordenadas inicio				Coordenadas final			
355679.93968422565, 4262322.090736039				355597.9198275266, 4264057.508603252			
Referencia catastral				Titularidad		Titularidad compartida	
14062A008090060000DS				Municipal			
Paraje		Entorno		Puntos interés			
Tierra Abajo		Dehesa					
Elementos funcionales				Observaciones			

# 142d Camino Pedrocheño







# Inventario de caminos públicos

## Ayuntamiento de Torrecampo (Córdoba)

Código	147d	Cod Invt munic	1300051	Fecha estudio	31/04/2020
Nombre	Callejón de Peralvillo o Peralvilla				
Titularidad	Municipal	Titularidad compartida			
Tramos	1	Conexiones	A-3200		
Loc catastro 1964	P53(IV)				
Loc catastro actual	P11 (9016)				
Referencia catastral	14062A011090160000DY				
Coordenadas inicio	354023.54108005844, 4259424.611875955				
Coordenadas final	354132.6715527372, 4259379.551551752				
Longitud	118	Anchura media (m)	7	Anchura oficial (m)	
Pendiente %	2,5	Superficie (m <sup>2</sup> )	826	Cartografía 1:50000	859
Estado	Bueno	Tipo tránsito	4x2	Tipo firme	Asfalto
Condiciones tránsito	Sin obstáculos				
Entorno	Semiurbano				
Paraje	Dehesa Nueva				
Puntos de interés					
Elementos funcionales					

Fuentes bibliográficas: Catastro actualizado a 2020

Fuentes cartográficas: Ortofoto de Andalucía 1956-57 (Vuelo General de España de 1956) Planos catastrales 1940-1950. 1:5.000. Ortofoto PNOA máxima actualidad

Observaciones: Asfaltado

Código	147d						
Tramo							
Longitud (m)	Anchura (m)	Anchura oficial (m)	Superficie (m <sup>2</sup> )	Pendiente %	Estado	Tipo tránsito	Firme
118	7		826	3,95	Bueno	4x2	Asfalto
Coordenadas inicio				Coordenadas final			
354023.54108005844, 4259424.611875955				354132.6715527372, 4259379.551551752			
Referencia catastral				Titularidad		Titularidad compartida	
14062A011090160000DY				Municipal			
Paraje		Entorno		Puntos interés			
Dehesa Nueva		Semiurbano					
Elementos funcionales				Observaciones			
				Asfaltado			









# Inventario de caminos públicos

## Ayuntamiento de Torrecampo (Córdoba)

Código	151d	Cod Invt munic		Fecha estudio	31/04/2020
Nombre	Camino del Tejar				
Titularidad	Municipal	Titularidad compartida			
Tramos	1	Conexiones	162d, 47d		
Loc catastro 1964					
Loc catastro actual	P8 (9008), P32 (9008)				
Referencia catastral	14062A008090080000DU, 14062A032090080000DW				
Coordenadas inicio	355958.32926449296, 4264799.624676344				
Coordenadas final	356390.68702132575, 4264873.053863903				
Longitud	446	Anchura media (m)	0	Anchura oficial (m)	
Pendiente %	2,1	Superficie (m <sup>2</sup> )	0	Cartografía 1:50000	834
Estado	Perdido	Tipo tránsito		Tipo firme	Tierra
Condiciones tránsito	Con elementos que impiden el tránsito				
Entorno	Dehesa				
Paraje	Virgen de Veredas				
Puntos de interés					
Elementos funcionales					

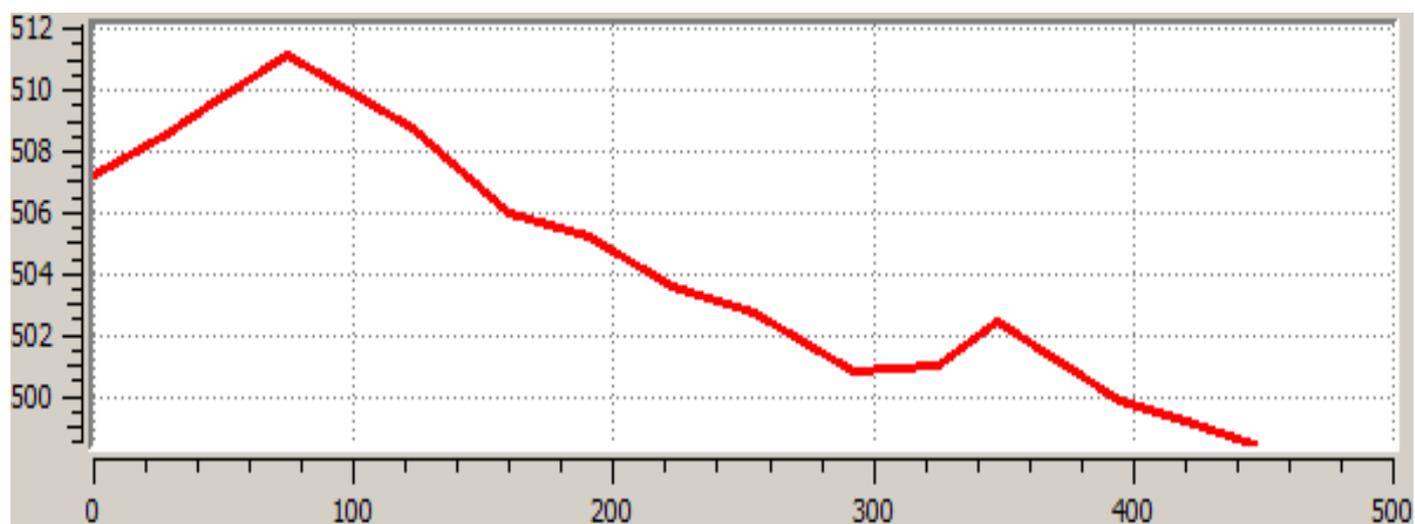
Fuentes bibliográficas: Catastro actualizado a 2020

Fuentes cartográficas: Ortofoto PNOA máxima actualidad

Observaciones:

Código	151d						
Tramo							
Longitud (m)	Anchura (m)	Anchura oficial (m)	Superficie (m <sup>2</sup> )	Pendiente %	Estado	Tipo tránsito	Firme
446	0		223	-1,9	Perdido		Tierra
Coordenadas inicio				Coordenadas final			
355958.32926449296, 4264799.624676344				356390.68702132575, 4264873.053863903			
Referencia catastral				Titularidad		Titularidad compartida	
14062A008090080000DU, 14062A032090080000DW				Municipal			
Paraje		Entorno		Puntos interés			
Virgen de Veredas		Dehesa					
Elementos funcionales				Observaciones			

# 151d Camino del Tejar







# Inventario de caminos públicos

## Ayuntamiento de Torrecampo (Córdoba)

Código	152d	Cod Invt munic		Fecha estudio	31/04/2020
Nombre	Camino de la Casilla de la Lata				
Titularidad	Municipal	Titularidad compartida			
Tramos	1	Conexiones	163d, 153d		
Loc catastro 1964	P31(VI)				
Loc catastro actual	P24 (9005)				
Referencia catastral	14062A024090050000DG				
Coordenadas inicio	359535.82272780285, 4253480.055553415				
Coordenadas final	360663.37388901314, 4252586.080617968				
Longitud	1690	Anchura media (m)	4	Anchura oficial (m)	
Pendiente %	2,4	Superficie (m <sup>2</sup> )	6760	Cartografía 1:50000	859
Estado	Bueno	Tipo tránsito	4x4	Tipo firme	Tierra
Condiciones tránsito	Sin obstáculos				
Entorno	Dehesa				
Paraje	Barranco				
Puntos de interés					
Elementos funcionales					

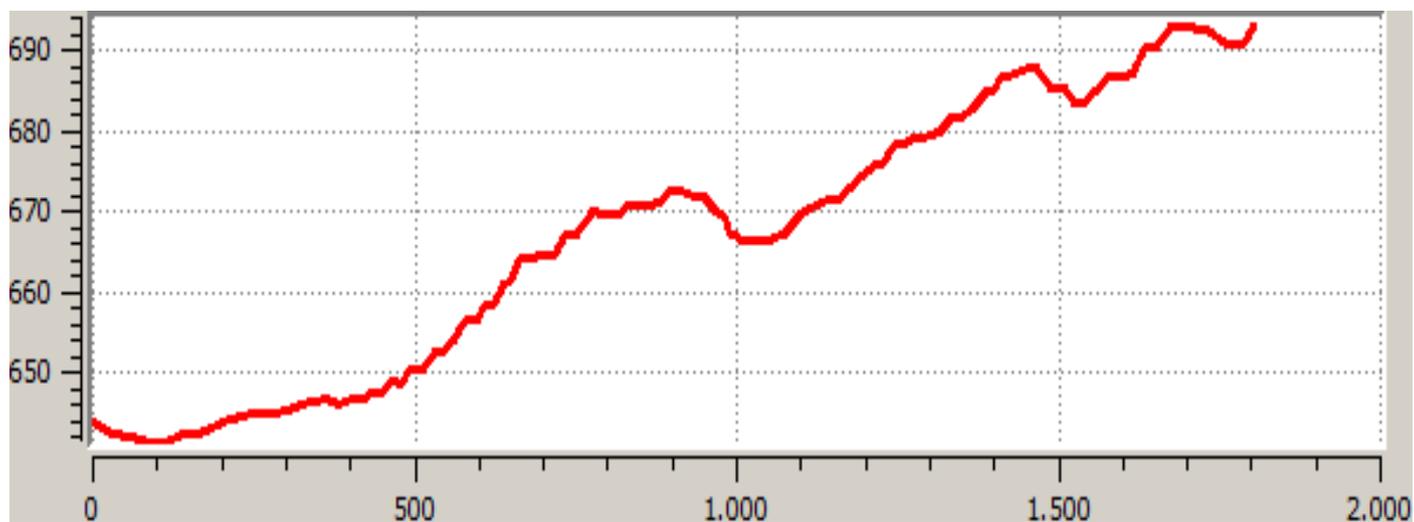
Fuentes bibliográficas: Catastro actualizado a 2020

Fuentes cartográficas: Ortofoto de Andalucía 1956-57 (Vuelo General de España de 1956) Planos catastrales 1940-1950. 1:5.000. Ortofoto PNOA máxima actualidad

Observaciones:

Código	152d						
Tramo							
Longitud (m)	Anchura (m)	Anchura oficial (m)	Superficie (m <sup>2</sup> )	Pendiente %	Estado	Tipo tránsito	Firme
1690	4		6760	3,02	Bueno	4x4	Tierra
Coordenadas inicio				Coordenadas final			
359535.82272780285, 4253480.055553415				360663.37388901314, 4252586.080617968			
Referencia catastral				Titularidad		Titularidad compartida	
14062A024090050000DG				Municipal			
Paraje		Entorno		Puntos interés			
Barranco		Dehesa					
Elementos funcionales				Observaciones			

# 152d Camino de la Casilla de la Lata









# Inventario de caminos públicos

## Ayuntamiento de Torrecampo (Córdoba)

Código	157d	Cod Invt munic		Fecha estudio	31/04/2020
Nombre	Camino 35				
Titularidad	Municipal	Titularidad compartida			
Tramos	1	Conexiones	36d		
Loc catastro 1964					
Loc catastro actual	P3 (9029)				
Referencia catastral	14062A003090290000DZ				
Coordenadas inicio	349597.1472688937, 4262695.993376024				
Coordenadas final	350142.2942530897, 4262745.027587266				
Longitud	577	Anchura media (m)	4	Anchura oficial (m)	
Pendiente %	2,1	Superficie (m <sup>2</sup> )	2308	Cartografía 1:50000	834
Estado	Bueno	Tipo tránsito	4x2	Tipo firme	Tierra
Condiciones tránsito	Sin obstáculos				
Entorno	Dehesa				
Paraje	Royuelas				
Puntos de interés					
Elementos funcionales					

Fuentes bibliográficas: Catastro actualizado a 2020

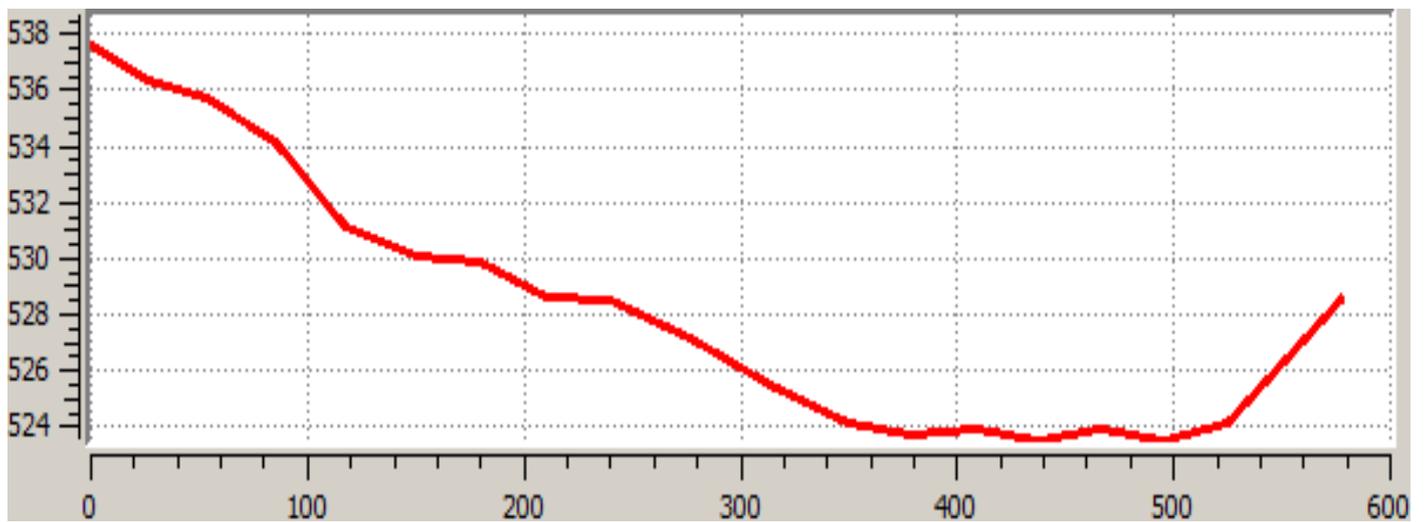
Fuentes cartográficas: Ortofoto PNOA máxima actualidad

Observaciones:

Código	157d						
Tramo							
Longitud (m)	Anchura (m)	Anchura oficial (m)	Superficie (m <sup>2</sup> )	Pendiente %	Estado	Tipo tránsito	Firme
313	4		1252	-1,5	Bueno	4x2	Tierra
Coordenadas inicio				Coordenadas final			
349597.1472688937, 4262695.993376024				349903.06667725963, 4262633.684348589			
Referencia catastral				Titularidad		Titularidad compartida	
14062A003090290000DZ				Municipal			
Paraje		Entorno		Puntos interés			
Royuelas		Dehesa					
Elementos funcionales				Observaciones			

Código	157d						
Tramo							
Longitud (m)	Anchura (m)	Anchura oficial (m)	Superficie (m <sup>2</sup> )	Pendiente %	Estado	Tipo tránsito	Firme
264	4		1056	-1,5	Bueno	4x2	Tierra
Coordenadas inicio				Coordenadas final			
349903.06667725963, 4262633.684348589				350142.2942530897, 4262745.027587266			
Referencia catastral				Titularidad		Titularidad compartida	
14062A003090290000DZ				Municipal			
Paraje		Entorno		Puntos interés			
Royuelas		Dehesa					
Elementos funcionales				Observaciones			

# 157d Camino 35







# Inventario de caminos públicos

## Ayuntamiento de Torrecampo (Córdoba)

Código	159d	Cod Invt munic		Fecha estudio	31/04/2020
Nombre	Camino 36				
Titularidad	Municipal	Titularidad compartida			
Tramos	1	Conexiones	46d, 162d		
Loc catastro 1964					
Loc catastro actual	P7 (9008)				
Referencia catastral	14062A007090080000DG				
Coordenadas inicio	355073.3966039486, 4264228.60335707				
Coordenadas final	355009.51828250446, 4264437.405997094				
Longitud	219	Anchura media (m)	4	Anchura oficial (m)	
Pendiente %	0,7	Superficie (m <sup>2</sup> )	876	Cartografía 1:50000	834
Estado	Bueno	Tipo tránsito	4x2	Tipo firme	Tierra
Condiciones tránsito	Sin obstáculos				
Entorno	Dehesa				
Paraje	Tierra Abajo				
Puntos de interés					
Elementos funcionales					

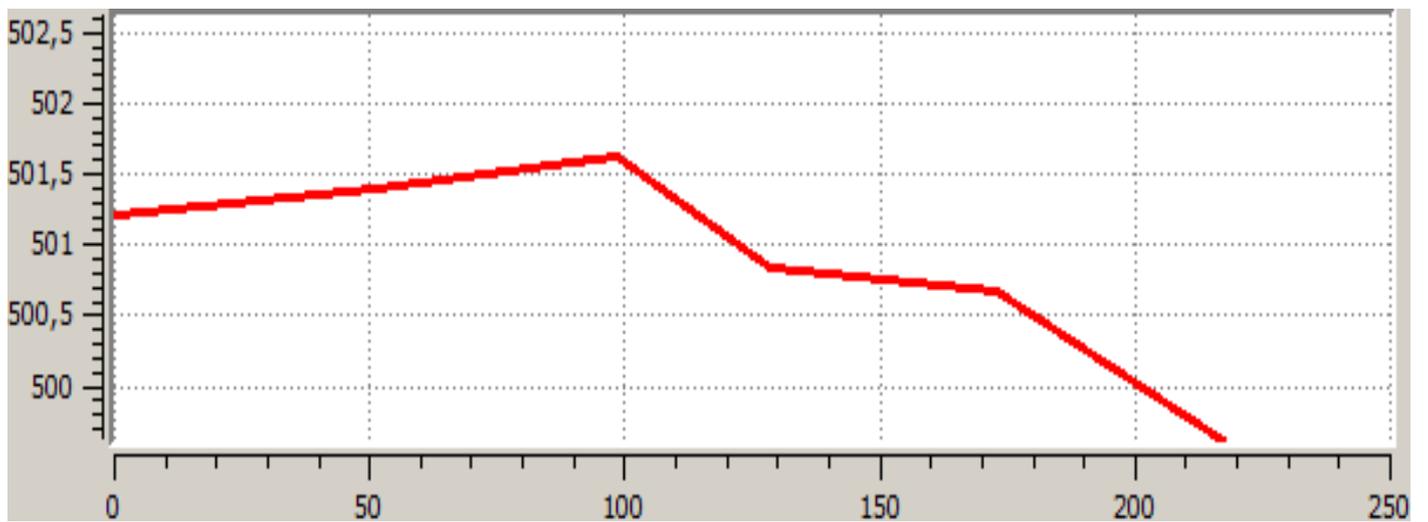
Fuentes bibliográficas: Catastro actualizado a 2020

Fuentes cartográficas: Ortofoto PNOA máxima actualidad

Observaciones:

Código	159d						
Tramo							
Longitud (m)	Anchura (m)	Anchura oficial (m)	Superficie (m <sup>2</sup> )	Pendiente %	Estado	Tipo tránsito	Firme
219	4		876	-0,7	Bueno	4x2	Tierra
Coordenadas inicio				Coordenadas final			
355073.3966039486, 4264228.60335707				355009.51828250446, 4264437.405997094			
Referencia catastral				Titularidad		Titularidad compartida	
14062A007090080000DG				Municipal			
Paraje		Entorno		Puntos interés			
Tierra Abajo		Dehesa					
Elementos funcionales				Observaciones			

# 159d Camino 36









## Inventario de caminos públicos Ayuntamiento de Torrecampo (Córdoba)

Código	160d	Cod Invt munic		Fecha estudio	31/04/2020
Nombre	Colada de Torrecampo a Cerro Blanco				
Titularidad	Junta de Andalucía	Titularidad compartida			
Tramos	3	Conexiones	CO-7103, 45d, A-435, 11d, 68d, 75d, 50d, A-3200		
Loc catastro 1964	P48(II)				
Loc catastro actual	P09 (9015), P09 (9014), P11M(9011), P11 (9012)				
Referencia catastral	14062A009090150000DS, 14062A009090140000DE, 14062A011090110000DU, 14062A011090120000DH				
Coordenadas inicio	354809.94519479317, 4259446.500428673				
Coordenadas final	353489.27628081694, 4260582.212551076				
Longitud	1808	Anchura media (m)	8,5	Anchura oficial (m)	12
Pendiente %	1,2	Superficie (m <sup>2</sup> )	15368	Cartografía 1:50000	859
Estado	Bueno	Tipo tránsito	4x2	Tipo firme	Tierra
Condiciones tránsito	Sin obstáculos				
Entorno	Agrario				
Paraje	Fuente Nueva				
Puntos de interés					
Elementos funcionales					

Fuentes bibliográficas: Trabajos topográficos. Instituto Geográfico. 1871. 13ª Brigada. Zona 2. Cuaderno dos. Cuaderno único. Trabajos topográficos. Instituto Geográfico. 1872. 13ª Brigada. Zona 9. Cuaderno único. Zona 6. Cuaderno único. Trabajos topográficos. Instituto Geográfico y Estadístico. 1887. 34ª Brigada. Término municipal de Conquista. Catastro actualizado a 2020. Registro de Vías Pecuarias de Córdoba

Fuentes cartográficas: Ortofoto de Andalucía 1956-57 (Vuelo General de España de 1956) Planos catastrales 1940-1950. 1:5.000. Ortofoto PNOA máxima actualidad

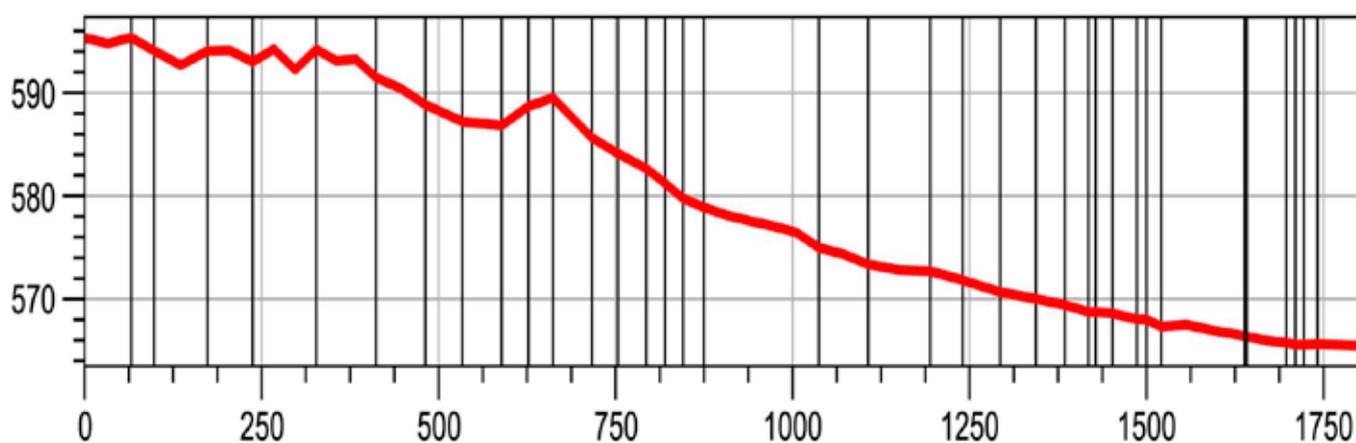
Observaciones:

Código	160d						
Tramo							
Longitud (m)	Anchura (m)	Anchura oficial (m)	Superficie (m <sup>2</sup> )	Pendiente %	Estado	Tipo tránsito	Firme
1280	8,5	12	10880	-1,9	Bueno	4x2	Tierra
Coordenadas inicio				Coordenadas final			
354809.94519479317, 4259446.500428673				353832.6691126123, 4260218.474130498			
Referencia catastral				Titularidad		Titularidad compartida	
14062A011090110000DU, 14062A011090120000DH				Junta de Andalucía			
Paraje		Entorno		Puntos interés			
Camino Ancho		Agrario					
Elementos funcionales				Observaciones			

Código	160d						
Tramo							
Longitud (m)	Anchura (m)	Anchura oficial (m)	Superficie (m <sup>2</sup> )	Pendiente %	Estado	Tipo tránsito	Firme
72	8,5	12	612	-0,1	Bueno	4x2	Tierra
Coordenadas inicio				Coordenadas final			
353560.09784633724, 4260570.978121804				353489.27628081694, 4260582.212551076			
Referencia catastral				Titularidad		Titularidad compartida	
14062A009090150000DS				Junta de Andalucía			
Paraje		Entorno		Puntos interés			
Dehesa Nueva		Agrario					
Elementos funcionales				Observaciones			

Código	160d						
Tramo							
Longitud (m)	Anchura (m)	Anchura oficial (m)	Superficie (m <sup>2</sup> )	Pendiente %	Estado	Tipo tránsito	Firme
456	8,5	12	3876	-1,1	Bueno	4x2	Tierra
Coordenadas inicio				Coordenadas final			
353832.6691126123, 4260218.474130498				353560.09784633724, 4260570.978121804			
Referencia catastral				Titularidad		Titularidad compartida	
14062A009090140000DE				Junta de Andalucía			
Paraje		Entorno		Puntos interés			
Dehesa Nueva		Agrario					
Elementos funcionales				Observaciones			

# 160d Colada de Torrecampo a Cerro Blanco





# Inventario de caminos públicos

## Ayuntamiento de Torrecampo (Córdoba)

Código	161d	Cod Invt munic		Fecha estudio	31/04/2020
Nombre	Vereda de Cardeña				
Titularidad	Junta de Andalucía	Titularidad compartida			
Tramos	2	Conexiones	A-3200, 51d, 65d		
Loc catastro 1964					
Loc catastro actual					
Referencia catastral					
Coordenadas inicio	364977.26889893564, 4254670.440261496				
Coordenadas final	366581.0095, 4252819.8515				
Longitud	2816	Anchura media (m)	0	Anchura oficial (m)	21
Pendiente %	3	Superficie (m <sup>2</sup> )	0	Cartografía 1:50000	859
Estado	Perdido	Tipo tránsito		Tipo firme	Tierra
Condiciones tránsito	Con elementos que impiden el tránsito				
Entorno	Dehesa				
Paraje	Dehesa Mina				
Puntos de interés					
Elementos funcionales					

Fuentes bibliográficas: Registro de Vías Pecuarias de Córdoba; Catastro actualizado a 2020

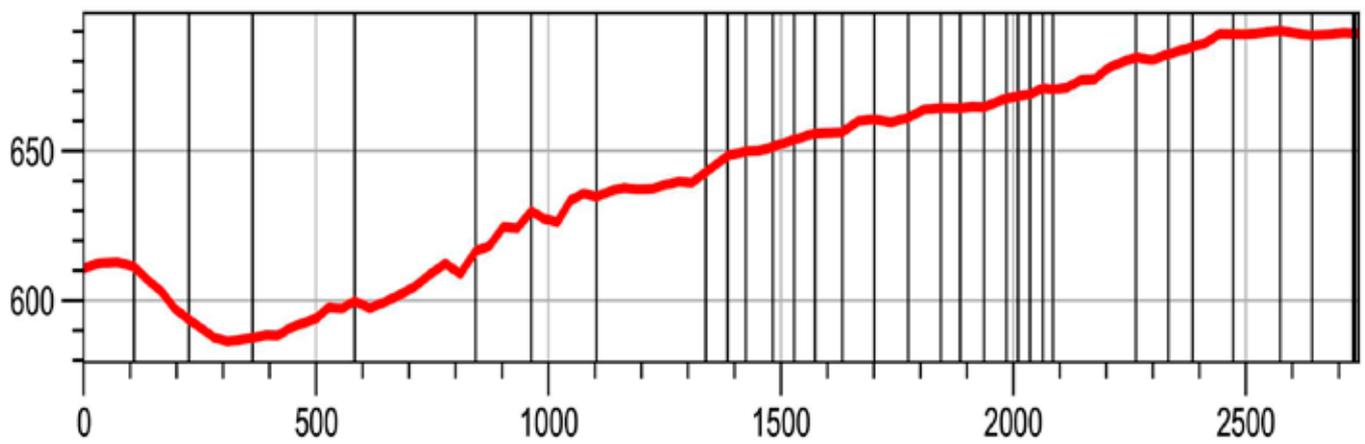
Fuentes cartográficas: Ortofoto de Andalucía 1956-57 (Vuelo General de España de 1956) Planos catastrales 1940-1950. 1:5.000. Ortofoto PNOA máxima actualidad

Observaciones:

Código	161d						
Tramo							
Longitud (m)	Anchura (m)	Anchura oficial (m)	Superficie (m <sup>2</sup> )	Pendiente %	Estado	Tipo tránsito	Firme
331	0	21	165,5	-7,7	Perdido		Tierra
Coordenadas inicio				Coordenadas final			
364977.26889893564, 4254670.440261496				365100.987207192, 4254367.161343945			
Referencia catastral				Titularidad		Titularidad compartida	
				Junta de Andalucía			
Paraje		Entorno		Puntos interés			
Dehesa Mina		Dehesa					
Elementos funcionales				Observaciones			

Código	161d						
Tramo							
Longitud (m)	Anchura (m)	Anchura oficial (m)	Superficie (m <sup>2</sup> )	Pendiente %	Estado	Tipo tránsito	Firme
2485	0	21	1242,5	4,18	Perdido		Tierra
Coordenadas inicio				Coordenadas final			
365100.987207192, 4254367.161343945				366581.0095, 4252819.8515			
Referencia catastral				Titularidad		Titularidad compartida	
				Junta de Andalucía			
Paraje		Entorno		Puntos interés			
Dehesa Mina		Dehesa					
Elementos funcionales				Observaciones			

# 161d Vereda de Cardena





# Inventario de caminos públicos

## Ayuntamiento de Torrecampo (Córdoba)

Código	162d	Cod Invt munic		Fecha estudio	31/04/2020
Nombre	Cañada Real Soriana				
Titularidad	Junta de Andalucía	Titularidad compartida			
Tramos	4	Conexiones	42d, 43d, 44d, CO-7103, 46d, 159d, 45d, 125d, 151d, 47d		
Loc catastro 1964	P9(III); P10; P11; P12; P46				
Loc catastro actual	P4 (9002), P5 (9001), P6 (9005), P7 (9006)				
Referencia catastral	14062A004090020000DI, 14062A005090010000DF, 14062A006090050000DL, 14062A007090060000DB, 14062A007090050000DA				
Coordenadas inicio	356828.4232820274, 4266204.5363901025				
Coordenadas final	352038.59279157664, 4264913.514916986				
Longitud	6412	Anchura media (m)	75	Anchura oficial (m)	75
Pendiente %	2	Superficie (m <sup>2</sup> )	480900	Cartografía 1:50000	834
Estado	Bueno	Tipo tránsito	4x4	Tipo firme	Tierra y asfalto
Condiciones tránsito	Con elementos que dificultan el tránsito				
Entorno	Dehesa				
Paraje	Virgen de Veredas				
Puntos de interés	Ermita de la V. de Veredas				
Elementos funcionales	Zona recreativa				

Fuentes bibliográficas: Registro de Vías Pecuarias de Córdoba; Catastro actualizado a 2020

Fuentes cartográficas: Ortofoto de Andalucía 1956-57 (Vuelo General de España de 1956) Planos catastrales 1940-1950. 1:5.000. Ortofoto PNOA máxima actualidad

Observaciones:



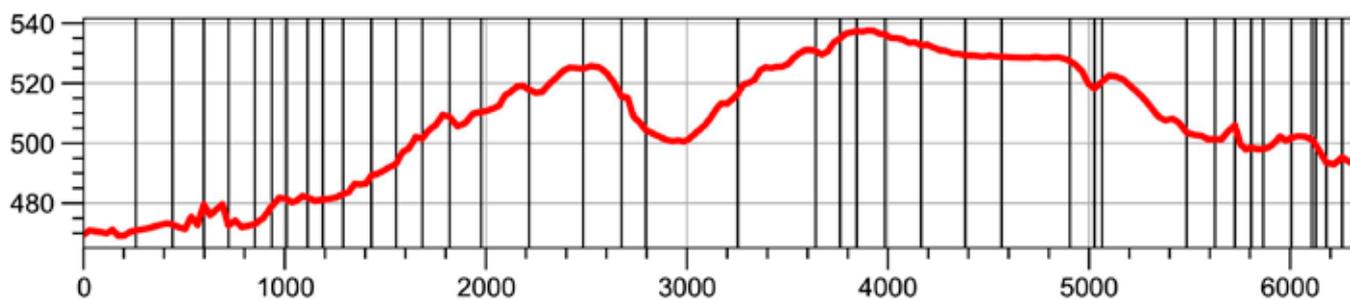
Código	162d						
Tramo							
Longitud (m)	Anchura (m)	Anchura oficial (m)	Superficie (m <sup>2</sup> )	Pendiente %	Estado	Tipo tránsito	Firme
235	75	75	17625	-0,1	Bueno	A pie	Tierra
Coordenadas inicio				Coordenadas final			
356828.4232820274, 4266204.5363901025				356794.85527089343, 4265971.627865772			
Referencia catastral				Titularidad		Titularidad compartida	
14062A007090050000DA				Junta de Andalucía			
Paraje		Entorno		Puntos interés			
Virgen de Veredas		Dehesa					
Elementos funcionales				Observaciones			

Código	162d						
Tramo							
Longitud (m)	Anchura (m)	Anchura oficial (m)	Superficie (m <sup>2</sup> )	Pendiente %	Estado	Tipo tránsito	Firme
3621	75	75	271575	1,89	Bueno	4x2	Tierra y asfalto
Coordenadas inicio				Coordenadas final			
356794.85527089343, 4265971.627865772				354200.19411331887, 4263896.615359372			
Referencia catastral				Titularidad		Titularidad compartida	
14062A006090050000DL, 14062A007090060000DB, 14062A007090050000DA				Junta de Andalucía			
Paraje		Entorno		Puntos interés			
Tierra Abajo		Dehesa		Ermita de la V. de Veredas			
Elementos funcionales				Observaciones			
Zona recreativa							

Código	162d						
Tramo							
Longitud (m)	Anchura (m)	Anchura oficial (m)	Superficie (m <sup>2</sup> )	Pendiente %	Estado	Tipo tránsito	Firme
2296	75	75	172200	-1,9	Bueno	4x4	Tierra
Coordenadas inicio				Coordenadas final			
354200.19411331887, 4263896.615359372				352193.7366602576, 4264716.859466582			
Referencia catastral				Titularidad		Titularidad compartida	
14062A005090010000DF				Junta de Andalucía			
Paraje		Entorno		Puntos interés			
Carril de la Loma		Dehesa					
Elementos funcionales				Observaciones			

Código	162d						
Tramo							
Longitud (m)	Anchura (m)	Anchura oficial (m)	Superficie (m <sup>2</sup> )	Pendiente %	Estado	Tipo tránsito	Firme
259	75	75	19425	-0,5	Bueno	A pie	Tierra
Coordenadas inicio				Coordenadas final			
352193.7366602576, 4264716.859466582				352038.59279157664, 4264913.514916986			
Referencia catastral				Titularidad		Titularidad compartida	
14062A004090020000DI				Junta de Andalucía			
Paraje		Entorno		Puntos interés			
Carril de la Loma		Dehesa					
Elementos funcionales				Observaciones			

# 162d Cañada Real Soriana





# Inventario de caminos públicos

## Ayuntamiento de Torrecampo (Córdoba)

Código	163d	Cod Invt munic		Fecha estudio	31/04/2020
Nombre	Cordel de Villanueva				
Titularidad	Junta de Andalucía	Titularidad compartida			
Tramos	8	Conexiones	14d, 15d, 8d, 9d, 17d, 13d, 19d, A-3200, 12d, 18d, 87d, 116d, 7d, 152d, 24d		
Loc catastro 1964	P20(IV); P19; P50; P32				
Loc catastro actual	P13 (9004), P12 (9008), P17 (9008), P25 (9010), P24 (9007), P26 (9007)				
Referencia catastral	14062A013090040000DQ, 14062A012090080000DX, 14062A017090080000DT, 14062A01709007, 14062A025090100000DW, 14062A025090070000DW, 14062A026090070000DJ, 14062A024090070000DP				
Coordenadas inicio	360113.35141428164, 4257038.379307681				
Coordenadas final	359907.41883779655, 4257413.2889144				
Longitud	10249	Anchura media (m)	0	Anchura oficial (m)	38
Pendiente %	1,7	Superficie (m <sup>2</sup> )	0	Cartografía 1:50000	859
Estado	Perdido	Tipo tránsito		Tipo firme	Tierra
Condiciones tránsito	Con elementos que impiden el tránsito				
Entorno	Dehesa				
Paraje	Cantalobillos				
Puntos de interés					
Elementos funcionales					

Fuentes bibliográficas: Trabajos topográficos. Instituto Geográfico. 1871. 13ª Brigada. Zona 2. Cuaderno dos. Cuaderno único. Trabajos topográficos. Instituto Geográfico. 1872. 13ª Brigada. Zona 9. Cuaderno único. Zona 6. Cuaderno único. Trabajos topográficos. Instituto Geográfico y Estadístico. 1887. 34ª Brigada. Término municipal de Conquista. Catastro actualizado a 2020. Registro de Vías Pecuarias de Córdoba

Fuentes cartográficas: Ortofoto de Andalucía 1956-57 (Vuelo General de España de 1956) Planos catastrales 1940-1950. 1:5.000. Ortofoto PNOA máxima actualidad

Observaciones:

Código	163d						
Tramo							
Longitud (m)	Anchura (m)	Anchura oficial (m)	Superficie (m <sup>2</sup> )	Pendiente %	Estado	Tipo tránsito	Firme
1761	0	38	880,5	1,15	Perdido		Tierra
Coordenadas inicio				Coordenadas final			
359773.25095180183, 4261774.667930549				360098.1108355395, 4260130.163851826			
Referencia catastral				Titularidad		Titularidad compartida	
14062A012090080000DX				Junta de Andalucía			
Paraje		Entorno		Puntos interés			
Cortijo de Martos		Dehesa					
Elementos funcionales				Observaciones			

Código	163d						
Tramo							
Longitud (m)	Anchura (m)	Anchura oficial (m)	Superficie (m <sup>2</sup> )	Pendiente %	Estado	Tipo tránsito	Firme
1597	0	38	798,5	1,75	Perdido		Tierra
Coordenadas inicio				Coordenadas final			
360098.1108355395, 4260130.163851826				360284.4601915375, 4258623.737852971			
Referencia catastral				Titularidad		Titularidad compartida	
				Junta de Andalucía			
Paraje		Entorno		Puntos interés			
Cantalobillos		Dehesa					
Elementos funcionales				Observaciones			

Código	163d						
Tramo							
Longitud (m)	Anchura (m)	Anchura oficial (m)	Superficie (m <sup>2</sup> )	Pendiente %	Estado	Tipo tránsito	Firme
1684	0	38	842	3,21	Perdido		Tierra
Coordenadas inicio				Coordenadas final			
360113.35141428164, 4257038.379307681				359907.26490866754, 4255550.680884757			
Referencia catastral				Titularidad		Titularidad compartida	
14062A025090070000DW				Junta de Andalucía			
Paraje		Entorno		Puntos interés			
Cervigón		Dehesa					
Elementos funcionales				Observaciones			

Código	163d						
Tramo							
Longitud (m)	Anchura (m)	Anchura oficial (m)	Superficie (m <sup>2</sup> )	Pendiente %	Estado	Tipo tránsito	Firme
699	0	38	349,5	2,49	Perdido		Tierra
Coordenadas inicio				Coordenadas final			
360284.4601915375, 4258623.737852971				360011.2483890444, 4258092.705114043			
Referencia catastral				Titularidad		Titularidad compartida	
14062A013090040000DQ				Junta de Andalucía			
Paraje		Entorno		Puntos interés			
Cantalobillos		Dehesa					
Elementos funcionales				Observaciones			

Código	163d						
Tramo							
Longitud (m)	Anchura (m)	Anchura oficial (m)	Superficie (m <sup>2</sup> )	Pendiente %	Estado	Tipo tránsito	Firme

850	0	38	425	1,12	Perdido		Tierra
Coordenadas inicio				Coordenadas final			
360011.2483890444, 4258092.705114043				359907.41883779655, 4257413.2889144			
Referencia catastral				Titularidad		Titularidad compartida	
14062A017090080000DT				Junta de Andalucía			
Paraje		Entorno		Puntos interés			
Cantalobillos		Dehesa					
Elementos funcionales				Observaciones			

Código	163d						
Tramo							
Longitud (m)	Anchura (m)	Anchura oficial (m)	Superficie (m <sup>2</sup> )	Pendiente %	Estado	Tipo tránsito	Firme
1050	0	38	525	-0,5	Perdido		Tierra
Coordenadas inicio				Coordenadas final			
359907.26490866754, 4255550.680884757				359631.9986566697, 4254637.312702943			
Referencia catastral				Titularidad		Titularidad compartida	
14062A025090100000DW,				Junta de Andalucía			
Paraje		Entorno		Puntos interés			
Mogábar		Dehesa					
Elementos funcionales				Observaciones			

Código	163d						
Tramo							
Longitud (m)	Anchura (m)	Anchura oficial (m)	Superficie (m <sup>2</sup> )	Pendiente %	Estado	Tipo tránsito	Firme
1231	0	38	615,5	1,76	Perdido		Tierra
Coordenadas inicio				Coordenadas final			
359631.9986566697, 4254637.312702943				359535.82383419457, 4253480.059807721			
Referencia catastral				Titularidad		Titularidad compartida	
14062A024090070000DP				Junta de Andalucía			
Paraje		Entorno		Puntos interés			
Mogábar		Dehesa					
Elementos funcionales				Observaciones			

Código	163d						
Tramo							
Longitud (m)	Anchura (m)	Anchura oficial (m)	Superficie (m <sup>2</sup> )	Pendiente %	Estado	Tipo tránsito	Firme
1379	0	38	689,5	-0,2	Perdido		Tierra
Coordenadas inicio				Coordenadas final			
359535.82383419457, 4253480.059807721				359227.98970898654, 4252286.849301039			
Referencia catastral				Titularidad		Titularidad compartida	
14062A026090070000DJ				Junta de Andalucía			
Paraje		Entorno		Puntos interés			
Colmenilla		Dehesa					
Elementos funcionales				Observaciones			

# 163d Cordel de Villanueva

